

This is a digital copy of a book that was preserved for generations on library shelves before it was carefully scanned by Google as part of a project to make the world's books discoverable online.

It has survived long enough for the copyright to expire and the book to enter the public domain. A public domain book is one that was never subject to copyright or whose legal copyright term has expired. Whether a book is in the public domain may vary country to country. Public domain books are our gateways to the past, representing a wealth of history, culture and knowledge that's often difficult to discover.

Marks, notations and other marginalia present in the original volume will appear in this file - a reminder of this book's long journey from the publisher to a library and finally to you.

Usage guidelines

Google is proud to partner with libraries to digitize public domain materials and make them widely accessible. Public domain books belong to the public and we are merely their custodians. Nevertheless, this work is expensive, so in order to keep providing this resource, we have taken steps to prevent abuse by commercial parties, including placing technical restrictions on automated querying.

We also ask that you:

- + *Make non-commercial use of the files* We designed Google Book Search for use by individuals, and we request that you use these files for personal, non-commercial purposes.
- + *Refrain from automated querying* Do not send automated queries of any sort to Google's system: If you are conducting research on machine translation, optical character recognition or other areas where access to a large amount of text is helpful, please contact us. We encourage the use of public domain materials for these purposes and may be able to help.
- + *Maintain attribution* The Google "watermark" you see on each file is essential for informing people about this project and helping them find additional materials through Google Book Search. Please do not remove it.
- + Keep it legal Whatever your use, remember that you are responsible for ensuring that what you are doing is legal. Do not assume that just because we believe a book is in the public domain for users in the United States, that the work is also in the public domain for users in other countries. Whether a book is still in copyright varies from country to country, and we can't offer guidance on whether any specific use of any specific book is allowed. Please do not assume that a book's appearance in Google Book Search means it can be used in any manner anywhere in the world. Copyright infringement liability can be quite severe.

About Google Book Search

Google's mission is to organize the world's information and to make it universally accessible and useful. Google Book Search helps readers discover the world's books while helping authors and publishers reach new audiences. You can search through the full text of this book on the web at http://books.google.com/

A7 Ivanov, P. Opyt istor. izel.

Bd. mar. 1935

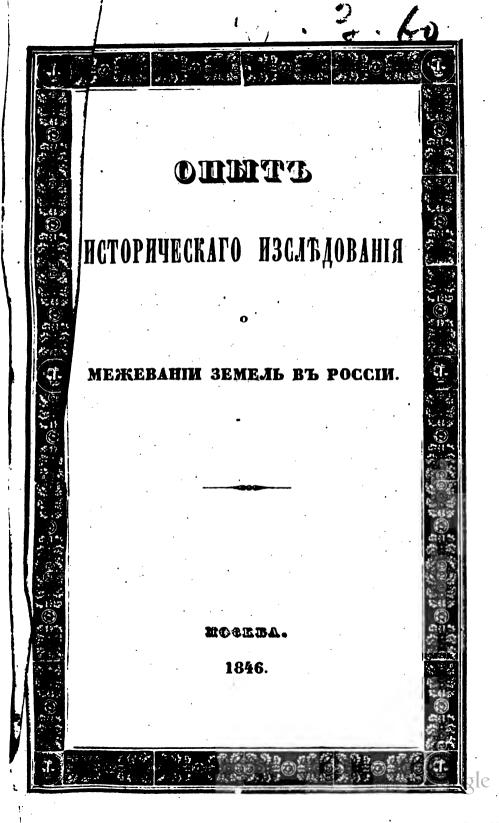


HARVARD LAW LIBRARY

Received April 4. 1930

and the state

Digitized by Google



OHBITB

ИСТОРНЧЕСКАГО ИЗСЛЪДОВАНІЯ

0

·),

межевании земель в'ь россии.

Ссг. П. Пованова. Petr - transcort, Incore

MOCKBA.

ВЪ ТИПОГРАФИИ С. СЕЛИВАНОВСКАГО.

1846.

R 642

ПЕЧАТАТЬ ПОЗВОЛЯЕТСЯ,

сь тъмъ, чтобы по отпечатанія представлено было въ Ценсурный Комитеть узакоменное число виземпляровь. Москва. Октября 5 дня, 1845 года.

Ценсоръ И. Снеецреев.

APR 4 1930

предъувъдомленіе.

Нътъ сомньнія, что предстоящее спеціальное земель размежеваніе принесеть не ИЗЧИСЛИМЫЯ ВЫГОДЫ въ нашемъ сельскомъ хозяйствь, упрочить поземельную собственность и прекратитъ ть многочисленныя тяжбы, кои безпрерывно возникали изъ чревполоснаго владънія. Здъсь заботливость Министерства Юстиціи старается все то сдълать, что способствуетъ этому Государственному предпріятію, а особенно печется оно объ увеличении числа болье образованныхъ Землемъровъ, и о доставлении возможной быстроты и правильности этому многосложному и общеполезному дьлу.

Но когда вниманіе всъхъ и каждаго устремлено на этотъ предметъ, когда желаніе всъхъ сосредоточивается въ томъ, дабы дъйствія Правительства увънчались по сему полнымъ успъхомъ; тогда, кромъ желанія, нужно еще помъръ силъ и возможности способствовать оному. Съ этою цълію пред-

принялъ я и настоящее издание Опыта Историческаго изслъдованія о межсваніи земель въ Россія: въ которомъ старался съ одной стороны показать ходъ предпринимавшихся измъреній земель въ Россіи, дъйствія и мъры по онымъ Правительства, число документовъ образовавшихся отъ сего по межевымъ въдомствамъ; а съ другой принькоторыя примьчанія, объяс-СОВОКУПИЛЪ **я**яющія значеніе древнихъ словъ, — порядокъ прежняго льточисленія, сравненіе древней мьры съ ныньшнею, въ томъ предположенія, что часто знаніе сихъ предмедълается не обходимымъ при раз-ТОВЪ смотръніи древнихъ документовъ, на коихъ основываются права поземельной собственности.

И такъ пусть будетъ этотъ краткій очеркъ Исторіи великаго Государственнаго предпріятія, и посильною данью и признакомъ чистаго моего усердія къ пользамъ общественнымъ.

П. Ивановь.

Digitized by Google

оглавленіе.

:

Періодъ первый отъ древнихъ временъ до единодер-		
жавія Императора Петра Великаго 1		
(Періодъ писцоваго межеванія) —		
Періодъ вторый отъ единодержавіл Императора Петра		
І-го до вступленія на престоль Императрицы		
Еклтерины ІІ-й. (Начало геперальнаго земель		
межеванія)		
Періодъ третій отъ вступленія на престолъ Импе-		
гатрицы Екатерины II-й до настоящаго вре-		
мени. (Періодъ полнаго развитія генеральна-		
го земель размежеванія)		
О межеванія земель въ Губерніяхь, на особыхь пра-		
вахъ состоящихъ		
I. Межеваніе Отзейскихъ Губервій —		
11. Межеваніе Выборгской Губернін 78		
ШІ. Межеваніе Губерній отъ Польши присоединеи-		
ныхъ		
О Кадастраціонномъ описанія земель въ Россія 84		
О спеціальномъ земель размежеваніи 86		
I. О межеваніи коштномъ		
II. О спеціальномъ межеванін Утздными Землемтрами. 90		
О приготовительныхъ итрахъ къ спеціальному земель		
размежеванію общему 93		
Губерискіе межевые чины		
О должности Губерискаго Землемъра.		
О должности Утадныхъ Землемъровъ 99		
Приложенія.		
I. Таблица помістныхъ окладовъ, которые наз-		
мачались сообразно занимаемой каждымь дол-		
жности и чиву		
Digitized by Google		

Оглавленіе.

	•	град.
11.	Таблица, объясняющая количество помъстныхъ	Puzz
	окладовъ Новиковъ	104
Ш.	Вѣдомость, показывающая время генеральнаго	
	межеванія наждой губернія	105
IV	. Въдомость, о существовавшихъ Межевыхъ	
	Конторахъ, съ показаніенъ сумиъ, употреблен-	
	выхъ на содержаніе оныхъ изъ Государствен-	
	наго Казначейства	106
v .	Въдомость о дачахъ общаго и единственнаго	
	владънія.	106
YI.	Въдоность о планахъ, атласахъ и картахъ, по	
	каждой Губернін, хранящихся въ Чертежновъ	
	Архивъ Межевой Канцеляріп	107
VII	Перечневая въдомость о количествъ дълъ и	
	документовъ, обревизованныхъ и внесенныхъ въ	
	каталоги и алфавитные резстры, Писцоваго Ар-	
	хива, по каждой Губернін особо	109
VIII.	Общая статистическая въдоность о положения	•
	каждой Губернія въ Россін	111
IX.	О старинновъ латосчислании и церковныхъ	
	цыфрахъ	113
X.	Наименованіе древней изры и оравненіе оной	
	съ нынѣшнею	116
XI.	Объясненіе, пакоторыхъ слова встрачающихся	
	въ древнихъ документахъ, равно и значения	
	иногихъ гранотъ и юридическихъ актовъ преж-	
	няго судопроизводства.	120
XII.	. Таблица о сощномъ письмъ	147
XIII.	Снимки: a) Чертежъ Смоденска XVII въка. b)	
	Чертежь спорной дачи. с) Снимокъ съ Писцо-	
	вой книги 1540 года. d) Снимонъ съ Писцовой	
	книги 1556 года.	

, 17

•



Digitized by Google

.

•

۱

•

MEPICAE MEPBLE

отъ

ДРЕВНИХЪ ВРЕМЕНЪ ДО ЕДИНОДЕРЖАВІЯ Императора петра великаго.

(Періодъ писцоваго межеванія).

Везаь, гдь поселились люди, устроились общества, тамъ образовалась и поземельная собственность, какъ основное начало благосостоянія оныхъ и какъ средство, обезпечивающее народное продовольствіе. Это самое и послужило поводомъ къ раздълу или разграничению земель. Но сколько должно протечь времени, сколько слъдовало случиться измъненій, чтобы ата собственность отъ перваго ея ванятія достигла до правильнаго укрыпленнаго закономъ владънія; отъ первой разчищенной поляны и вспаханной полосы, до обширнаго сельскаго хозяйства, окруженнаго полями, льсами, выгонами, лугами и всъми удобстваии помъщичьей усадьбы; отъ границъ владъній основанныхъ на самыхъ невърныхъ признакахъ – до владьнія опредьленнаго при пособіи науки съ точною ясностію (*)?

^(*) Примля. Меня увърядь одних изъ старыхъ Архиваріусовь Вотчиннаго Департамента, что до 1812 года было у него въ храненію межевое дъло, въ которомъ выписанная справка изъ древнихъ документовъ представляла любопытное доказательство опредъленія древнихъ границъ владънія коровьних рыкомъ и птичьимъ полетомъ; это послъднее разграниченіе опредълялось такъ: межа этой землъ по тотъ прудокъ, озерко или болотцо, куда такого-то летаютъ гуси или утки.



Нътъ сомнанія, что прежде всего подверглись разграничению пахатныя поля, прилегающія въ центрамъ владънія, то есть усадьбамъ и селеніямъ; чрезъ что и самая мъра разграничения, по общирности владънія, опредълялась трудомъ, единицею, коего была соха, за тъмъ допускались топорь и коса; такая же мъра часто встръчается въ древнихъ грамотахъ: а отдаю село Сабурово съ пустошьми съ селы и лугами и со вспми угодьи, куда из того села, деревень и соха, и коса и топоръ ходили. Длиная Аграфены Морозовой 7066 года Успенскому Собору. Это показываеть, что владьнія въ древности опредълялись потребами, то есть необходимостями въ сельскомъ хозяйствь, а въ послъдствіи времени угодьями съ извъстнымъ числомъ пахатныхъ полей; почему и подати взыскивались тогда не съ количества земли, а съ количества труда, то есть сохъ, слъдовательно съ земель обработанныхъ.

Межевание земель въ Росси можно отнести къ самой глубокой древности, или лучше свазать, въ самому основанію Государства, сльды коего усматриваемъ мы изъ древнихъ нашихъ отечественныхъ лътописей. Такъ черезъ два года по прибытіи Варяговъ, Рюрикъ раздаетъ волости своимъ спутникамъ. И спаши ту княжа, раздая волости мужеми своими, и городы рубити, овому Полотска, овому Ростова. и проч. (Нестор. по Радзив, списку стр. 17). Въ 947 году Великая Княгиня Ольга учреждаеть погосты въ Новгородской земль. Въ лпто 6455 иде Ольга къ Нову-городу, и устави по Мств погосты и дани и по Лузъ оброки и дани, и ловища ея суть по всей земли и погосты. (ТАМЪЖЕ СТР. 52). внаменія и мпста При Владимірь Святомъ устройство и порядокъ поземельныхъ владъній составляли уже предметъ понеченій Велико-Княжеской Думы. Бл бо Владимірь

любя дружину и со ними думая о устрой вемными о ратаха и о устава великиз. (ТАМЪ же стр. 85.) Но пажется, разграничение или размежева. ніе частныхъ поземельныхъ владьній еще не входило въ разчетъ Правительства, которое заботилосы только о границахъ областей, городовъ и волостей, въроятно, оставляя частное межевание на добрую волю владъльцевъ, и въ случаъ спора на разбирательство Намъстниковъ или на племенный судъ. По крайней мъръ, въ Ярославовой Русской правдъ, древныйшемъ Русскомъ письменномъ правь, до насъ дошедшемъ, ничего не упоминается о межахъ и не постановлено никакихъ правилъ для законнаго огражденія частной поземельной собственности. Могло быть причиною тому множество земли и недостатокъ въ народонаселения; а можетъ быть, былъ и особый поземельный уставъ, который до насъ не дошель. Но какъ бы то ни было, а о частныхъ межахъ въ древнемъ законодательствь въ первый разъ упоминается не ранье, какъ въ Русской правдъ изданной дътъми Ярослава между 1054 и 1068 годами. гдь за уничтожение межи назначается 12 гривень пени. А иже межу переореть, любо перетесь, то за обиду 12 гривни. (Древныйшее Руск. право Эверс. стр. 562). Въ этомъ свидътельствъ опредъляется уже ясно различіе между межами полевыми и льсными; первыя называются межами, а вторые перетесами. Это различіе подаеть мысль, что частное размежевание было древные того времени, въ которое оно въ первый разъ упоминается въ дошедшихъ до нась памятникахъ законодательства; иначе труд. но допустить, чтобы оно вдругъ явилось съ такою опредъленностно, въ различія межей. Въ законодательствь для подобной опредъленности необходимъ долговременный опыть и множество частныхъ слу-

часвъ. Во второй разъ о частныхъ межахъ говорится въ уставъ Владиміра Мономаха. Здъсь уже сему посвящено нъсколько статей, въ которыхъ законодатель вошель въ большія по сему предмету подробности, обличающія достаточное развитіе современныхъ понятій объ ономъ. Статья первая этого устава полагаетъ за перемъщение межи прежнюю леню 12 гривень; но въ ней уже межи раздъляются на бортныя, ролейныя и дворовыя. Аже разналенуеть борть, то 12 гривени. Аже межу перетнети бортную, и ролсиную разореть, или дворовую тыноли перегородить межю, то 12 гривень продажи. Аже дубъ потнеть вналенный, или межевый: то 12 гривень продажи. (Руск. прав. издан. Дубен. стр. 56). И такъ не однъ пахатныя поля и льса, но и дворы уже имъли свои грани и межи. Границы льсныхъ владьній обозначались перетесами или заметками на деревьяхъ, какъ сказано было выше, аже дубъ потнеть внаменный; границы пахатныхъ полей опредълялись или прорытыми между ими рвами, или деревьями, аже межу ролейную разореть, аже потнеть дубь лежный, границы дворовъ отгораживались тыномъ или заборомъ, или дворную тынома перегородита межю. Статья вторая опредъляетъ пошлины въ межевыхъ дълахъ, ръшаемыхъ присягою. А се оуроци ротнии: отв головы 30 коунь, а от бортнои вемли 30 коунь бестреи коунь, такоже и оть ролеинои земли. (Древн. Руск. Право Эверс. стр. 399), а въ предшествующей статьь говорится съ такимъ же раздълениемъ о по**и**линахъ съ дълъ, ръшаемыхъ судомъ. *А се оуроци* соудебни оть бортной велли 30 коунь. Въ четвертой статьь упоминается о разграниченіи промысловъ между звъроловами и птицеловами. Аже перетнеть върва ва перевест, то 3 гривнъ продажт, а за върва гривна кунк. Аже кто сукрадеть съ чель перевссе песь,

4

или сокола или летреба, то продаже 3 гривны. (Тамъ же стр. 407). Сею послъднею статьею заключаются наши древніе законы о межахъ до нападенія Монголовъ; въроятно отъ времени до времени они измънялись и опредълялись болье и болье, но мы не имъемъ всъхъ памятниковъ древняго законодательства, и по сему не можемъ судить о столь важномъ иредметъ по однъмъ догадкамъ и предположеніямъ. Но нътъ сомнънія, что съ раздробленіемъ Руси на многія отдъльныя и независимыя Княжества, межевые законы распространялись и размножались болье и болье, и что въ каждомъ отдъльномъ Княжествъ они имъли свой особый характеръ, чему доказательство мы увидимъ въ послъдствіи.

Съ завоеваніемъ Съверо-Восточной и Юго-Западной Руси Монголами, межевание получило большое измъненіе и существенно разпалось на два отдъла, на юго-западный и съверо-восточвый. Первый отдълъ видино образовался по правиламъ Польскаго и Антовскаго законодательства о межахъ, сохраняя впрочемъ нъкоторымъ образомъ и прежній древнерусскій характеръ. Второй же отдель более или ненье позавиствоваль нькоторыя положенія изъ Монголо-Китайскаго законодательства, удерживая также всь коренные уставы чисто Русскіе, однаво не во вскхъ съверо - восточныхъ Княженіяхъ одинаково. Такъ Новгородъ почти ничего не принялъ отъ Монголовъ относительно поземельнаго устройства; а Москва, хотя и многое приняла, но на всемъ от-, разила свой чисто Русскій типъ; Рязань, Нижній Новгородъ и Муромъ, по ближайшему сосъдству съ Монголами, болье другихъ допустили Монгольскихъ элементовъ, которымъ даже не всегда умъли дать Рускій обликъ. Такъ напримъръ Рязанцы въ Іерархій административныхъ лицъ удержали Монгольскій.

5

чинъ Баскака. (ГРАМ. Митроп. Алексъя на Червленый Яръ 1360 года). «Благословение ко всъмъ «Христіаномъ обрътающимся въ предълъ Черленаго «Яру и по карау юмъ возлъ Хопоръ, до Дону, по-«помъ и діакономъ, и къ баскакомъ, и къ сотни-«комъ, и къ бояромъ.» (Ак. Истор. Т. І. N. 3.)

Первый пріемъ приведенія въ извъстность Русскихъ владъній Монголы сдълали въ 1257 году, «Тое »зимы прізхаша численницы изъ Татаръ и изочтоина всю вемлю Суздальскую, и Рязанскую и Муром-«Скую и поставища десятники, и сотники, и тысящ-**ИНИКИ И ТЕМНИКИ И** ВСЯ УРАДИВША ВОЗВРАТИШАСЯ ВЪ «орду.» (Ник. лът. подъ годомъ 1257). Эта перепись въроятно была въ сдядствіе новаго устава о налогахъ, изданнаго, третьимъ преемникомъ Чингисъ Хана, Ханомъ Мункъ, который для приведения въ исполнение своей воли еще въ 1253 году послалъ въ Россію Бицикъ Беркэ. (Запис. Монгол. Іолкинол ЧАСТЬ II. СТР. 188). Начало, положенное Монголами въ описаніи земель, необходимо должно было развиться въ Съверо-Восточной Руси. Платежъ монгольской дани, расчитанный, большею частію, по имуществамъ, не могъ иначе существовать, какъ ири подробномъ почти кадастраціонномъ описанія поземельныхъ владьній, единственнаго постояннаго представителя цьнности имуществъ (*). Отсюда въ нашихъ грамотахъ Монгольсваго періода весьма часто встръчаются выраженія при описанія раскладки даней, а платить по силь, по мірскому разрубу по животоми и проязысломи. (Животы въ древности

^(*) Объ этриъ довольно ясно говоритъ Дух. Грамата В. К. Василья Васильевича. А какъ начнутъ дъти мон жити по своимъ удъломъ, и мон дъти пошлютъ писцовъ, да удълы свои опишутъ по крестному целованью, да по тому писму и обложатъ по сохамъ и по - людямъ. (Совр. Гос. Гр. Т.).

принимались въ значения имущества или собственности). (Ак. Ар. Эк. Т. І. NN. 17, 18, 20, 21, 23). Это же было причиною появленія писцовъ или описчиковъ поземельныхъ в задъній, которые въ дошедшихъ до насъ древнихъ грамотахъ въ первый разъ встръчаются въ грамотъ Кашинскаго Князя Василья Васильевича 1361—1365. И данщици наши и ялицици и писци и пошлинники, кто ни буди, ать не въпьдлать. (Ак. Ар. Эк. Т. І. N. 5). Въ этой же грамоть упонинается и объ особой пошлинь при описаніи земель называемой писсее, которая пошлина въ другихъ грамотахъ извъстна подъ именемъ пискей бълки. (Ак. Ар. Эк. Т. I. NN. 18, 20, 39, 41). Что писцы сія описывали и межевали не только общія границы увздовъ, волостей и селъ, но отдъльно каждаго поля и даже опредъляли пространство дворовъ, объ этожъ ясно говорять: а) Двинская Уставная грамота 1358 года, въ которой опредълительно отличены другъ отъ друга частныя и общія межи. «А другъ у друга межу переоретъ, или перекоситъ на одиномъ поль вины боранъ, а межи селъ межа тридцать бълъ, а княжа межа три сорока бълъ.« (Ак. Ар. Эк. Т. I. N. 13). b) Правая грамота 1490 года, въ коей сказано: «Писили, Господине, Бълоозеро писцы Велика-»го Князя Оедоръ Оедоровичь Алабьинъ, да Василей уДолматовъ, а у всъхъ Господине монастырей дворы »отнимали въ городъ, а давали имъ, Господине, мъста «подъ дворы въ мъру по 30 сажень и съ огородомъ. « (Ак. Юрид. N. 5). с) Тоже подтверждаеть писцовая книга Твери 1540 года, хранящаяся въ Вотчиниомь Архивь подъ N. 18 О существования же подробныхъ межей между разными Княженіями древныйшимъ свидътельствоиъ служитъ договорная грамота Динитрія Донскаго съ Олегомъ Рязанскимъ 1481 года, гдь межа между Московскими в Рязанскими владьніями

описана съ достаточною опредъленностію. «А иежи мполь раздълъ земли по ръку по Оку отъ Коломны ивъ верхъ по Оцъ по Московской сторонъ Почепъ, и Новый Городокъ, Лужа, Верея, Боровскъ и инан имъста Рязанская, которая ни будутъ на той стороинъ та къ Москвъ; а на низъ по Оцъ по ръку по и Тцну, отъ устъ Тцны въ верхъ по Тценъ, что на Мои сковской сторонъ Тцсны, то къ Москвъ, а что на Рязаньской сторонъ, то къ Рязани.« (Совр. Госуд. Гр. и Дог. Т. I. N. 32).

Образчиками опредъления частныхъ межей можно поставить: 1-е, Правую грамоту 1491 года, въ которой ясно описываются межи городской Звенирородской земли и Савинскаго монастыря. «А язъ по ста-» рымъ межамъ гороцкую землю отведу, Суховерхова «Селища полосу. Да повелъ Семенко тічновъ отъ ръики доломъ, поперекъ хмъльника межи дву овиновъ, «по ржищу подль болото; да пришодъ къ долу, къ оръ-«хову кусту, ставъ Семянко передъ судьями, такъ урекъ: Тотъ Господине мъсто наша земля городская «моего двора выть.» (Ак. Юрид. N. 7). 2-е, Правую грамоту 1518 года: «Мы, Господине, образъ Пречи-«Стыя возмемъ и землю свою отведемъ. И взялъ «икону съ братьею и съ старостою; и повелъ отъ ирьчки отъ Содашки въ верхъ усохомъ по водоточь, «да пришелъ къ прудку къ Яковлю Березовы Дубровы, «лъвая сторона Володимерскаго селца, а правая стороина Березовы Дубровы, пониже плотины на льво, во ивозножъ, да въ возножи дубъ, а на дубъ доспъли «грань, а оттуды на пень на еловый, а подъ инмъ яма, " «да поперекъ дороги, что идетъ отъ Березовы Дуб-«ровы къ Володимерову, да на дубъ, а на дубъ грань, »да къ дорогъ къ Телъжнику, что идетъ отъ Володи-«мерова къ дорогъ къ Осоветцкой, а у дороги у тельжника яма. «(Ак. Юрид. N. 16) и 3-е, XIV въка от-

водную на земли Ковалева монастыра: «А заводъ той «земль: отъ Коркорова поля по сосновую границу от-«чины ихъ, отъ сосновой границы по ручеекъ по «Межникъ, отъ ручейка къ Упадемъ, отъ Упадей къ «чистому мху, по чистому мху къ Зарозенской межи. « (Ак. Юрид. N. 138).

Различное устройство въ распорядкъ поземельныхъ владъній и даже въ ихт раздъленія ръзко обовначается въ Юго-Западныхъ и Съверо-Восточныхъ Княженіяхъ Руси; такъ на Съверо-Востокъ, въ Новгородь всь земли были раздълены въ самомъ городь . на концы и улицы, въ прочихъ владъніяхъ на пятины, которыя заключали въ себъ цълые города съ уъздами, пятины дълились еще на погосты, а погосты на ряды и губы. Свидътельствомъ сему служитъ съ одной стороны размътный списокъ 1545 года (Ак. Ар. Эк. Т. I. N. 205), а съ другой грамота 1448 года, гдъ исчислялась Ржевская дань, и въ коей погосты делились на губы, которыхъ въ каждомъ погость было по три. «А въ томъ Ошевскомъ погость три губы: первая губа Влицы, а Цебловъ, а Раччынъ.« Потомъ погосты еще дълились на трети. Та же грамота. «Такожь о томъ же Ошевскомъ по-«гость у Будкинской трети королю дани идеть 50 прублевъ безъ дву рублевъ, а съ Туровской трети #30 рублевъ безъ рубля. А въ Вардовскомъ погостъ трижь трети на имя Бордовская треть, а Ольская треть, а Ругодевская треть.« (Сворн. Мух. N. 29). Самыя земли измърялись обжами и сохами, но соха Новгородская совсьмъ не походила на Московскую.-Вотъ какъ описываетъ Новгородскую соху Никон. Лът. подъ годомъ 1478. «А по 7 день велълъ ихъ »спросити, что ихъ сохъ; и они сказали три обжи «соха, а обжа одинъ человъкъ на одной лошади «ореть, а хто на трехъ лощадяхъ и самъ третей

моретъ, яно то соха.« Или еще въ данной Новгородской грамоть 1457 года сказано: «По старинь съ всохи по гривнъ по новой, а въ соху два коня да «третья припряжъ, да тчанъ кожевничій за coxy, не-«водъ за соху, лавка за соху, плугъ за двъ сохи, «четыре пешцы за соху, лодья за двь сохи. » (А. Арх. Т. І. N. 32). Въ Новгородъ межевое дъло было приведено въ строгую точность въ отпошени юриди-«ческомъ. Судн. Новгор. Гр. 1471 года. «А аемное «орудье судить два мъсяця, а болши дву мъсяць не «волочити. А какъ межникъ пріздетъ съ межи, ино «той судъ, кончати посаднику, въ другіе два мъся-»ца тому же посаднику, а даль не волочить.» (А. А. Т. І. N. 92). Къ самому Новгороду была отмежевана земля на 60 верстъ отъ города вовсь стороны. Эта земля составляла собственность самаго города, Князьямъ здъсь даже не позволялось охотиться. (Новго-«род. Гр. 1265 года). «А свиньи ти бити Княже за 60 версть отъ города. « (Собр. Гос. Гр. и Дог. Т. І. N. 2), то же подтверждають грамоты подъ NN. 8, **10 M II.**

На Юго-Западь Россіи въ Княженіяхъ присоединенныхъ къ Литвь, земля межевалась уволокали, моргали и прутали. Такъ въ листь Ревизора Девялтовскаго, о измъреніи и обмънь земель для бояръ волости Ойракгольской 1665 года, это измъреніе объяснено съ достаточною подробностію и показываетъ, что тогдашняя уволока состояла изъ 30 морговъ, а моргъ изъ 30 прутовъ, и земли дълились на лучшія, среднія и худшія, или какъ сказано въ листь: преднія и худшія, или какъ сказано въ листь: преднія, среднія и подлыл. «Ознаймую тим моим «квитом гдым былъ на справь померы волочной узволости Ойракголской занято и помърено уволо-«ки гдрскія села... на первшомъ местци вотмену «отдано земли ихъ бояром Олехновичом к грунту

«среднего и подъ-лого морыгов двадцать осмъ; на «другомь местцу тым же бояром Олехновичом кгрун-«ту доброго моркговъ три; на третем местцу даны «Юрю Прокуратору вотмену поля, сеножати и за-«росли кгрунту преднего и подлого моркговъ двадицать осмъ; на четвертомъ местци даных томужъ «Юрю Прокуратору поля кгрунту среднего на вро-«чящу Патрумпи прутовъ чотыры; на пятомъ мест-«ци занято кгрунту преднего моркговъ два; »шосътомъ местци уволокахъ села Лолкеми стеною «концовою занято поля заросли и сеножати кгруниту подлого моркговъ чотыры; и на семомъ местъни «вотмене дано Юрю Прокуратору заросли кгруноту подлого морыговъ чотыры; на осном мостци «вотмену дано бояромъ Скирвойновичом цоля вгрун-«ту преднего прутовъ двадцать шест; на девятокъ «местци отдано тымже Скирвойновичом поля вгрун-«ту среднего моркъ один прутовъ чотыри; на де-«сятом местцы отдано тымже Скирвойновичом поля и сеножати кгрунту среднего на врочищу Думбле «моркговъ два прутовъ двадцать сем; на 11 местци »отдано тымъ же Скирвойновичомъ поля кгрунту «среднего на врочищи Даржасъ прутовъ 18; на 12 «местци отдано тым же Скирвойновичом заросли им сеножатя кгрунту подлого прутовъ 10; на 13 »местци отдано имъ же сеножати кгрунту сред-«него наврочищу Смуйлинехъ прутовъ семь; на 14 «местци отдано имъ же сеножати и заросли кгрун-«ту среднего моркговъ чотыры прутовъ двадцать; ина 15 отдано тымъ же.... моркгов два прутовъ «десет. на 16 местци отдано тымъ же.... моркъ одинъ «прутовъ дведцать; на 17 местци отдано тымже.... и прутовъдвадцать щест; на 18 местци отдано тым-«же.... моркг одинъ прутовъ десет; на 19 местця отдано водтжену подланнымъ Мацкевича поля вгрун-

иту среднего на врочищу на Обеле прутовъ двадицать. Сума землъ заняты уволови грские и вотмеины боярские чинить волокь два, моркговь двадидать шест прутовъ двадцать два. « Въ этомъ же листь показань и способъ обозначения межей или границъ, употреблявшися на юго-западь Руси, какъ видно изъ продолженія. «За тые земъли дано имъ отимена земълями грскими села вонъдевъ надъ ономъ «местци удлужъ яко волоки шли померы пана Яна «Кгродовъскаго почовши отъ ихъ властныхъ кгрунвтовъ ажъ до ръки Дубисы концом боком одным отъ иземл вемянина грскаго Станислава Козицы аж до «речьки Упиты, а бокоиъ другимъ подъле застенъку, ина которомъ седятъ подданные грские вонден поля воремого.... кгрунту преднего, среднего и подлого уволоке две, морыговъ двадцать семъ « (Собр. Древн. Гран. и актовъ городовъ Вильны, Ковно и пр. ЧАСТЬ II. СТР. 201, 203).

Это измъреніе производилось особыми лицами и по большой части, на основания крыностныхъ актовъ и городскихъ книгъ, какъ показываетъ таже грамота. «На рокох земъских судовыхъ водлугъ стаитуту назавтре по светой Тройци святе римскомъ иприпалых и сужоныхъ переднами Викъториномъ «Конъстанътымъ млечкомъ Петромъ Рысудею ибинскимъ подъ-суд-комъ, а Кгабриелемъ Сиповиичемъ тивуномъ Шовъдовъскимъ писаромъ врадника-«ми грскими земскими земъли Жомоитское пан махлер «Олехнович оповедивши покладалъ и до акту подалъ увниг земских жомоитских принадлежачи и даны иособомъ влисть ревизорском описаным, которы тот «лист ревизорски подавши до актъ жедал нас вравду абыхмо тот лист ревизорски велели до книг увемских жемоитскихъ уписать. «

Уволока въ Юго - Западной Руси въ администра-

тивномъ отношении имъла тоже значение, какое въ Московскихъ владънияхъ соха, она тамъ служила единицею разкладки податей, на пр. въ Грам. Кор. Сигизунда Августа 1568 года сказано: «спотребы ре-«чи посполитое уфален и постановлен ест пода-«токъ на люд служебны ку обороне земской со всих «подданых князских, панских, шляхетских так ду-«ховных яко и светских аволоки, або службы люд-«ми оселое по сороку осми гршей на две рате от-«дати.« (Тамъ же стр. 170).

Какое намъреніе было въ Тверскихъ владъніяхъ, опредълитъ съ достовърностію невозможно, только навърное извъстно, что оно было не одинаково съ Московскимъ; ибо, по завоеваніи Твери, Іоаннъ Васильевичь III-й приказалъ измъритъ тамошнія земли по Московски съ сохи, слъдовательно сошной мъры прежде тамъ не было, *А писалъ Тверъ Θедоръ Олабышъ, а Старицу Берисъ Кутувое*ь, а Зубцовъ да Опоки Длитрій Пешковъ, а Клинъ Петръ Лобанъ Заболоцкой, а Холлиъ и Новогородокъ Андрий Корольшееъ. (Арх. Латон. 144).

Въ Московскихъ владъніяхъ древнъйшею и наибольшею мърою была соха, потомъ слъдовали : десятина, четверть и осминникъ.

Московская соха была гораздо болье Ноңгородской сохи и не всегда имъла одинаковую мъру. Она обыкновенно дълшлась на четверти и иногда состояла изъ девяти сотъ четвертей, иногда изъ осъни сотъ, а иногда изъ тысячи двухъ сотъ четвертей. Различіе сіе зависьло отъ двухъ причинъ, во первыхъ отъ качества почвы, и во вторыхъ отъ правъ владъльцевъ; такъ[°]иная мъра сохи была для помъстныхъ и вотчинныхъ земель, другая монастырскихъ, иная для городскихъ дворовъ и слободскихъ, другая для крестьянскихъ и бобыльскихъ.

Въ Московскихъ грамотахъ соха въ первый разъ встръчается 1363 года, въ грамотъ Донскаго Троицкому Сергіеву монастырю. «И язъ пожаловалъ Св. «Сергія монастырь, въ которомъ городъ Сергіева вот-»чина будетъ, ино ненадобъ ни посоха, ни которая «пошлина. А. А. Э. Т. I. N. 7).

Соха въ нъкоторомъ отношении имъла сходство съ Литовскою или Южно-Русскою уволокою; она также принималась общею мърою при разкладкъ податей; земли, ее составлявшія, дълились на лучшія, среднія и худшія, сверхъ того, въ ней расчислялись дроби, которыя назывались пол-сохи, четь-сохи, треть-сохи, пол-четь сохи, пол-пол-четь-сохи, полиол – пол-четь-сохи, пол-треть-сохи, полсохи, пол-пол-пол-треть-сохи и пр.

Десятина, какъ мъра земли, въ 1 й разъ встръчается въ Московскихъ грамотахъ, въ уставной грамоть Митрополита Кипріана 1391 года. «Игумновъ «жеребей весь рольи жать сгономъ и съяти и по-«жати и везти, съно косити десятинами.» (А. А. Т. I. N. 11). Здъсь впрочемъ десятины упоминаются какъ мъра сънокоса; въ измъреніи же пахатной земли десятина въ 1-й разъ встръчается въ грамоть 1512 года. «Да и земли бы еси отмърилъ къ яму ямщикомъ, на и пашню, и поженъ на съно и ямскимъ конемъ на вы-«пускъ, чья земля нибуди, которая пришла вкругъ «яму, во всъхъ трехъ полъхъ по десяти десятинъ «въ поль, да на 60 копенъ съна, да по которые омъста земли ямщикомъ отмъришъ на пашню и поиженъ на съно и ямскимъ конемъ на выпускъ, и »тыбъ той земль межи учиния́ь, ямы покопаль и »грани поклалъ « (А. А. Э. Т. І. N. 156). Злъсь уже опредълительно говорится о способь разграниченія земель, которымъ законъ признавалъ вырытыя на межахъ ямы и положенныя грани.

Вивсть съ десятинами одною изъ древнихъ мърою въ Московскихъ владъніяхъ была четверть и осминникъ, какъ рано началась сія мъра, мы не знаемъ; но по близкому отношению между десятиною и четвертью натурально, что мъра сія была современна лесятинь. Но какъ всеобщая и постоянная мъра земли, она была принята не раньше первой половины XVI въка. И, кажется, собственно принадлежитъ учрежденіямъ Царя Ивана Васильевича IV, который всь подати и развладки поземельныхъ сборовъ старался привести въ одну четвертную систему, по прайней мырь навырно знаемъ, что въ дошедшихъ до насъ паматникахъ въ первый разъ четверть, какъ общая мъра земли, встръчается въ писцовой книгъ 1540 года, гдъ всъ пахатныя земли Тверскихъ владъній измърены въ четверти.

Осминникъ необходимо долженъ былъ явиться вмъстъ съ четвертною мърою; ибо онъ означаетъ имянно половину четверти или пространство земли, засъваемое осминою хлъба.

Такимъ образомъ. въ продолженія Монгольскаго періода, въ Россім межеваніе земель находилось въ раздробленномъ состояніи, и почти каждое Княжество слъдовало своему способу межеванія, согласуясь съ прочими въ однихъ главныхъ основаніяхъ; отъ чего сіе важное государственное дъло, не имъя общаго единства, въ иныхъ Княжествахъ производилось успъшнъе, въ другихъ слабъе.

Но, съ покореніемъ Новгорода, Твери и другихъ владъній и съ освобожденіемъ Россіи отъ Монгольскаго ига, при Великомъ Князъ Іоаннъ Васильевичь III вообще въ государственной администраціи начинается періодъ объединенія формъ и приведенія къ одной чисто-московской нормъ. Іоаннъ Ва сильевичь постоянно держался одного правила, чтобы

съ присоединениемъ какой либо области къ своимъ наслъдственнымъ владъніямъ, прежде всего стараться о введения тамъ Московской администрація и объ уничтожени всего того, что напоминало бы жителямъ прежній порядокъ дълъ. Дъйствуя такимъ образомъ, онъ во всъхъ покоренныхъ Княжествахъ сажалъ своихъ Намъстниковъ, имянно на тъхъ правахъ, какія они имъли въ Московскихъ владеніяхъ, и съ тою iepapxieю чино-началія, которая соблюдалась въ Москвъ; сильнъйшія семейства покоренныхъ земель выселяль въ Московскія владьнія, и на ихъ мъсто посылалъ Москвитянъ; разкладку податей и повинностей разсчитываль по Московски; Москва во всъхъ владъніяхъ была первообразомъ и закономъ, которому всюду должны были слъдовать. сколько можно неуклонные. Какъ поступаль Іоанны III съ прочими частями администраціи, точно также дъйствовалъ и въ межевания. Московское межеваніе съ его времени начало мало по малу дьлаться всеобщимъ во всей Съверо - Восточной Россіи. Такъ при покореніи Твери Іоаннъ немедленно послалъ писцовъ описать тамошнія владьнія по Московски въ сохи, тоже хотълъ сдълать съ Новгородомъ въ 1478 году, но убъжденный Новгородцаии, далъ имъ объщаніе не посылать Московскихъ писцовъ, и посему Новгородъ надолго еще сохранилъ нъкоторую особенность въ этомъ отношения, что ръзко замъчается во всъхъ грамотахъ, относящихся къ Новгороду, почти до конца дарствованія Іоанна Васильевича IV.

Введенная Іоанномъ III помъстная система еще болье усилила Московское межеваніе; ибо раздача помъстій требовала частаго измъренія и разграниченія помъстныхъ земель, которыя, какъ свидътельствуютъ писцовыя дниги XVI стольтія, составляли

большую часть Московскихъ владьній. Каждый поступавшій вновь на службу получаль свой пожизненный участокъ вмъсто жалованья, каждый подвигв на поприць военномъ или гражданскомъ, обращавшій вниманіе Государя, награждался или прибавкою помъстнаго оклада, или обращеніемъ части онаго въ вотчину, каждый замъчательный проступокъ влекъ ва собою или уменьшеніе оклада, или совершенное отнятіе помъстья; все это необходимо требовало частыхъ измъреній земель и повърокъ оныхъ.

Судя по дошедшимъ до насъ писцовымъ книгамъ 1-й половины XVI въка, должно полагать, что Московское межевание, распространенное по всей Сьверо-Восточной Россія, едва ли при Іоаннь III получило какое-либо особенное преобразование въ способъ производства онаго; ибо по прежнему посылались въ области писцы, которые описывали каждый уъздъ, станъ и волость, по разрядамъ земель въ томъ отношения, кому онъ принадлежатъ. Каждое село описывалось отдъльно съ приписанными къ нему деревнами; въ каждой деревнъ обозначались всъ дворы по именамъ хозяевъ, потомъ записывалось общее количество земли, принадлежащей цълой деревнь; земля эта обыкновенно дълилась на пашню. сънокосъ и лъса; пашня измърялась въ сохи или четверти, а сънокосъ въ копны; лъсъ, если пахатный, тоже въ четверти, а не пахатный въ версты. Въ конць описи обыкновенно обозначалось общее количество земли цълаго стана и потомъ уъзда, съ подраздъленіемъ на земли : добрую, среднюю и худую.

Въ отношении суда о межахъ Іоаннъ III сдълалъ замъчательное нововведение, которымъ платежъ пени за нарушение оныхъ уменшился, но за то установлено тълесное наказание, чего прежде не было.

Вотъ статья изъ Судебника: «А кто съоретъ меулу, или грани ссъчетъ изъ Великаго Князя земли, убоярина и монастыря, или боярской и монастырской »у Великаго Князя земли, или боярской или монаустырской у боярина, или боярской у монастыря, и экто межу сораль или грани ссъкъ, ино того бити »кнутіемъ, да истцу взяти на немъ рубль. А Хриистіане промежу себя въ одной волости или въ сель. «кто у кого межу переоретъ или перекоситъ, ино уволостелемъ, или посельскому имати на томъ за «боранъ по два алтына.» (Ак. Ист. Т. І. N. 105). Здьсь тягчайшее наказание положено за порчу нежей между землями разныхъ владъльцевъ, тогда какъ прежде больше вниманія обращалось на порчу вемель между разными уъздами и волостями, что теперь совершенно выпущено изъ виду.

Преемникъ Іоанна III Василій Іоанновичь, кажется, не измънилъ ни чего въ межеваніи, хотя и распространились границы его владънія присоединеніемъ къ Московской области Рязани, Пскова и Смоленска, впрочемъ въ Смоленскихъ земляхъ, по всей въроятности, осталось прежнее межеваніе Руско-Литовское.

При началь царствованія Царя Іоанна Васильевича IV, до 1556 года, межеваніе находилось въ прежнемъ видь, даже въ его Судебникь, изданномъ въ 1550 году, статьи о межахъ остались почти безъ перемъны противъ Судебника Іоанна III.

Но съ 1556 года сей Государь рышился предпринять общее межевание; первымъ поводомъ къ сему было слъдующее: усмотрьвъ, что введенная дъдомъ его помъстная система, которую впрочемъ онъ болье усилилъ, не достигаетъ своей цъли, то есть, что Бояре и другия служащия лица, подъ предлогомъ оной, большую часть земель присвоили себъ, не не-

ся тъхъ служебныхъ обязанностей, съ коими сопряжено владъніе этого рода вемлями; почему онъ указомъ 7994 года Сентября 20 повелълъ разсмотръть, «которые вельможи и дъти боярскіе многими земля-«ми завладали, а службою оскудъли, не противъ «Государева жалованья и своихъ отчинъ въ служ-«бахъ бываютъ, Государь же ихъ повелълъ въ по-«мъстьяхъ землемъріемъ уверстати и учинити кому-«ждо, что достойно, а излишки раздълить неиму-«щимъ.«

Вслъдствіе сего изданъ имъ въ томъ же году Писцовый Наказъ, и, какъ увъряетъ Г. Татищевъ, имъвшій его у себя, что оный сочиненъ знающимъ Геометрію, при коемъ приложены были правила къ исчислению плоскостей (*). Это распоряжение поло-БЪ ОПИСАНІЮ жило основание многихъ вемель въ Россіи. Архивы Вотчиннаго Департамента сохранили ньсколько писцовыхъ книгъ этого описания земель, не смотря на истребленія, посльдовавшія въ нашествіе Поляковъ на Россію и случившійся въ 1616 году пожаръ въ Москвъ, равно и таковой же, бывшій въ 1812 году, во время которыхъ архивы сіи чрезвычайно много утратили документовъ. Такимъ образомъ заря математическихъ наукъ начала вос-

(*) Прим. Можеть быть, многимь покажется незвроятнымь существованіе подобнаго Наказа, тогда какъ после изданные не были подкрепляемы правилами науки, но этому служить доказательотвомь сочмненіе Руской Геометрін, вь тогдашнее время, поводомъ къ коей вероятно послужило измереніе земель. У Н. М. Карамзина быль одинь ся списокъ подъ заглавіемь: Книга, именуемая Геометрія или землемеріе радиксомъ и циркулемь, книга глубоко мудрая, по словамъ сочинителя, дающая легкій способъ измерять места самыя недоступных плоскости, дебри. За Геометрією следоваль листь о сошномъ и вытномъ письмэ. Къ сожаленію, мы этого Наказа или Геометріи въ древнихъ Архивахъ не могли отнокать, кромъ листа сощинато письма.

ходить на горизонть Россіи со времень Царя Іоанна Васильевича, а чрезъ то вводилось понемногу и болье правильное описаніе земли. Умножившееся народонаселеніе, раздача помъстей (*), какъ необходимая мъра къ обезпеченію служебной дъятельности, сборъ податей съ поземельной собственности побуждали Правительство къ симъ мърамъ.

Здъсь кстати можно сказать, что въроятно означенный Наказъ, составленный по правиламъ Геометріи, былъ причиною появленія съ этого времени межевыхъ чертежей и плановъ городовъ сь ихъ уъздами, а также составленія разъъздныхъ списковъ всъмъ городамъ.

Памятники этихъ важныхъ документовъ правильнаго межеванія хотя до насъ не дошля, и по сему мы не можемъ судить объ ихъ достоянствь, но что они были уже при Царь Іоаннь IV, на это у насъ есть неопровержимое доказательство, которое состоитъ въ подлинной описи Царскаго Архива 1575, 1584 годовъ, хранящейся въ Императорской публичной библіотекь. Въ этой описи подъ разными нумерами ящиковъ значится : "ящикъ 26-й, на въ немъ списокъ города Смоленска съ путьми и съ волостьми, что къ нему тянетъ. Ящикъ 57-й, а въ немъ чертежъ Лукамъ Великимъ «Псковскимъ пригородкомъ, съ Литовскимъ горосъ Полотскомъ. Ящикъ 98-й, а въ немъ « ЛОМЪ »списокъ разводной на всю землю. Ящикъ 144-й,

Digitized by Google

^(*) Помъстьями назывались такія земли, кон пріобрътались службою и со смертію владъльца дъдались выморочными и поступали въ казиу; впрочемъ изъ оныхъ давались женамъ и дочерямъ прожиточные участки, а сыновьямъ участки до возраста. Отчинныя же имънія, составляя исотъемлемую собственность каждаго пріобрътателя, поступали въ родъ по праву наслъдства.

•а въ немъ чертежи и списки украинскихъ горо-«довъ. Ящикъ 163-й, а въ немъ разъъздные списки «Дмитрову, Кашину, Рузъ и Звенигороду. Ящикъ «220-й, а въ немъ чертежъ Полотской и Озериц-«кой, и грамоты и списки рубежу Полотцкому, «что прислалъ изъ Полотцка Бояринъ, Князь Петръ «Ивановичъ Шуйской; да списокъ и грамоты изъ «Полотцка жъ Князя Петра Серебряного, да и во-«лости Полотцкіе, которые присягаютъ къ Полот-«ку.» (А. Ар. Эк. Т. І. N. 289).

Въ царствование премниковъ сего Государя Θеодора Іоанновича и Бориса Годунова мы не находимъ особенныхъ какихъ-либо Наказовъ къ описанію земель, вромъ продолженія, по прежде изданнымъ правиламъ, размежевания земель нъкоторыхъ городовъ и волостей. Такъ описывалъ въ 1587-1596 и 1597 годахъ Двинскихъ жителей и пащенныя земли и всякія угодья Кн. Вас. Андр. Звенигородскій (Двин Автоп, въ Росс. Вивлюе. XVIII; прим. 134 къ 6 тому Истор. Карамз.); въ Костромскую же область за Волгу посланы были писцы К. Өеодоръ Кривоборскій и Ао. Зиновьевъ, по сю сторону Волги Василій Вельяминовъ и Пант. Усовъ, а на Угличь Кн. **Дми**трій Бъльскій. (Клр. с. 435 прим. въ 10 т. Ист. Гос. Росс.). Замъчательно обстоятельство, о которомъ упоминаетъ Льтописецъ, что Борисъ Годуновъ всъ сохи Государства въ торханъхъ учинилъ въ льготъ, т. е. положилъ легкую дань на сохи. (Карамз. 154 прим. къ 10 тому).

За тъмъ описаніе земель вовсе прекратилось въ смутный періодъ Россіи, во время самыхъ непр должительныхъ царствованій Осодора Борисовича, Самозванцевъ, Василья Ивановича Шуйскаго и управленія Россіей Земскою Думою, въ это время весьма иного роздано было помъстныхъ и вотчинныхъ вемель.

Напосльдокъ съ возшествіемъ на Россійскій престоль благословеннаго Дома Романовыхъ, когда внутреннія крамолы были уничтожены, а внышнія непріязненныя отношенія къ Польшь и Швеціи прекратились благодатнымъ миромъ; — тогда Царь Михаилъ Өеодоровичь обратилъ особенное вниманіе на тогдашнее разстроенное положеніе дълъ по владьнію поземельной собственностью, какъ помъстною, такъ и вотчинною. Оно вподнь выражено въ наказъ, данномъ посему Окольничему Семену Васильевичу Головину и Юрью Игнатьевичу Татищеву. Остановимся на этомъ любопытномъ документъ и приведемъ его здъсь подлинникомъ. Вотъ содержаніе онаго.

«Лъта 7139 Февраля въ 23 день, Государь Царь он Великій Князь Михаилъ Өеодоровичь всеа Русін «вельлъ Окольничему Семену Васильевичу Голови-«ну, да Юрью Игнатьевичу Татищеву, да Алексью »Захарьевичу Шапилову, да Дьяку Петру Микулину «быть у своего Государева великаго дъла и у земска-«го у большова сыску помъстныхъ и денежныхъ окуладовъ, Стольниковъ и Страпчихъ, и Дворянъ Мо-«сковскихъ, и Дьяковъ и жильцовъ, и Дворянъ и дъwтей боярскихъ всъхъ городовъ и Головъ, и Сотни-«ковъ и иноземцовъ старово выззду, и новокремщеновъ и Татаръ, и дворовыхъ и всякихъ чиновъ «людей, для того, какъ былъ на Московскомъ Го-«сударствь Царь и Великій Князь Василій Иваноовичь всеа Русія, и при немъ Государь за гръхъ **ивсего** Православнаго Крестьянства, была многая имежь усобная брань, въ тъ поры Царь Василій, а исъ нимъ Бояре и Думные люди, и Стольники, и «Стряпчіе, и Дворяне Московскіе и Дьяки и жильицы, и Дворяне и дъти боярскіе изъ городовъ и «всякихъ чиновъ люди, помня Бога и крестное цьолованые, противъ Тушинскаго вора и Польскихъ

22

и Антовскихъ людей и Рускихъ воровъ въ осадъ «на Москвъ сидъли и во многихъ походъхъ съ Бояры «и воеводы были, и нужу всякую осадную тер-«пъли и ни на какое воровство не покусились, а «иные изъ нижнихъ всякихъ чиновъ люди, не стервпя скудости, а иные съ малодушія отъважали въ «Тушино, и за Московское осздное' сидънье и за «всь службы, которые были съ Бояры и Воеводы «въ походъхъ, Царь и Великій Князь Василій Ива-«новичь всеа Русіи, Стольниковъ, Страпчихъ и Дво-«рянъ Московскихъ и Дьяковъ, и жильцовъ и Дво-«рянъ й дътей боярскихъ изъ городовъ и всякихъ «УЧИНОВЪ ЛЮДЕЙ ПОЖАЛОВАЛЪ МНОГИМИ ПОМЪСТЬЯМИ И «денежными придачами, а иные верстаны вновь, а «которые Дворяне и дъти боярскіе и всякихъ чиновъ «люди пріъзжали изъ Тушина къ Царю Василью, и обудучи на Москвь, Царю Василью служили и тъмъ «потомужъ была помъсная и денежная придача. И «какъ посль Царя Василья за гръхъ всего Право-«славнаго Крестьянства Польскіе и Литовскіе люди «Московское Государство выжили в разорили и Моосковскимъ Государствомъ завладъли и подъ Москву «пришли Бояре и Воеводы съ ратными людьми, и «въ тъ поры Стольникомъ и Стряпчимъ, и Дворяинопъ Московскимъ и Дьякомъ и Дворяномъ и дъ-«тямъ Боярскимъ изъ городовъ многіе помъстные ви денежные придачи учинены, а иные многіе по-«верстаны вновь, а иные себь оклады справливали «больше противъ Тушинскаго даванья, а инымъ по-«мъстныя и денежные оклады прибавливано къ стаорымъ ихъ окладомъ по ихъ сказкамъ, потому что «старыхъ десятенъ многихъ не сыскано, въ Москов-«ское разоренье пропали. А какъ по милости Божіей «и по сродству Великихъ Государей, Царей Россійискихъ, и по избранию и по челобитью всъхъ людей

« Московскаго Государства учинился на Московскомъ «Государствь и на всъхъ Государствахъ Россійскаго ицарствія, Мы, Великій Государь, Царь и Великій «Князь Михаилъ Өеодоровичь всеа Русіи Самодер-«жецъ, и били челомъ Государю, Царю и Великому «Князю Миханлу Өеодоровичу всеа Руси Стольни-«ки, и Стряпчіе, и Дворяне Московскіе, и жильцы, «и Дворяне, и дъти Боярскіе всъхъ городовъ и вся-«КИХЪ ЧИНОВЪ ЛЮДИ О СПРАВКАХЪ ПОМЪСТНЫХЪ И ДС-«нежныхъ окладовъ, что кому было при Царь Ва. «сильь и что кому придано подъ Москвою и Госуядарь бы ихъ пожаловалъ, вельлъ тъ ихъ оклады «справити. И Государь Царь и Великій Князь Ми-«хаилъ Өеодоровичь всеа Русіи, говоря о томъ съ «Бояры, чтобъ про ихъ оклады распрашивать ихъ уже братью по Государеву крестному цълованью и якъ сыскомъ руки прикладывать, и вельть бы имъ ить оклады справливать до большаго сыску, а въ »ть поры большаго сыску Государь не указалъ, для итого что Государство было разореное и война быяла большая съ Литовскимъ Королемъ. И по Госу-«дареву Цареву и Великаго Князя Михаила Geogo-»ровича всеа Русіи указу, Стольниконъ, и Стряцичимъ, и Двораномъ Московскимъ, и Дьякомъ, и ужильцомъ, и Дворяномъ, и дътямъ Боярскимъ изъ «Угородовъ и всякихъ чиновъ людемъ помъстные и уденежные оклады, что кому было при Царь Ва-«сильь, и что учинено при Боярьхъ подъ Москвою, «справливаны до большова сыску, а въ сыскъхъ » многіе сказывали не подлинно и многимъ помъстмые и денежные оклады прибавливали не по дьлу, и противъ тъхъ своихъ большихъ вылганныхъ иокладовъ поимали помъстья и вотчины, а иные при «Царь Васильь были и не верстаны, а они сказали, ичто верстаны, а иныхъ многихъ чиновъ люди были

24

увъ Тушинь, а помъстные и денежные оклады справ-«лены ложью, что имъ будто было при Царъ Ва-«Сильь, и за тъхъ нынъ вотчинныхъ грамотъ ипомъстей въ додачу давать нельзя, потому что «сыску о токъ большова не было. И нынь Государь «Царь и Великій Князь Михайло Өеодоровичь всеа «Русіи, совътовавъ о томъ съ отцомъ своимъ, съ «Велинимъ «Государемъ, Святьйшимъ Патріархомъ «Филаретомъ Никитичемъ Московскимъ и всеа Ру-«сіи, Стольниковъ, и Стряпчихъ, и Дворянъ Мо исковскихъ, и Дьяковъ, и жильцовъ и Дворянъ, и и всякихъ изъ городовъ и всякихъ чиновъ влюдей пожаловали, вельли о томъ сыскъ большой учинити, чтобъ имъ Государское жалованье всявкому въдати было помъстные и денежные облады, ин чтобъ о томъ впередъ никаково спору и ссоры вмежъ людей не было, и сыскиватибъ про то, что «мочно сыскати книгами, и помъстными столпами и идесятнями, а чево сыскъ не имъетъ и про то сыоспивати имъ окольными и всякими людьми по Гоисудареву крестному цълованью вправду, чтобъ всъ «были пожалованы, всякой по своему достоянству, и «кто что выслуживаль безь прибавки. И совътовавъ о «томъ Государь, Царь и Великій Князь Михайло Θео-«доровичь всеа Русіи съ отцемъ своимъ, Государевымъ, съ Великимъ Государемъ, Святъйшимъ Πa-«тріархомъ Филаретомъ Нивитичемъ Московскимъ **и** всеа Русіи, указалъ Стольниковъ, и Стряпчихъ и «Дворянъ Московскихъ и Дьяковъ, и жильцовъ, и «Дворянъ, и дътей Боярскихъ и всякихъ чиновъ люидей помъстные и денежные оклады, кому что было опри Царь Василь, что кому придано при Бояръхъ исыскивать болышимъ сыскомъ ихъ, Окольничему, Се-«мену Васильевичу, да Юрью Игнатьевичу в Алексью «Шапилову и Дьяку Петру Микулину. « Этотъ сыскъ

25

быль произведень, и въ слъдствіе онаго составились вновь писцовыя книги, а въ нъкоторымъ приправочныя. (*)

(*) Прим. Независимо отъ сего въ царствованіе этого же Государа возобновлена Географическая Карта Россін, которая была составдена въ Разрядъ, но когда именно, съ достовърностію нензвъстно, Караманиъ полагаетъ въроятнымъ, что оная сочинена при Царъ Θеодоръ Іоанновичъ (1584, 1598), ибо въ ней находятся имена городовъ Курска, Воронежа, Оскола, построенныхъ въ сіе время; но изтъ новъйшихъ, основанныхъ преемникомъ его Годуновымъ: Борисова на Донцъ Съверскомъ и Царева Борисова на устъ Протвы. (Смотр. Ист. Росс. Гост. Х. 260). Лебергъ составление Карты относитъ къ 1599 году, то есть къ царствованию Годунова, не приводя однако же доказательствъ. (Смотр. вго изслъдование, служащее къ овъяснямию дрявний Русской Ист. стр. 5).

Какъ бы то ни было, но Карта отъ употребленія мало помалу обветшала, и потому Царь Миханлъ Өеодоровичъ приказалъ въ (1627 году) Разряду возобновить ее и составить еще новую, означивъ въ ней отъ Москвы города Рязанскіе, Съверскіе и Польскіе и отъ города Ливенъ до Перекопи. Симъ дъломъ занимались и совершили его Дьяки: Думный Өедоръ Лихачевъ и Миханлъ Даниловъ.

При Царв Өеодорв Алексвевичь въ 1680 году она была сдвлана вновь, съ дополненіемъ по тогдашнему состоянію.

Къ обънмъ картамъ было составлено описаніе. Объ онъ оставаянсь въ неизвъстности до 1775 года, въ которочь одна изъ имхъ была напечатана въ С. Петербургъ Н. Новиковымъ, подъ названіемъ: Древняя Российская Идрография. Новикову попалось описаніе Карты, сочиненной въ 1680 году. Издателю Идрографіи неизвъстно было описаніе Карты, сдъланной въ 1627 году, которое явилось въ свътъ подъ названіемъ: Кинга вольшому чёртежу, или Карта Российскаго Государства, поновленная въ Разрядъ и списанная въ кингу въ 1627 году. Она нацечатана въ С. Петербургъ 1792 года, какъ полагать должно, И. Н. Болтинимъ.

Въ 1836 году Д. И. Язиковъ издадъ вновь инигу большому чертежу, сдълавъ въ ней добавление и изъ Идрографии. (Смотри его предувъдомление стр. V, VI, IX, X).

Въ этомъ чертежа назначено протяжение дорогъ отъ Москвы ж другихъ городовъ по разнимъ направдениять, протечение ръкъ ж

При Царь Алексьь Михайловичь, къ болье подробному описанию земель, принимаемы были многія мьры. Оно первоначально началось съ Заоцкихъ городовъ (Указы $\frac{1}{6}\frac{80}{72}$ года Іюня 21, $\frac{7}{6}\frac{8}{73}$ года Мая 2), потомъ съ Епифанскаго уъзда (Указъ $\frac{7}{6}\frac{8}{73}$ г, Іюня 18); за тъмъ посланы были писцы въ Московскій уъздъ и другіе города для межеванія помъстныхъ и вотчинныхъ земель. Что самое и побудило Правительство издать статъм, руководствовавшія писцовъ въ этомъ межеванія, равно и дополненія въ онымъ. (Указы $\frac{7187}{1677}$ г. Марта 20 дня, $\frac{71990}{1682}$ года Іюня 2, $\frac{7192}{1684}$ г. Апръля. Писцов. Наказъ).

Въ изданномъ ¹¹⁹¹/₁₆₈₃ года Мая 20 Наказь писцамъ, любопытно дополненіе, послъдовавшее въ отмъну статей Уложенія и другихъ Наказовъ, состоявшее въ томъ, чтобъ розыскивать владънія или по кръпостямъ, или чрезъ обыски, дабы въ томъ душегубства и клятвы не был. Далье межевались земли, какъ подвъдомственныя Приказу Казанскаго Дворца, принадлежащія Чувашамъ и Черемисамъ. (Уклавъ ¹⁹³⁵/₁₆₈₅ г. Марта 9), такъ и составлявшія Новгородскій уъздъ и всъ пятины онаго. (Уклавъ ¹⁹⁶/₁₆₈₈ Іюня 27). Уложеніе многіе случаи по спорамъ въ земляхъ

лежащихъ на инхъ городовъ, съ обозначениемъ разстояния и при немъ книга, родъ имнъшняго дорожника, съ изкоторыми любопытимми примъчаниями, наприм: »А на ръчкъ на Терновкъ стоитъ эчеловъкъ камень (каменный), а у него кладутъ изъ Бълаго города эстаничники забздныя памяти, а другія памяти кладутъ на Самаэру у дву дввокъ каменныхъ. Въ примъчания къ этому сказано : эстража при такъ называннихся засъкахъ, валахъ или чертахъ, зобязана была осматривать ввъренное сохраненно ея пространэство, и о состояния онаго подавать донесения, кон называнись зазъздными памятями. Она клада ихъ на извъстныхъ мъстахъ, а эслъдовавшая за нею, брада ихъ, и оставляла своис

постановляетъ съ одной стороны разръшать писцовыми книгами, а съ другой подтверждаетъ объ описи земель. Напримъръ: въ земляхъ, розданныхъ помъщикамъ изъ Дворцоваго въдоиства, сказано: «И ивпредь ть дворцовыя селы и бортныя деревни и «Учерныя волости за тъми помъщики и вотчинники уучнутъ писцы писати и писцамъ ть всь угодья и ульса дровяные и хоромные подълити, и уверставъ противу пашни по ихъ дачамъ, опричь помъстныхъ «и вотчинныхъ старыхъ земель. « (Улож. гл, XVII. ст. 24). Впрочемъ Царь Алексъй Михайловичь предполагалъ произвести размежевание всего Государства по изданнымъ имъ Наказамъ; но кончина его B03препятствовала исполнению сего государственнаго предпріятія. (Дополн. въ дъян. Петра Велик, Т. III стр. 158 и 139), Во время единодержавія Царей Іоанна Алексъвича, Петра Алексъевича и Царевны Софыя Алексьевны, изданъ былъ въ 1684 г. Апрьля.... Писцовый Наказъ, борле подробный, нежели предшествовавшіе, а въ 1685 году Марта 16 посльдовали дополнительныя статьи къ оному, по коимъ также предполагалось произвести опись земель, или размежевание Росударству; но Крымские походы, а за тамъ стралецкие бунты остановили и это размежеваніе. (Тат. прим. въ Суд. стр. 146. Въст. Евр. 1822 r. N. 3).

Для полноты взгляда на древнее межеваніе, слъдуетъ сказать нъсколько словъ о томъ, подъ чымъ распоряженіемъ производилось оно въ древности и какой былъ порядокъ производства этого рода дълъ?

Въ первомъ періодь гражданскаго бытія народовъ, какъ въ состоянія младенчествующемъ, простота политическаго устройства основана была на власти отеческой — патріархальной; слъдовательно здъсь не требовалось юридическихъ формъ и сложнаго дъло-

производства; а потому дъла рышались коротко и ясно: ты правъ, а ты виноватъ; ты отдай то-то, а ты возии, и конецъ дълу, безъ всякой апелляци, проторъ и убытковъ. — Въроятно въ самой глубокой древности въ Россіи было тоже. Несторъ говоритъ: иживяху кождо съ родомъ своимъ на своихъ мъистахъ, и володъя родомъ. и — Но при дальнъйшемъ развитіи жизни народной, при распространении народонаселенія, связи сдълались общирнье, съ утратою прежней простоты, а это самое требовало внышнихъ обрядовъ судопроизводства и устройства, судей и адвокатовъ, тутъ уже нужны были доказательства болье ясныя и болье сообразныя нравственнымъ качествамъ народа и его умственнаго образованія.

Со временъ письменнаго права въ Россіи, доказательства, подкрыпляющія искъ, или оправдывающія которую либо сторону изъ тяжущихся (само собою разумьется по межевымъ дъламъ), раздълялись на два рода: на доказательства кръпостными документами, и на доказательства, основанныя на понятіяхъ о чести, или добросовъстности, и которыя впрочемъ древнъе первыхъ. Къ первому роду принадлежатъ всъ кръпостные документы, какъ-то: жалованныя, ввозныя, правыя, послушныя грамоты, дарственныя записи, купчія, закладныя, рядныя и и другаго наименованія документы; за тъмъ книги писцовыя, дозорныя, отдъльныя, приправочныя, отказныя и другія. Втораго рода доказательства суть слъдующія : 1) бои или судебные поединки (*); 2) показанія старожиловъ, 3) образное хожденіе, 4) при-



^(*) Прия. 1) Хотя въ древности былъ еще способъ испытанія ог немъ и водою; – но какъ употребленія онаго въ сохранившихся межевыхъ дълахъ миз не встрачалось отыскать, то и оставлень ипою оный безъ объясненія.

сяга. Разсмотримъ каждое изъ сихъ доказательствъ въ краткомъ очеркъ.

Объ документахъ перваго рода, то есть, грамотахъ и книгахъ, объяснено въ конць этого сочиненія, въ особой статьь. Теперь разсмотримъ послъднія доказательства.

Доказательства справедливости дъла посредствомъ воя, или судебные поединки существовали, какъ полагать должно, въ самой глубокой древности: вбо они извъстны были въ Россіи еще съ 1228 года и въроятно перешли къ намъ отъ Германскихъ народовъ, въ Судебникъ же Вел. Кн. Іоанна Васильевича упоминается уже объ нихъ положительно, Этотъ способъ, по тогдашнему мнънію, обнаруживать истину, былъ извъстенъ подъ именемъ поля. Здъсь допускалось дъйствіе Суда Небеснаго, -- одольть противника значило оправдаться. Отвътчику отдавалось на волю принимать присягу, или выходить на поединовъ. (Судев. Вел. Кн. Іолина ст. 161 о послушествь). Впрочемъ маломощнымъ, женщинамъ, старикамъ, увъчнымъ и истдамъ бълаго и чернаго духовенства дозволялось нанимать вмъсто себя людей способныхъ, для выхода на поединокъ (тамъ же); но, кажется, прежде изданія Судебника правило найма для сраженія вмъсто себя другаго не

²⁾ Также существоваль еще способь разрешения сомнительмыть случаевь подь именемь жребія. По жребію назначалось кому изь тяжущихся сторонь разводить спорную землю сь образомь. (Улож. глав. Х. стат. 237). Монахамь и священнослужителямь по суднымь дёламь не дозволялось отдавать на душу, а велено рёшать ихь жребіемь или посылать ихь къ Архіереямь для допроса по священству или иноческимь обетамь. (Улож. гл. XIII. ст. 4, 56). За тёмь во всёхъ судныхь дёдахъ, въ конхъ искъ быль цёною меньше рубля, постановлено давать вмёсто присяги жребій. (Улож глав. XIV. ст. 10),

существовало. Во Псковь женщины дрались съ женщинами: «жекка съ жеккою присужати поле; а най-«житу отъ жекки не быть ни ез одну сторону.» (Суд. грам. въ Ист. Карам. Т. V. прим. 404). Сраженіе производилось дубинами или ослопами. Искуство и сила брали верхъ и выигрывали дъло. При этихъ поединкахъ всегда находились стряпчіе или поручники (въролтно, секунданты) для наблюденія за сохраненіемъ съ объихъ сторонъ установленныхъ въ производства поединковъ правилъ. Этимъ стряпчимъ строго воспрещалось участвовать въ поединкахъ, равно и имътъ съ собою какое-либо оружіе. (Суд. В. К. Іолина ст. о полевыхъ пошлинахъ).

Тщетно Россійское духовенство противилось столь несогласному съ уставами Христіанской Церкви обычаю. Митр. Фотій въ 1410 году писалъ къ Новгородскому Архіепископу, что «поединщики не должны явкушать тыла и крови Христовой; что всякій, кто » умертвить человька, отлучается оть церкви на 18 ильть, и что lepen не могуть отпъвать убитыхъ «такимъ образомъ; « но за всъмъ тъмъ этотъ предразсудокъ существовалъ долгое время, въ Россія. Въ судной грамоть В. К. Іоанна Васильевича (безъ года) о земль села Павлищева, принадлежавшей Московскому Успенскому Собору, сказано по случаю несогласныхъ показаній съ той и съ другой стороны свидьтелей : учищаемся, Господине, тама, цаловаев прести, да левелии на поль битися о томи о сель Павлищевть.

Поклалнія старожиловъ, какъ видно изъ многихъ судныхъ иежевыхъ и разъъзжихъ грамотъ, а также самыхъ узаконеній, по большой части, были принимаемы къ разръшенію споровъ о земляхъ. Эти люди назывались въ древности знахарями, а потомъ старожилами, окольными людьми и были представ-

ляемы какъ съ той, такъ и съ другой стороны. Поназанія сихъ людей, равно и отводы границь влальнія были принимаемы не иначе какъ по приведенія ихъ къ присягъ. Основаніемъ ихъ показаній служила давность владьнія. Они же указывали межи и урочища, объясняли владънія. А ныки, Господине, сели повести Даниловыть внахарять куды межа; покампста, Господине, отведуть, по та мпста Митрополиче, душу ихъ подыметь, а у меня той пожна разводныха внахарей нъта. (Суд. грамота по вимлямъ Митрополичьяго въдомства). Если старожилы или знахари въ показаніяхъ своихъ раздълятся на двъ стороны, то исцу и отвътчику давали жеребій, кому изъ нихъ учинить отводъ съ образомъ. (Улож. глав. 10 ст. 257). Впрочекъ старожилы -и окольные люди приглашаемы были не по однимъ спорнымъ дъламъ; но при всякомъ дъйствія, утверждающемъ въ чье-либо владъніе недвижимую собственность. Они были при поставлении межевыхъ признаковъ и возстановления межь, (Улож. глав. Х. ст. 234 и XVII стат. 50, 7191 г. Мля 20. Писцов. Наказъ пунк. 2) также при отказъ и вводъ во владьніе имьніемъ. Эти же люди подписывали акты объ отводахъ земель, межевых и писцовыя книги (Смотр. Писцов .Наказъ 7191 Мая 20, стат. 42, 7192 Апръля, ст. 32 и 75). Понятые и окольные люди приглашались и тамъ, гдъ оказывалось сопротивленіе къ межеванію. (Писц. Нак. ст. 66).

Но гдь разумъ человъческій не находилъ средствъ къ раскрытію истины, тамъ разрышала въра; ибо съ паденіемъ язычества и введеніемъ Христіанской въры въ Россіи, понемногу уничтожались суевърные способы раскрытія истины, способы, въ коихъ господствовалъ или обманъ, или ловпость и сила тълесная (какъ напримъръ: испытаніе жельзомъ и

водою и судебные поедники), а виъсто оныхъ застунила присяга: Здъсь истецъ или отвътчикъ, призывая Правосуднаго Бога въ свидътели, кланется въ справедливости предъ символовъ нашего искупленія крестоиъ. Присяга допускалась Судебникомъ Шаря я Вел. Кн. · Іоанна 1550 года стат. 19. Она вирочемъ была употребляена виъсто поединковъ, что видно изъ Указа 7964 года Августа 21, гдъ сказано: на досудятся, въ которомъ дълъ до поля, а станетъ «бити челомъ отвътчикъ, что ему у поля стояти «не можно, чтобы присудити крестное цълованье, «ино поле оставити, а дати на волю истцу, хочетъ и самъ цълуетъ, или ему дастъ, а бъетъ челомъ «нщея, ино дати на волю отвътчика.« Впрочемъ присяту и образное хождение посльдующими узаконеніями старались ограничить, дабы (какъ сказано въ оныхъ) душегубства не было, а повельно писцамъ межевать по писцовымъ "внигамъ и по отказнымъ, межань и гранямь, а гдь сихь доказательствь нъть, межевать земли по сказкамъ старожильцовъ, или дачамъ 7189 года Августа 26 выпись изъ Наказ. Писц. ст. 5 7191 г. Мая 20 Наказ. межев, пункт. 1. 7292 г. Апръля Писц. Наказ. пунк. 21 и 28.

Овразное хождение было доказательство, также основанное на въръ и совъсти, и употреблявшееся въ тъхъ случаяхъ, когда не было никакой возможности обнаружить истину. Оно состояло въ томъ, что одинъ изъ тяжущихся въ слъдствіе брошеннаго жребія (Улож. глав. XVII. ст. 32), или добровольнаго съ объихъ сторонъ согласія, ваявъ образъ Господа Іисуса Христа или Божіей Матери, или одного изъ болъе почитаемыхъ Святыхъ Угодниковъ Греко-Россійской Церкви, и поставя на голову, шелъ по спорному пункту, пройденное пространство обозначало межу, и на что уже никакихъ споровъ и воз-

раженій не принималось; и если бы даже несправедливо кто поступилъ, что почти никогда не случалось, то протявная сторона только утъшала себя словами: Богъ съ нимъ, взялъ себъ на душу! Въ нъвоторыхъ областяхъ тотъ, кто долженъ установлять межу или разводить землю, клалъ еще на голову кусокъ дерна и проходилъ по спорному пункту; пройденное пространство было границею между спорющимися. Здъсь дернъ имълъ обширнъйшее значеніе, нежели онъ съ перваго вида представляется; ибо тотъ, кто несъ его, какъ бы говорилъ: «пусть «земля, которую я несу, покроетъ или подавитъ уменя, ежели въ дълъ семъ я поступлю несправед-Подобный случай отвода земли съ дер-() ЛИВО**, ()** номъ виденъ изъ выписи съ писцовой книги, данной Сольвычегодскому монастырю на пожню и покосы 7133, открытой Митрополитомъ Евгеніемъ. Но еще прежде оной въ Разъъзжей грамоть 7833 года Царя Василія Іоанновича Митрополичьей земли села Ярославскато сказано: отвести съ образомъ Пречистыя Митрополичью вемлю, Ярославскаго села от Ивановы вемли Семенова сына Борисова.

Древній судъ по землямъ, тъмъ особенно былъ замъчателенъ, что дъйствія онаго происходили на спорныхъ мъстахъ, подъ открытымъ небомъ. Его производили сельскіе старосты, волостели и тіуны, а иногда по важности дъла особенно назначались для сего Судьи изъ знатнъйшихъ людей, Болръ и Стольниковъ. Въ нъкоторыхъ случаяхъ были суды смъстные, то есть, составленные изъ судей того и другаго въдомства, къ коимъ принадлежали спорныя земли. Онъ былъ родъ публичнаго судопроизводства, гдъ должны быть въ назначенное время, какъ истецъ и отвътчикъ на лицъ, такъ равно и доназательства или посредствомъ свидътелей и знахарей изъ старо-

жиловъ окольныхъ людей, или письменныхъ документовъ. Потомъ, по приведения въ ясность спорнаго предмета, собрания справовъ, ежели дъло неоканчивалось им присягою, ни образнымъ хожденіемъ, то по большой части для окончательнаго приговора представлялось оное къ Намъстникамъ, а иногда къ удъльнымъ Князьямъ и даже Государямъ, или ихъ Боярамъ старъйщимъ по назначенію.

Любопытна въ этомъ отношения Уставная гранота Новгородцамъ 1471 года Августа 11. — жет нея видно, что дъла этого рода и въ самой даже древности обращали на себя особенную заботливость Правительства и внимательное за успъшнымъ ходомъ оныхъ наблюдение. Въ ней сказано: на земное орудье всудити два мъсяця, а больши двухъ мъсяцъ не воулочити. А какъ межникъ пріздетъ съ межи, ино »той судъ кончати Посаднику, въ другіе два мъсяця «току жъ Посаднику, а даль не волочить; а кой По-«садникъ, межника давъ, а поъдетъ прочь изъ города, «не кончавъ того суда, ино В. К. и Великому Новго-«роду, на томъ Посадникъ 50 рублевъ, а исцю убытки в подойметь; или тысяцкой поъдеть прочь изъ города « некончавъ суда, или владычень намъстникъ, ино взять «В. Княземъ и Великому Новгороду пятьдесять рубилевь, а исцю убытья подойметь. А не кончасть и судья земнаго орудья въ два мьсяця, ино истцю «ваять на него приставы у Великого Новагорода, «ино ему тотъ судъ кончати передъ тыми приста-«вы. А не укажутъ судъ докладшики въ тую два имъсяця, що итти судьъ съ истцомъ къ Вели-«кому Ноугороду да взяти приставы на доклада докладшикомъ указати судъ, I тое « шиковъ, идьло передъ тыми приставы, а судьь кончати уястню тое доло передъ тъми жъ приставы.« (Акт. Арх, Эксп. Т. І. стр. 70).

Здъсъ вытода Князей состояла въ томъ, чтобы дъла не могли миновать разбора опредъленныхъ отъ нихъ Судей; ибо они собирали съ каждаго дъла назначенную пошлину. Время пощадило нъсколько этихъ дълъ. Любопытенъ въ нихъ разсказъ нашихъ древнихъ дъльцевъ, понятія коихъ, хотя были не обширны, но здравы и ясны, а потому и изложенія оныхъ представляютъ особенный безъискуственный иростой разсказъ. Приведемъ хотя одинъ примъръ подобнаго рода дълопроизводства :

»По Великаго Князя грамоть Ивана Васильевича. »сей судъ судилъ Иванъ Сухой, ставъ на земль на оселищь на Павлищевь тягались; Аристикъ Иваш-»ковъ, да Козлокъ Васильевъ сынъ, Вяцкіе христіа-»не Митрополичія Геронтіевы, съ сотникомъ Ша-«ховскимъ съ Некрасомъ съ Левоновымъ, такъ рек. «ли Аристикъ да Козлокъ: жалоба намъ, госполине, wha того Некраса на сотника, покосиль, господяне. « Митрополичье селище Павлищево сильно. А называеть. «господине, то селище Великаго Князя землею, а «язъ, господине, Аристикъ косилъ то селище лътъ «зъ двадцать, за Митрополичю землю. И Сухой «вспросилъ сотника Шаховского Некраса Левоно-"ва, отвъчай, и Некрасъ лакъ рекъ: то, господа-«не, селищо Павлищево, земля Великаго Князя Ше-«ховская; а тянула, господине, та земля въ нашей «волости къ Шахову. А косимъ, господине, то се-«лище льтъ съ пятнадцать. И Сухой вспросилъ и Митрополичихъ крестьянъ Аристика да Козлока: «почему вы-то зовете селище Павлищево Митрополиичею землею Вяцкою, кому то въдомо? и Аристикъ «да Козлокъ такъ рекли: въдомо то, господине, лю-«демъ добрымъ, волостнымъ Вяцкимъ сторожиль-«цемъ: чернцу Лавру, да Якову Клобуку, что то «селище Павлищово изстарины земля Митрополь-

36

«ская волосная Вяцкая; a се, господине, знахари пеиредъ тобою. И чернецъ Лаверъ да Яковъ Клобукъ ипередъ Сухимъ такъ рекли : мы, госибдине, то по-«мимъ лътъ за шестъдесятъ, жилъ, господине, на «томъ селищь до мору Павликъ; а тянулъ къ Вяцку, ва земля Митропольская. И Сухой вспросиль сот-«ника Некраса Левонова: а ты почему зовешь, что «та вемля Великаго Киязя Шаховская, кому то вы-«домо? И сотникъ Некрасъ Левоновъ такъ рекъ: «въдомо, господине, то людемъ добрымъ, волоснымъ «старожильцемъ Карпу да Платуну; а се, господине, ить знахари передъ тобою, и Карпъ и Платунъ пе-«редъ Сухимъ такъ рекли: мы то, господине, по-«мнимъ лътъ за сорокъ, что та земля Великаго «Князя Шеховская, а косиль мы ся къ волости. И «Сухой вспроснаъ обонхъ знахаревъ: чъмъ ся вы о «той земль уличаете? И обои знахари : Лаверь чер-«нецъ, да Яковъ Клобукъ, Вяцкіе знахари, и Карпъ «да Платунъ Шеховскіе знахари, такъ рекли: учис-«чаемся, господине, тъмъ, цъловавъ крестъ, да леземъ вна поле битись о томъ селищь Павлищевъ. И о «семъ Сухой рекся доложити Государя Великаго «Князя. А обожиъ истдемъ и знахаремъ учинилъ «срокъ стати передъ Великимъ Княземъ о томъ дъвль у доклада, за недьлю до Рождества Христова. «А что на томъ селищъ съно въ стозъхъ, и Сухой **ИТОГО СЪНА НЕ ВЕЛЪЛЪ СВОЗИТЪ СЪ ТОГО СЕЛИЩА СЪ** »Павлищева до доклада. И на срокъ за недълю до «Рождества Христова Митрополичи христіане Вяц-«nie: Аристикъ Ивашковъ, да Козлокъ Васьковъ n «знахаря: чернецъ Лаверъ да Яковъ Клобукъ у до-«клада стали; а сотникъ Шаховской Цекрасъ Ле**воновъ ж знахари его: Кариъ да Платунъ на срокъ** «у доклада не стали. А съно съ того селища съ «Павлищева сотникъ Небрасъ свезлъ до доклада. И

«Сухой, поставя передъ Великимъ Княземъ Митроэполичихъ христіянъ Вяцкихъ: Аристика да Козло-«па и знахарей, черица Лавра да Япова Клобуна, и всписокъ суда своего передъ Великимъ Княземъ по-«ложиль; и сказаль, что обожнь истцень и зна-«харемъ учинилъ срокъ стать за спискомъ у зовла-«да, за недълю до Рождества Христова. А съна съ ятого селища съ Павлищева обониъ истцемъ до довклада свозить не вельлъ, и христіяне Вяцкіе: Ариостикъ да Козлокъ и знахари, чернецъ Лаверъ да «Яковъ Клобуковъ на срокъ у доклада стали; а сотвникъ Шаховскій Некрасъ на срокъ у довлада не »сталъ, а съно до доблада свевъ. И Князь Велиній «возръвъ въ списокъ, велълъ Сухому Митрополичихъ «христіанъ Вликихъ: Аристика да Козлока оправиоти, и землю селищо Павлищево вельль имъ при-«судити; а сотника Шаховскаго Некраса вельль вобвинити, потому что на срокъ у доклада не сталъ, иа съно съ земля свезъ, И велълъ Князъ Великій «списокъ судной подписати Дъяку своему Алексью в Полуектову. И по Великого Князя слову, Иванъ «Сухой Митрополичихъ христіянъ Вяньихъ: Аристиуна Ивашкова до Козлока Васькова оправиль; а иземлю селищо Павлищево присудилъ имъ; а сотиника Шаховскаго Некраса Левонова обвинилъ. А ина судь были у Сухово: Борись Пятинъ, да Оситашъ Проскурницынъ, да Некрасъ Пенинъ А коли «Сухой учиниль срокь обонмь истцемь и знахавремъ стати у доклада передъ Великимъ Княземъ, ва туто былъ Матюкъ Вятчанинъ, да Бориско «Пятинъ.» (Взято изъ Государственнаго Архива СТАРЫХЪ ДЪЛЪ).

Напосльдовъ съ утвержденія въ Россів Самодержавія на незыблемыхъ основаніяхъ, учреждены были для важдаго рода дълъ первоначально Ивбы, потомъ

Приказы. Въ числъ коихъ для дълъ поземельной собственности учредилась Понъстная Изба, и за тъмъ Помъстный Приказъ, подъ въдомствомъ коего и производилось тогдащиято рода межеваніе или описаніе земель, а равно и разборъ дълъ по онымъ (*).

Правила, изданныя для этого межеванія, были просты и ясны; — онь, не заключая въ себь отвлеченныхъ умозрьній, разрышали спорные случаи самыми удовлетворительными положеніями, выведенными изъ наблюденій практическаго ума Русскаго.

Описаніе земель въ прежнія времена вроизводили такъ называемые писцы, къ коимъ для письмоводства командировали дьяковъ и подъячихъ. Должность писцовъ, или межевщиковъ почиталась почетною; ибо въ нее вельно выбирать дворянъ добрыхъ. (Уложглав. XVII. стат. 52).

При описанія земель писцамъ давали въ руководство наказы, за тъмъ писцовыя и описныя книги прежнихъ лътъ, соображаясь съ коими и должны они были обмежевывать дачи, принимая въ основаніе послъдовавшихъ перемънъ во владъніи кръпостные документы, при недостаткъ коихъ розыскивали границы большимъ повальнымъ обыскомъ, образнымъ хожденіемъ и присягою.

Владъльцамъ вмънялось въ обязанность быть саимпъ на межъ, или присылать своихъ прикащиковъ, старостъ, или крестьянъ съ кръпостями; если же

^(*) Кошналина стр. 74 эА вадоно въ Понастномъ Приказа всего Московскаго Государства земля, и что вому дано помастья и вотчинъ, или кто у кого вотчину купитъ и кому вновь что дадуть указъ и записные книги въ томъ Приказа с Тоже подтверждають Наказъ Писцамъ 1681 года, указъ 1682 года 1юля 7-го Писцовый Наказъ 1683 года, дополнение къ Писцовому Наказу 1686 года.

сего ими не было выполнено, то отнисывали у нихъ помъстъя и вотчины на Государя. (7188 Ноля 25° дополи. стат. къ писцов. Наказу, резол. на 5 пунктъ). На это представление кръпостей первоначально не дълали отсрочекъ, и межевали дачи, въ Случаь непредставленія, по однькь писцовымь книгамъ и по дачамъ, а ежели дачь не было, то также имьнія отписывали въ вазну. (7188 г. Августа 25. стат о меж. Москов. узада, резол. на 5 пунк.) Вскорь посль сего дозволено не представившимъ кръпостей давать поверстный срокъ для представленія оныхъ, и за истечениемъ уже послъдняго срока межеваніе производилось и безъ нихъ. Впрочемъ это послъднее правило не относилось до находящихся на службь въ дальныхъ городахъ. (7191 г. Мля 20. П. Н. пунк. 9, 11, Уклаъ ⁷¹⁹¹г. Іюнл 22). А въ 1684 году вновь постановлено о недачь поверстнаго срока. (1192 г. Апрыля. Пясц. Нак. пунктъ 9)

Прежде нежели приступаемо было къ межеванию, владъльцамъ прочитывали правила Писцоваго Накава. (⁷¹⁹¹/₁₆₈₃ г. Мая 20 Писц. Нак. и Іюня 22, пунктъ 39 Бояг. пригов.).

Замътить должно, что для общато описанія земель въ уъздахъ посылали писцовъ, а для отвода вновь пожалованныхъ дачь, или частнаго обмежеванія и для разсмотрьнія споровъ, межевщиковъ и дозорщиковъ. (Уклазъ $\frac{7199}{1682}$ г. Іюня 2). Для обсльдованія же и розысканія жалобъ, поступившихъ на неправильное земель размежеваніе отправляли изъ Помъстнаго Приказа Стольниковъ и другихъ чиновниковъ, имъвшихъ высшія должности, а также Дьяковъ. (Уклазы $\frac{7198}{1685}$ г. Декавря 24, $\frac{7194}{1686}$ г. Марта 10, $\frac{7196}{1688}$ года Марта зо дня). Иногда это поручалось мъстнымъ Воеводамъ и Губнымъ Старостамъ, а особенно въ случаъ межаванія и разбора земель, принадлежавцияхъ недо-

статочнымъ владъльцамъ, ком не въ состояни были уплатить издерженъ, сопряженныхъ съ отправлені емъ нарочныхъ межевщиковъ, но въ этомъ случаъ Правительство чрезвычайно осторожно поступало, виънивъ этимъ Воеводамъ въ обязанность отправляться самимъ на межу и виъсто себя нипого не посылать. (Улож. глав. XVII. стат. 52, Указъ 7688 года Мая 25).

Если писцы сами не могли разрыпить споровь о земляхь, то обязаны были, учина о нихь розыснь, прислать досмотры свои визсть съ чертежами спорной земли въ Помъстный Приказь. (194 г. Марта 16 дня. Дополн. къ Писц. Наказу, пунк. 6 и 11). О спорныхъ земляхъ розыскивали и давали очныя ставки тяжущимся. (Тамъ же пунк. 16). За тъмъ для окончательнаго разбора и ръшенія оныхъ посылали въ Москву просителей; убытки же тъмъ причиненные, взыскивались съ того, кто окажется виновнымъ. (Тамъ же пунк. 20).

Правительство, желая успъшнаго производства описанія земель, первоначально постановило правиломъ не принимать подозрънія на писцовъ. (Уклаъ 7188 года Сентявря 16). Но за тъмъ въ послъдствія времени оно измънено тъмъ, что писцы не должны иристунать къ межеванію, ежели на нихъ объявлено подозръніе до начатія межеванія, но ежели уже таковое начато, то подозръніе не принималось. (Уклазъ 7186 года Августа З1). За неправильный разводъ спорныхъ земель напазывали межевщиковъ и подъячихъ янутомъ. (Улож. глав, XVII стат. 53, Указъ 7189 года Августа 12); сверхъ того, отбирали у нихъ половину помъстей въ вазну для поступленія въ раздачу другимъ. (Смотр. танъ же). Здъсь должно замътить, что ежели подобнаго рода пристрастные разборы производили чиновники, отправленные для

разсмотрънія жалобъ на межеваніе, то у нихъ отбирали половину помъстій и вотчинъ, и отдавали уже обиженному. (Уклазъ⁷⁴⁹⁴, года Марта 10).

Правительство, употреблая мъру строгости за неправильныя дъйствія писцовъ, въ тоже самое время подвергало той же отвътственности и помъщиковъ, неправильно жаловавнихся на иервыхъ; такъ оно постановило отбирать изъ ихъ помъстій и вотчинъ столько же, сколько слъдовало бы отобрать у писцовъ, ежели бы жалоба владъльцевъ оказалась справедливою, а за безчестіе, причиненное таковою же жалобою подъячему, взыскивали въ польау его по 10 рублей. Тому же взысканію подвергали сыщиковъ, которые несправедливо учинили слъдствіе по тажбамъ и искамъ между владъльцами и писцами. ($\frac{7}{681}$ Августа 12. Боярск. пригов. Указъ $\frac{7}{1681}$ г. Окт. 26, $\frac{7}{1681}$ года Апръля. Писц. Нак.).

Межевщикамъ поставлялось въ обязанность дъла до межеванія относящіяся, заставлять писать при себь, и особенно полевыя записки старому подъячему (то есть опытному, который состояль на высшемъ окладя жалованья), и вмъсто себя никого не посылать. Старый подъячій хранилъ эти записки вмъсть съ другими за своею печатью. (7181 г. Мая до Писц. Наказъ пунк. 31, 7183 г. Апр. Писц. Наказъ пунк. 74).

Писцы помъстныя земли описывали по ввознымъ грамотамъ, по выписямъ изъ писцовыхъ и раздъльныхъ книгъ, а вотчинныя по жалованнымъ, правымъ и послушнымъ грамотамъ и по выписямъ изъ писцовыхъ раздъльныхъ и отказныхъ книгъ. (7680 г. Августа 26 выписки изъ Писц. Наказа, 7686 г. Марта 10 Боярск. пригов.)! При межевыхъ дълахъ также принималисъ за доказательства третейскія записи и выписи, а равно всякія сдълочныя

42

нисьма, хотябы онь въ Приказахъ не были засвидътельствованы; ежеля же о нъкоторыхъ крыностяхъ открывался споръ, то оный разръшался розыскомъ. (Уклаъ 7124 года Марта 16). По Писцовымъ Наказамъ вельно всякаго рода земли и угодья межевать и описывать ньрою въ десятины. Если деревни и пустопни будутъ найдены при межевани не въ тэхъ станахъ, гдъ по нисцовымъ внигамъ значатся, но въ другихъ, то нисцы вносная въ тотъ станъ, въ которомъ онъ окажутся. Пашию, перелогъ, льсную поросль, льса, пустоши и поляны мъряли въ одномъ полъ, а въ двухъ смъчали по сказкамъ окольныхъ людей; сънные покосы мъряли въ десятины, полагая 10 коп. въ десятину. Льса же, которыхъ измърять по тогдащнему не возможно было, записывали въ книги по примърному исчислению. (7188 г. Августа 25 стат. О МЕЖЕВ. МОСКОВ. УЪЗДА, ПУНК. 1, 2, 71889 Г. АВГУ-СТА 26, ВЫНИС. ИЗЪ НАКАЗ. ПИСЦ. ПУНК 8, 7191 г. Мая 20. Пысц. Нак. пунк. 1, 8).

Писцамъ визнялось въ обязанность брать сказки отъ владъльцевъ о ихъ помъстныхъ и вотчинныхъ земляхъ, крестъянахъ и дворовыхъ людяхъ и по онымъ производить повърку. (⁷¹⁹²/₁₆₈₄ года Апръля Писцов. Нак.).

Меженщини или писцы получали на содержаніе свое отъ владъльцевъ по двъ гривны на день, и по стольку же получалъ старый подъячій съ молодымъ, (получавшимъ низшій окладъ жалованья), а стръльцы, бывшіе при нихъ, получали по 4 деньги въ день, подводъ межевщику давали 8, старому подъячему 2, молодымъ и стръльцамъ каждому по одной лощади для проъзда, на бумагу, свъчи и чернила брали первые по гривнъ со 100 четвертей обмежеванной земли. (Уклаъ $\frac{7191}{683}$ г. Апръль 17 и Мля 10 Писц. Нак. пунк 43).

Испортившіяся межи и грани возобновляли отправляеные по распоряжению Правительства ислевевщики при старожилахъ и окольныхъ людяхъ и при нихъ же на спорныхъ земляхъ полагали нежевые признаки. При чемъ постановлено въ обязанность новыя межи и грани записывать въ книги, а старыя не портить. (Улож. глав. X стат. 234, глав. XVII стат. 51). Уззды размежевывали тэмъ же порядкомъ. тиательно записывая разграничение въ книги и показывая урочица, по коимъ они проходили, какъто: ръки, ручьи, буераки и проч. По межамъ ставили столбы, ямы копали въ разстояни одна отъ другой, на обыкновенныхъ межахъ по 50 сажень, на увадныхъ же по 100 по объ стороны, и на атихъ носледнихъ межахъ ставили грань противу грани, и копали ямы одна противу другой, въ нъкоторыя пограничныя ямы клали каменья съ насученными словами, а на деревьяхъ натесывали гранич Полоса между уъздами была шириною въ три сажени, между станами полторы, а между владъльческими землями сажень. На каждонъ повороть межи поставляли межевые признаки. (7181 Іюня 20 дополн. стат. и 7188 Іюля 25 дополн. стат. къ Наказу Писцов. 7183 г. Августа 26 выписка изъ Наказа Писцамъ, жалов. грам. 7187 г. Августа 22 Преображенскому Пыскорскому монастырю).

За порчу межей виновныхъ въ тоиъ наказывали кнутомъ, сажали въ тюрьму и сверхъ того ваыскивали за каждый испорченный межевой знакъ по 5 рублей, а испорченныя межи возстановляли на счетъ виновныхъ. (Улож. глав. Х стат. 231). Отъ тълеснаго наказанія за порчу межевыхъ знаковъ освобождали тогда только, когда не было явныхъ уликъ противъ обвиненнаго; но ежели истецъ подтверждалъ свой искъ присягою, то съ отвътчика

ваыснивали денежный штрафъ и возобновляли на его счетъ межи. (Улож. глав. Х стат. 232). Въ послъдствія времени тълесное наказаніе за порчу межей вельно отмънить и ограничить это одною денежною пенею. (Уклаъ $\frac{7188}{1680}$ г. Сентября 17 дня). Напослъдокъ, когда мъра сія не была достаточною для удержанія отъ уничтоженія межевыхъ признаковъ, то вновь постановлено виновныхъ въ томъ бить нецадно кнутомъ и взыскивать съ нихъ штрафъ, отсылая оный въ Помъстный Приказъ. (Уклаъ $\frac{7190}{1682}$ июля 7, $\frac{7191}{1684}$ г. Мая 20 Писц. Нак. пунк. 2, 4).

Книги писцовыя писцы представляли по окончаніи межеванія или описи земель въ Помъстный Приказъ. (7189/1681 г, Автуста 26 выпис. изъ Нак. Писцамъ, стат. 9 и 10).

Писцы и межевщики состояли въ совершенной вявисимости отъ этого Приказа. (Уклзъ ⁷¹⁸⁸ года Іюля 25).

Теперь слъдуетъ предложить вопрось : отъ чего чакъ часто дълались измъренія земель въ Россіи въ древности и за всъмъ тъмъ не были оныя до Генеральнаго межеванія приведены въ общую извъстность, что тому было причиною? Въ разръшение сего вопроса можно привести многія причины. Во первыхъ, постепенное умножение народонаселения, которое понемногу занимая необработанныя огромныя пространства Гасударства, разширяло тымъ кругъ земель, составляющихъ и казенную собственность и собственность частныхъ людей; во вторыхъ, собираніе податей съ земель; ибо съ обработанныхъ земель главная часть податей взыскивалась съ такъ мазываемаго сошнаго письма, или съ живущихъ сохъ, то есть обработанныхъ; въ третьихъ: образование цомъстной системы можеть служить одною изъ особенныхъ къ тому причинъ; ибо при каждомъ пожалованія въ новый чинъ, при поступленія въо службу верстали помъстьями, а нъкоторымъ дълали придачи, кромь того, при переходахъ этихъ имъній отъ одного владъльца къ другому, при смотрахъ и верстаныи новичными окладами также требовалась повърка земель; въ четвертыхъ, непрочность межевыхъ признаковъ, больщею частию, основанныхъ на предметахъ органическаго царства, скоро разрушающихся, напримъръ: березы, дуба, сосны, таловаго куста и тому подобныхъ, поставляли въ необходимость производить возобновление оныхъ, а главное состояло въ необразованности писцевъ, не имъвшихъ понятія о геометрическихъ правилахъ, способствующихъ къ измъренію, нъкоторые изъ этихъ писцевъ, какъ утверждаетъ Г. Татищевъ, не знали даже грамоты; въ пятыхъ, свободный переходъ врестьянъ отъ одного помъщика къ другому, около Юрьева дня осенняго, былъ также одною изъ немаловажныхъ причинъ къ частому измърению, ибо неръдко случалось, что у кого были населенныя земли, воздъланныя поля, у того, можетъ быть, оставалась самая незначительная часть земледьльцевъ, а прочіе переселялись въ другія мьста, или въ чаяніи найти лучшую и удобныйшую землю, или будучи обольщены могущественнымъ покровительствомъ сильнаго Боярина, его пышными объщаніями. Это произвело, что однь мьста чрезвычайно усиливались народонаселеніемъ, а другія пустьли, сльдовательно не было возможности уплачивать податей безъ новой описи земель, или такъ называемаго сощнаго письма. Также не маловажными къ тому причинами были частыя опустошительныя войны, голодъ и моровыя повътрія, отъ коихъ пустъли цълыя провинція. Все сіе поставляло Правительство въ необходимость, сколько возможно, чаще производить описанія поземельной собственности.

MEPIOAS BTOPSIM

ОТЪ

ЕДИНОДЕРЖАВІЯ ИМПЕРАТОРА ПЕТРА І-ГО ДО ВСТУПЛЕНІЯ НА ПРЕСТОЛЪ ИМПЕРАТРИЦЫ БКАТЕРИНЫ Ц-².

(Начало генеральнаго вемель размежеванія).

Блистательная эпоха царствованія Императора ПЕТРА ВЕЛИКАГО НЕ МОГЛА НЕ ПРОИЗВЕСТИ ТАХЪ БЛАгопріятныхъ посльдствій, къ которымъ стремился сей геніальный Государь. Его неусыпное стараніе преимущественно заключолось въ томъ, чтобы, сблививъ Россію съ Европою, постановить въ уровень первую съ послъднею, такъ, чтобы все то, что чрезъ въковую опытность пріобрыли Европейскія Державы, было усвоено Россія въ короткое время. Посльдствіемъ сихъ высокихъ соображеній было учрежденіе новыхъ судебныхъ мъстъ, изданіе регламентовъ, уставовъ. и инструкцій, распространеніе просвъщенія, наукъ, искуствъ, развитіе торговли и промышленности. При столь общирныхъ и разнообравныхъ ванятіяхъ сего Великаго Государя, межеваніе земель также втекало въ кругъ его заботливости. Такъ во время его царствованія производилось описаніе Сибирскихъ городовъ, подвъдомственныхъ Тобольскому Прикаву, (Уклав 7204 Декавря 5); а также онисаны вемли на другой сторонь Невы до Выборга и Корелы (Уклазь 1712 Іюня 6). Сверхъ того этимъ же Государемъ вельно межевать новозавоеванные

увады С. - Петербургскій Ямбургскій и Шлиссельбургскій, въ коихъ — каждой дачь предположеландкарты порознь, для чего и HO составить Генераль - Мајоръ де - Кукомандированъ былъ лонъ и одинъ изъ членовъ Вотчинной Коллегіи. (Уклавы 1713 года Іюня 15 дня 1723 года Августа 28). Вотъ уже начало пранильнаго межеванія, или описанія земель, основаннаго на наукь. Впрочемъ Государь сей еще въ 1719 году поручилъ сочинить наказъ или инструкцію для межеванія земель по правиланъ Геометріи, но послучаю даннаго другаго порученія сочинителю оной, осталось это предпріятіе не окончаннымъ; (*) и нътъ сомньнія, что атотъ предметъ достигъ бы полнаго своего развитія при неусыпномъ попечения сего Великаго Государя о благь подвластнаго ему народа, но къ сожальнію первоначально продолжительныя войны съ Швеціею. потомъ ранняя его кончина попрепятствовали тому.

Во время его царствованія, съ учрежденіемъ Коллегій, межеваніе и межевыя дъла первоначально поступили въ въдомство Юстицъ Коллегіи (Уклзы 1718 Авг. 28. 1719 г. Іюня 15), а вскорь посль сего Авректоръ, и Инспекторъ надъ межевщиками подчинены были подъ высщій надзоръ Каммеръ Коллегін (1719 Дек. 19 Учреж. Кам. Коллег. пунк. 23) За тъмъ въ 1721 году вельно, отдъливъ Вотчинную Контору (канцелярію) отъ Юстицъ Коллегіи, переобразовать ее въ Вотчинную Коллегію, а въ 1722 году помъстныя и вотчинныя дъла, какъ разосланныя Губернскимъ Присутственнымъ мъстамъ изъ упраздненнаго Помьстнаго Приказа, такъ и тъ, которыя по своему роду должны относиться до Вотчинной Коллегіи предписано, собравъ, доставить въ ату Коллегию, которыя и были доставлены. -- Азла

^(*) Смотр. Приме. въ Суде. изданному Татящевымъ отр. 105 и 140

эти состояли въ производствахъ до помъстьевъ и вотчинъ относящихся, потомъ въ писцовыхъ, Дозорныхъ, межевыхъ, переписныхъ и отказныхъ разныхъ годовъ книгахъ, которыя и нынь служатъ основаніемъ при ръщеніи вотчинныхъ и межевыхъ дълъ. При этой же Коллегін для межевыхъ дълъ находились особенные Дьяки. Въ послъдующее за тъмъ время, когда уничтожились живыя урочища, заросли границы, тогда возникли посему споры, драки и даже убійства, повлекшіе за собою умноженіе процессовъ въ Уголовныхъ и Гражданскихъ судилищахъ. Обстоательство это хотя и неукрылось отъ вимманія Правительства, но оно въроятно, или по общирности предпріятія, или по ненизнію достаточныхъ средствъ, не могло привести этого полезнаго дъла въ исполнение; а потому и ограничивалось оно съ одной стороны частными измъреніями вемель, а съ другой предположеніями о произведеній онаго въ болье общирномъ видь. Что усмотръть можно изъ прилагаемаго при семъ перечня тъхъ постановленій, которыя въ это время по сему предмету состоялись, а именно: Въ царствование Императрицы Анны Іоанновны указомъ 1731 года отъ 28 Іюня предписано послать валовыхъ межевщиковъво всь Губерніи, Провинціи для размежеванія земель, дабы, чрезъ то прекратить поземельные споры: изъ общаго числа Провинцій указъ сей изключалъ Сибирь и Астрахань; и въ тотъ же годъ назначилъ приступить къ обмежеванію Московской Провинціи. Въ руководство межевщикамъ объщано выдать Межевую Инструкцію по примъру Писцоваго Наказа. Общимъ же правиломъ положено каждой дачь дълать по два эквемпляра ландкартъ, изъ конхъ одинъ отдавать помъщикамъ, а другой съ ножевыми книгами отсылать въ Вотчинную Коллегію. Для безъ отлагательнаго же на-

40

чатія межеванія Московской Провинція предписано всьмъ владъльцамъ, конхъ инэнія тамъ находились. немелленно доставить къ межевщикамъ крапостные акты на владънія. Но самая Инструкція, или новый Писповый Наказъ былъ сочиненъ непреждь 8-го Октября 1735 года, и только уже 6-го Ноября того же года поступиль на оппробацію въ Правительствую-Наказъ сей состоять изъ 47 пункшій Сенать. товъ, изъ коихъ первымъ постановлены правила о поновления городовыхъ и уъздныхъ и становыхъ межъ; слъдующіе восемъ пунктовъ говорять о томъ, по какимъ кръпостямъ межевать земли разныхъ въдомствъ, синодскаго, вотчинниковъ, помъстныя и проч. Потомъ въ двадцати семи пунктахъ излагается, о мъръ десятинъ и о разныхъ способахъ межеванія земель пахатныхъ, сънокосовъ, льсныхъ дачь, озеръ, ръчныхъ рыбныхъ ловлей и дикихъ полей: туть же помъщены правила межеванія земель спорныхъ. обводныхъ в писанныхъ въ разныхъ уъздахъ и станакъ. За тъмъ изложено въ 37-мъ пункть о межеванія вемель однодворческихъ; 38 о межеванія порозжихъ дикихъ полей; 39 о противникахъ примежеванія; 40 о завладьнія земель и о насильственныхъ поселеніяхъ; съ 41 по 47 о спорахъ при самомъ межеваніи и о жалобахъ на межевщиковъ, геодезистовъ, и состоящихъ при нихъ подъячихъ, и о содержании межевщиковъ во время производства межевыхъ работъ. Правила сего Писцоваго Наказа изложены, сообразуясь съ прежними узаконеніями, и на ето составленъ былъ особый сводъ узаконеній по межевымъ дъламъ, который вмъсть съ Наказомъ въ коція хранится при дъль о составленія Межевой Инструкцій въ 1752 году въ Архивь Вотчиннаго Департамента. Относительно способовъ самаго производства межеванія особыхъ правиль въ этомъ

Наказь не положено; но впрочемъ есть указанія въ ономъ, маъ комхъ видно: чтобы мъра производилась цъпьми, а не веревками, при томъ опредълено, дабы цъпи были всъ ровныя по 10 саженъ, а каждое звено по полу аршину. И чтобы о каждомъ починномъ столбъ съ котораго начиналась межа описывалось, именно: прямоль оная межа идетъ, на востокъ или на западъ, или на съверъ, или на югъ и съ котораго на который градусъ по компасу. Очевидно изъ сего что измъреніе должно было производиться по правиламъ науки; ибо кромъ сего § 46-мъ требовалось, чтобы при каждомъ межевщикъ было подва геодезиста съ инструментами.

Предположенія сіп не были приведены въ исполненіе; ибо межевщики согласно вышемаложеннымъ постановленіямъ посланы были только въ одну Ингерманландію для размежеванія земель вообще, и особенно въ посльдствія времени розданныхъ по Указу 1712 года подъ поселеніе (Указы 1744 г. Мая 11 и Сентября 4 и 1745 Іюня 12). Потомъ когда межеваніе это производилось неуспъшно, то Указомъ 1745 года Августа 7 подтверждено о явкъ къ межеванію въ тамошнемъ краю земель владъльцамъ этихъ имъній или ихъ повъреннымъ съ документами къ назначенному сроку; въ противномъ же случаъ воспрецалось принимать на размежеваніе сіе жалобы.

Въ 1745 году изъ Вотчинной Коллегіи быль от правленъ особенный чиновникъ въ Новогородскую Губернію, для отмежеванія казенныхъ волостей отъ помъщичьихъ и монастырскихъ вотчинъ (Указъ 1745 года Октявря 20). Въ послъдующемъ же году вельно отправить по одному изъ отставныхъ Щтабъ Офицеровъ, придавъ каждому геодезиста и кондуктора для описей земель, принадлежащихъ прежнимъ служилымъ людямъ. (Указъ 1746 г. Декабря 17). Въ 1746 году Октября 13 состоялись правила о нежеванія земель, вообще въ Новгородской губернія лежащихъ. За тъмъ въ Вятскую Провинцію изъ Вотчинной Коллегіи посланъ также для размежеванія земель одинъ Штабъ Офицеръ и одинъ геодезистъ; и притомъ предположено размежевать земли войска Доискаго (Указъ 1751 г. Октября 23). Размежеванія эти производились подъ наблюденіемъ Генералъ Маіора Павлова.

Чтобъ болье инъть понятія о положенія дъль тоглашняго межеванія выплшемъ нъсколько строкъ изъ локлада Вотчинной Коллегіи Правительствующему Сенату 4 Сентября 1740 года, содержание коего сльдующее: «хотя по требованіямъ Коллежскимъ «въ 722 году по Указу блаженныя и въчнодостой» оныя памяти Царя Императора Петра Великаго ивельно быть при Коллегіи при межевыхъ дълахъ «изъ прежнихъ Дьяковъ Помъстнаго Приназа 8-ия «человъканъ, изъ тъхъ нынъ на лицо одинъ, быв-»ній Дьякъ Друковцевъ, который потъмъ меже- ' "вымъ дъламъ и посылается, а прочiе Дьяки всъ «померли. А въ 736 году по Указу Ед Император-«скаго Величества Правительствующаго Сената »Конторы, по доношенію Коллегіи, хотя и повель-«но быть при Вотчинной Коллегіи для межевыхъ удълъ, особливо изъ шляхетства изъ отставныхъ «12 человъкомъ, а изъ тъхъ нъсколько по указу опре-«дълены къ другимъ дъламъ, также и отставлены, а «другіе померли, а въ лицахъ только два человъка, и «изъ тъхъ одинъ старъ и дряхлъ и слъпъ, а опро-«чихъ, гдъ обрътаются, неизвъстно, и справиться не «съ чъмъ, понеже дъло отомъ бъ случившийся въ 737 «году пожаръ сгоръло, и по справкъ съ Герольдіею, мазвъстія отомъ нътъ же. И по доношенію отъ Вот-

«чиной Коллегіи, но опредаленію Правительствующа-«го Сената Конторы о высылкь тьхъ меженциковъ «въ ть города, гдъ они недвижимыя имъютъ и пока «явятся, чтобы тьхъ деревень людять и престъянамъ «ихъ не слушать, вельно изъ Герольдіи послать «Указы. «

Мъры сіи показываютъ, что общая потребность въ размежевания увеличивалась болье и болье, такъ что пножество возникавших ь дълъ по землямъ, а твиъ болье отыскание правъ на оныя, или мнимая жхъ защита средствами, не совсъмъ миролюбивыми, какъ сказано было выше, породили огромное количество даль Гражданскихъ и Уголовныхъ; а потому Вотчинная Коллегія, въ коей производились дьла, по спорамъ, до недвижниыхъ имъній относящимся, не смотря на общирный штать ея, безпрерывно требовала увеличиванія онаго. Независимо отъ сего усилившееся народонасельніе Россіи, распространеніе торговыхъ связей и сношений съ Европейскими Державами, требовашее отъ насъ естественныхъ произведеній вемли, въ замънъ своихъ ивдълій и колоніальныхъ товаровъ, постоянно увеличивали ценность земель; а притомъ устройство флота, содержаніе постояннаго войска еще болье обезнечивали сбыть нашихъ произведеній. Почему Императрица Ели. завета Петровна съ одной стороны въ уважение этихъ обстоятельствъ, а съ другой, желая выполнить всь недокончанныя предпріятія Великаго своего родителя, въ 1754 году Маін 13 дня, издала Инструкцію Межевымъ Канцеляріямъ и Конторамъ. Для составленія коей по указу 1752 года Генваря 31 дня назначена была особая Коммисія, которая оффиціально называлась Собраниеми, опредпленными для сочиненія о межеванія во всема Государства земель Икстружціи. Собраніс сіє составляли, Канеръ Коллегія

ł

Президентъ Кисловскій, Вотчинной Коллегіи Вице-Президентъ Камынинъ, Оберъ-Президентъ надъ Магистратами Зиновьевъ, Камеръ Коллегін Вице-Превиденть Князь Шаховскій, Вице-Президенть Ревизіонъ Коллегін Еропкинъ, Совътники Поляковъ, Коринь, Членъ Юстицъ Коллегіи Козловъ, Ассессоры Князь Циціяновъ, Ляпуновъ, Ивановъ и Прокуроръ Сатинъ. Собранію сему было вмънено въ обязанность сочинить Инструкцію Межеванія на основанія Уложенія, Писцовыхъ Наказовъ и Указовъ и по примьру размежеванія по Ингерманландія земель. Для составленія таковой Инструкців, Собраніе или Кояинсія, прежде всего занялась разсмотръніемъ дълопроязводства по сочинению Инструкции воловымъ межевщикамъ по Указу 1731 года; потомъ собрала свъдънія отъ всъхъ присутственныхъ мъстъ, въ которыхъ были въдомы разные роды поземельныхъ имьній; и вытребовала дъла по частнымъ межеваніямъ и межевымъ спорамъ: и по-предварительномъ разсмотранія всахъ доставленныхъ въ нее сваданій и даль по межеванію, составила общій сводъ узаконеній и примърныхъ частныхъ рышеній по размежеванію, начиная отъ Уложенія Царя Алексья Михайловича по 1752 годъ. Сводъ сей раздъленный по пунктамъ быль изложень съ особенною осмотрительностію, нбо Коммисія подобравши всь узаконенія соотвътствующія данному пункту --- делала свои заключенія, и изъ таковыхъ заключеній составила свою уже Инструкцію, которая къ концу 1753 года была кончена и представлена на оппробацію Сената, а въ 1754 году получила Высочлише утверждение. Основныя правила этой Инструкціи состояли, такъ сказать, въ повъркъ правъ на имънія съ кръпостными документами, въ ней сказано; »За всъми вотчинниками «земли писать и межевать по дачамъ и пожалован--

54

нымъ, и по правымъ, и послушнымъ, и по ввознымъграмотамъ, и повыписямъ изъ раздъльныхъ и отканыхъ книгъ, и по даннымъ съ дълъ копіямъ, которыя даны изъ Помъстнаго Приказа и изъ Вотчинной Коллегіи и изъ другихъ мъстъ, гдъ такія дъла были въдомы (Инстр. глав. XII ст. 1.).

Далье сказано въ XIV главь ст. 1, которые владъльцы хотя крыпостей непредставять, но скажуть, что эти имънія наслъдственныя, и посправкъ окажутся въ писцовыхъ книгахъ, спора же на нихъ ни отъ не предъявится, то вельно оныя межевать кого за тъми лицами; если же они въ писцовыхъ внигахъ не окажутся и письменнаго свидътельства на ть имьнія представлено не будеть, то вельно таковыя отмежевать въ казну; равно постановлено отмежевывать въ казну и тъ имънія, которыя окажутся чужихъ родовъ или выморочныя. Но ежели на этихъ земляхъ поселены дворы и положены крестьяне въ ревизіяхъ за послъдними владъльцами, спора же на эти имънія также ни отъ кого не посльдуетъ; то вельно ихъ межевать за ними, взыскивая съ каждой десятины по 10 коп. и коихъ намежевывать на каждую душу по плти четвертей въ поль, а въ дву потомужъ, и съна по одной копнъ на четверть, а остатокъ отмежевывать въ казну.

Особенно отличительная черта этой инструкціи состоить въ томъ, что она подобно — Писцовому Наказу 1684 года Апр. ст. 34 — клонилась къ возможному уничтоженію чрезполосныхъ владьній, вотъ слова оной: «Въ которомъ сель и деревнь будетъ человъкъ 5 или 6 или 10 и больше, а владъютъ они землями чрезъ десятину, хотя и безспорно; но чтобы впредь ссоръ и дракъ не могло послъдовать, то каждому по дачъ намърявъ, отмежевать къ его землямъ, къ селу или деревнъ не пожеребью, а въ от-

хожихъ пустотахъ, каждому къ одной сторонъ, гдъ кому по жребію достанется, а за тъкъ излипінюю разчисля, продать (Межев. Инстр. гл. XII от. 5.).

За тъмъ въ XXI гл. ст. 4 сказано: «лежащія порозжія земли и всякія угодья между вотчинниковыхъ сель и деревень, которыл отдаются съ торга разнымъ людямъ изъ оброка въ наемъ на урочныя по указамъ годы, а невъчно, оныя земли тъмъ вотчинникамъ, между которыхъ землями лежатъ, а не чрезъ земли раздълить по ровному числу всъмъ смежнымъ владъльцамъ по числу душъ.«

Въ ней же о възажихъ льсахъ постановлено: «А икоторымъ помъщикамъ написанъ былъ въ лъса «въвздъ изъ дальнихъ селъ и деревень и тъмъ по-«мъщикамъ, ежели льса имъются, въъздъ имъть по «тахъ мастъ, пока будетъ вырубленъ, а изъ ласовъ и изъ росчистной земли въ дачу ничего недавать, идля того, что ихъ земли отстоять по писцовымъ укнигамъ не въ смежствь, но чрезъ земли, и въ утьхъ льсахъ четвертной пашни имъ не написано, ма только написанъ былъ одинъ въъздъ для рубки «льса.» (Меж. Инструк. гл. VI ст. 1.). Это также показываетъ, что уничтожение чрезполосностей я вообще приведение въ извъстность земель, составляло особенную заботливость Ваконодательницы, которая въ заключение говоритъ: «И такъ когда вся иземля измърена и извъстна будетъ, то уже впредъ «причины къ спорамъ и дракамъ, какъ донынь промисходить, быть не можеть; да и всь владьльцы «ТОЧНО ОПРЕДАЛЕННЫМЪ ИЗВЪСТНЫМЪ ЧИСЛОМЪ ВЛАДЪТЬ «будуть; а хотяжь у котораго владъльца изъ его «писцовой межи или владънія нъсколько примърной «земли, лъсовъ и сънныхъ покосовъ и выбудетъ, ми то ему въ разсуждения общей государственной »пользы обидно быть неможеть, да и по самой

56

«справедливости оное ему никогда непринадлежало, «а только прежними межевщиками, сверхъ надлежа-«щаго числа отмежевано ему излишнее изъ госу-«дарственныхъ земель покакому либо пристрастію «неправильно, что за дъйствительно нынъ таковой «межи и утвердитъ недолжно; но всъ земли и сън-«ные покосы, измъривъ допослъдняго четверика ак-«куратно, на планахъ положитъ. (Инстр. гл. IV «ст. 1.) Межеваніе но владънію пропаводилось тогда «только, когда съ объихъ сторонъ кръпостей не-«представлено и въ писцовыхъ книгахъ эти земли «незначились. (Меж. Инстр. глав. XVIII ст. 6).

Относительно порчи межей усилена особенная строгость, тамъ постановлено за каждый испорченный знакъ взыскивать по 100 руб. и отдавать тому, чьи межи испорчены; а виновныхъ въ томъ прикащиковъ и крестьянъ годныхъ въ службу наказывать плетьми, а не годныхъ кнутомъ и возвращать помъщикамъ. (Меж. Инстр. гл. XXXIV пунк. 6.).

Къ этой инструкции въ послъдствіи времени сдълано слъдующаго рода дополненіе. Межевать земли, на которым ясныхъ кръностей не представлено по безспорному владьнію, но обыску чревъ показанія старожиловъ; если же въ одной съ ними округь или циркуль будутъ мърныя дачи, то намъривать прежде окыя, а потомъ наръзывать изъ примърныхъ земель по числу душъ, прочимъ же отводить то, что заключается въ непремънныхъ урочищахъ, оставляя патдаго съ чъмъ, чъмъ кто владълъ (Ук. 1758 года Lюня 16.).

Эти положенія послужили главнымъ основаніемъ Межевой Инструкція, изданной въ слъдующемъ періодъ.

Digitized by Google

Инструкціею сею хотя и постановлено было поелать во всь Губерніи по одному Штабъ-Офицеру и при немъ по два Оберъ-Офицера, а сверхъ того при нихъ назначалось быть для мъры земли и сочиненія ландкарть Геодезіи Офицеру или геодезисту, а для письма по одному канцеляристу и подва копіиста; но въроятно, для большей осторожности предположено въ 1755 году приступить къ размежеванію одной Московской Губернін, почему Указомъ Правительствующаго Сената отъ 5 Февраля 1755 года послъдовавщимъ въ исполнение именнаго Высочайшаго Указа отъ 13 Маія 1754 года учинены сльдующія распоряженія : 1) Учреждена Главная Межевая Канцелярія при Правительствующемъ Сенать, 2) Межевая Канцелярія по Московской Губерніи; (*) при чемъ вельно отправить Сенатской Конторь въ Московскую Межевую Канцелярію Геодезіи Офицеровъ и геодезистовъ, сколько есть въ Москвъ, къ нимъ присовокупить, смотря по надобности, Штабъ и Оберъ Офицеровъ и геодезистовъ, назначая ихъ, какъ изъ служащихъ въ военной службъ, такъ изъ артиллеристовъ, Инженернаго и Кадетскихъ Корпусовъ и прочихъ въдомствъ, а также изъ отставныхъ, знающихъ межевое дъло. А за тъмъ подтверждено Указомъ 1755 года Февраля 15 о приступленія къ межеванію въ началь сльдующей весны.

Въслъдъ затъмъ постановлены правила объ ацелляціяхъ по симъ дълямъ, а именно Указомъ 11 Декабря 1756 года узаконено: «на неправильное межеваніе городовыхъ межевщиковъ приносить жалобу Провинціальнымъ Канцеляріямъ, на Провинціальныя въ Губерискія, на Губерискія жъ въ Генеральной Канцеляріи. Далье межеваніе это продолжалось по

^(*) Прим. Въ 1762 году. Главная Межевая Канцелярія соединена вивств св Межевою Канцелярією.

Новгородской Губернія, а также узадамъ Влтскому и Великоустюжскому.

Новость предмета, а особенно правиль, основанныхь на доказательствахь крыпостными документами, породила множество неудобствь. Помыцики представили, что отъ этой повърки лишатся они много земель, впрочемъ и справедливо; казенные крестьяне воображали, что ограничать ихъ владьмія, большую часть земель отпишуть въ казну: и отъ того неудовольствіе росло, а размежеваніе шло весьма медленно, такъ что съ 1754 года до-конца Царствованія Императрицы по 1762 годъ, т. е. въ продолженіи 11 льтъ почти одного Московскаго уъзда небыло окончательно обмежевано, и въ это время обмежевано только 359 дачь, въ коихъ состоло 57,319 десятинъ (Смот. Указъ 1768 года Маля 2).

Digitized by Google

meriols trati

отъ

вступленія на престолъ Императрицы екатерины II+

ДO

настоящаго времени.

(Періодз полнаго развитія сенеральнаго вемель размежеванія.)

Въкъ Екатерины II-й былъ не обыкновеннымъ явленіемъ не только для одной Россіи, но и цълой Европы, чего не предпринято было и чего не исполнено этою мудрою Монархинкю: законодательство, просвъщеніе, художества, мануфактуры, ремесленная и сельская промышленности, ничто не избъжало ея проницательнаго взгляда, всюду великая, во всемъ мудрая, такъ и Генеральное земель размежеваніе не могло не обратить ся особеннаго вниманія (*). Она,

(*) Прим. Здъсь встати сказать: что быстро возрастающее народонаселеніе и промышленность Розсін, были также одною изъ главизйшихъ причинъ въ измъренію земель, ибо число жителей въ концъ царствованія, Петра Великаго, простиравшееся до 12,966,000 душъ обоего пола (за исключеніемъ завоеванныхъ провинцій) возросло при Елизаветь до 14,644,000, а въ началъ царствованія Екатерины II-й до 17,303,000. Девятнадцать новыхъ мануфактурныхъ заведеній, въ 1723 году увеличились до пятидесяти, число конхъ въ 1736 году дошло до семидесяти трехъ, въ 1762 году было уже 408, а въ 1765 онъ возросли до 502 и цъна выпущенныхъ ими въ сіе время издълій простиралась до 2,790,110 руб. серебренныхъ. Заграничная торговля по Балтійскому и Бълому морямъ, сдълалась весьма значительною. Голландскихъ ко-

усмотрывь не успышность хода этого Государственнаго предпріятія и постигнувъ своимъ высокимъ умомъ недостатки тахъ началъ, кои были приняты въ основаніе по Инструкція 1754 года, начертала новое положение, но избрала для сего особенные пути. Положение это и издано было ею въ 1766 году Межевой Инструкціи, которая по полъ именемъ мудрости есть образцовое произведение ума человьческаго; въ ней вездъ видна ясность и точности правилъ, глубокая опытность и дальновидная предусмотрительность; и ежели бы эта Государыня и не предпринимала ничего болъе кромъ Генеральнаго земель размежеванія, то и однимъ этимъ подвигомъ обезсмертила бы свое имя. Но дальновидная сія Государыня не вдругъ къ оному приступила. Она въ 1765 году первоначально учредила для этого особенную Коммисію, членами коей назначила, Генералъ Аншефа Сенатора Графа Петра Ивановича Панина, Генералъ Поручиковъ: Ал. Мильгунова и Сенатора Николая Муравьева, Президента Вотчинной Коллегіи Лунина и Генерала Квартирмейстера Князя Вяземскаго. На Коммисію ату возложено было: собравъ всь инструкціи и укавы до межеванія относящіяся, сообразить, какъ удобнье и полезнье оное произвести; то есть, по состоявшейся ли въ 1754 году Межевой Инструкція, или что наъ нея отмънить, или прибавить слъдуетъ, то все, вмънено въ обязанность, описавъ

раблей, приходящихъ къ Архангельску, считалось до 400, числоже пораблей Анклійскихъ, торговавшихъ съ С. Петербургомъ, простиралось до 1200; было сто кораблей Ганзейскихъ и еще столько же принадлежавшихъ разнымъ инымъ народамъ. Табель вывоза Россійскихъ издълій въ 1719 году показывала около 500,000 руб. серебреныхъ; но по другой табели 1733 года, означенной съ большею точностію сумма вывезенныхъ издълій Россійскихъ показана 402,561 руб. серебромъ же, и въ томъ числъ на 318,241 рубль вы. везено на счетъ Англін. (Смотр. Въсти. Европ. 1822 года N 4статья Г-на Германиа.

подробно, на каждый пунктъ отдъльно съ ясными доказательствами представить на Ея усмотръніе. (Уклаъ 1765 года Марта 5). Во исполненіе чего Коммисія сія постепенно представляла свои посему соображенія, а вскоръ по учрежденіи оной, въ томъ же году Октября 8 послъдовалъ Указъ объ открытія при Сенатъ Межевой Экспедиція, равно и о другихъ по межеванію распоряженіяхъ.

Въ слъдующемъ году утверждена Инструкція землемърамъ къ Генеральному земель размежеванію въ Россіи (1766 года Феврал. 13), и за тъмъ посльдовала и Инструкція Межевымъ Губернскимъ и Провинціальнымъ Конторамъ, раздъленная на XXXIII главы (утверж. 1766 Мая 25).

Разсмотримъ это образцовое произведение Виликой Монархини, вотъ ед основныя правила:

Этою Инструкцією приняты сльдующія доказательства по межевымъ дъламъ: 1-е писцовыя книги; 2-е) всякія кръпости, жалованныя грамоты, правыя, послушныя, ввозныя, сотныя и указы на деревни, земли и другія угодья, равно планы прежняго межеванія; 3-е живыя въ писцовыхъ и межевыхъ книгахъ обозначенныя урочища; 4-е) безспорное владъніе не позже 1765 года; 5-е) свидътельство понятыхъ стороннихъ людей.

Правила этой Инструкціи сколько съ одной стороны были основаны на въковой опытности нашей Юриспруденціи; столько же съ другой на возможности къ приведенію ихъ въ дъйствительное исполненіе безъ особенныхъ затрудненій, то есть на общирности не заселенныхъ тогда земель, занимаемыхъ Россіею.

По этой Инструкціи принята для опредъленія дачь двоякая мъра: 1) Живыми урочищами, 2-е) маз'ематическая четвертями, десятинами. А потому

въ первомъ счучаъ не достатокъ противу кръпостей терпъли владъльцы по соразмърности долей; равно и излишекъ обращался въ ихъ же пользу, хотя бы и не достатокъ оказался у смежныхъ владъльцевъ противу крапостей ихъ. (Меж. Инстр. глав. IV пунк. 1, 2, 6, 7). Но когда урочища смежныхъ дачь, кои опредълены и урочищами и мърою будутъ перемъшаны, то есть урочища одной дачи будутъ углублены въ другую дачу подъ разными именами, то эти дачи смъшивали и потомъ отнежевывали сперва старшую, а ею уже опредъляли дачу позднъйшую по времени (тамъ же стат. 7). Мърныя дачи опредълялись или количествомъ четвертей, десятинъ, или долями; слъдовательно, ежели дача лежала въ одной округь, то отмежевывали сперва участокъ, опредъленный мърою, а потомъ уже участокъ, опредъленный долею (тамъ же стат. 35). Когда два и болье лица владьють въ одной межь и нътъ старшинства между дачами, то при размежевании отводили первоначально дачу тому, кто большимъ количествомъ владъетъ (тамъ же). Но замътить должно, здъсь при этомъ межеваніи уже въ поминь не было ни о повъркъ правъ на владъніе съ документами, ни объ уменьшеніи числа земель, состоявшихъ во владъніи, какъ у помъщиковъ, такъ и у казенныхъ поселянъ; но главное попечение Правительства состояло въ токъ, дабы утвердить порядокъ вещей въ томъ положения, въ какомъ находились онь въ 1765 году, и именно, во время обнародованія означенной Инструкців. Это время принято за не поколебимое основаніе права на не движимую собственность, такъ что кто не отыскивалъ своихъ правъ до этого года, тотъ терялъ уже оныя на дальнъйшее отыскиваніе. Этими положеніями казалось вся должны быть довольны, ябо ежеля вла-

авльны полюбовно размежевались. Правительство не входило въ разсмотръніе правъ ихъ владьнія, но отмежевывало земли по ихъ доброводьнымъ согласіямь (Межев. Инстр. глав. IV стат. 16). Тайь же, гдъ немогло послъдовать добровольнаго согласія, намежевывали число земли, означенное въ крапостныхъ документахъ (Межев. Инстр. глав. IV СТАТ. 1, 3, 36, 38, 37, 40; ГЛАВ. IX СТ. 1, ГЛАВ. XI ст. 1, глав. XIII ст. 3, глав. XVIII ст. 2), а не имыющимъ оныхъ, или повладьнию до 1765 году, ежели они добровольно желали остаться, въ своихъ границахъ (МЕж, Инстр. глав. IX ст. 7, 8, 11, глав. IV ст. 17, 19, 20, 21, 30), или по числу ревизскихъ душъ, ежели этого согласія не было, на кои намъривали отъ 8 до 15 десятинъ вемли (Меж. Инстр. глав. IX ст. 8, 9, 10, 11, галв. XIII ст. 5), Слъдовательно по этимъ основаніямъ каждый могъ имъть не только достаточное количество земли, но даже съ излиществомъ, для устройства полнаго хозяйства. По дополнительнымъ къ сему правиламъ не признавалось только то правомъ, гдъ не было владънія (Укла. 1820 г. Мля 31).

Чтобъ болье склонить на полюбовное размежеваніе, мудрая Законодательница постановила особенныя къ тому побудительныя средства, кои состояли въ надъленіи примърною землею: вотъ слова Монархини Законодательницы: естьли кто со смежными владъльцами безспорно разведется, за тъмъ не только вся въ его владъніи состоящая до нынъ иримърная земля на всегда безъ всякой заплаты останется, но и признаемъ Мы такого истиннымъ ревнителемъ и споспъщникомъ Государственной пользы и усерднымъ исполнителемъ Монаршихъ Нашихъ повельній (смотр. Меж. Инстр. глав. III). А потому владъльцамъ, которые размежевались полюбов-

но, отданали примърныя земли сполна, почему приходилось по разчислению на наждую написанную въ крыпостяхъ четверть (Меж. Инстр. гл. IV ст. г. 19. 22). Ежели въ кръпостяхъ мъры не обозначено, то отдавали владъльцамъ тъ земли, которыми они владъли безспорно до 1765 года, а въ случаъ не согласія другой быль раздьль; а вменно: тамь, гдь въ крыпостяхъ обозначено было число четвертей, намежевывали на это число изъ примърныхъ земель по 10 четвертей на 100 (Мел. Инстр. гл. IV ст. 4, 5, 6. 8. 16), жеключая дачь, обведенныхъ урочнщами, которыя безъ всякаго исключенія отдавались владъльцу, какъ сказано было выше (Меж. Инстр. тл. IV ст. 8, 9, 10, 11), оставшуюся же за тымъ землю отръзывали въ казну (Меж. Инстр. гл. IV ст. 4, 5, 6, 8). Недостатокъ расчисляли по этому же правилу (Меж. Инстр. гл. IV ст. 11); за тъмъ въ тахъ дачахъ, по коимъ живыхъ урочищь и описанія спежествъ не было, вельно основываться на показаніяхъ понятыхъ окольныхъ людей, и ежели оныя согласны со спорными отводами и ръчами истца, то отмежевывали дачи съ назначеннымъ удовлетвореніемъ (Уклав 1769 г. Генв. 25); при несогласныхъ показаніяхъ принимались за основаніе ть, которыя болье согласовались съ прежнями писцовыми книгами и дачами; но когда сего сходства въ показаніяхъ не было, основывали рышеніе на большинствь показаній (Меж. Инстр. гл. IV ст. 55). Споры о поверстныхъ льсахъ рышались такъ; ежели о повърстныхъ льсахъ сказано: « къ одной деревнъ вдоль на двъ версты, поперегъ тожъ, къ другой вдоль на версту, поперегъ тожъ; тому въ дачу отводили не всю сумму, но или, что каждый деревнь порознь написано, (Меж. Инстр. гл. VI ст. 2) или на число четвертей пашевной земли (Мкж.

Инстр. гл. VI ст. 8). Всльдъ за изданиемъ сихъ, основанныхъ на глубокомъ соображения, постановленій, приступлено было въ размежеванию земель, которое начато первоначально съ Московской Губернія (Уклазь 1766 года Мля 27). Уклазь, изданный при обнародовании межевания 19 Сентября 1765 года, не возможно читать безъ душевнаго умиления, адясь Великая Монлрхиня учить народь свой познавать собственныя выгоды, отъ межеванія проивойти могущія; вдъсь матерь съ особенною ваботливостію говорить къ дътямъ своимъ, еще не вполнь постигающимъ свои выгоды, объщаетъ милость и высокое покровительство владъльцамъ, которые будутъ содъйствовать къ успъшному ходу сего предпріятія и полагаетъ надежду свою на ревность истинныхъ сыновъ отечества. При отправления Землемъровъ для межеванія снабжали ихъ: 1) Инструкцією Землемьрамъ, 2) опредьленною командою, 3) въдомостями о земляхъ спорныхъ, 4) копіями съ плановъ прежняго межеванія, 5) наставленіями о методь съемки плановъ. Вскорь посль сего сдълано было распоряжение о размежевании Слободско-Украинской Губерніи, для чего и учрежденъ тамъ быль особенный Вотчинный Департаментъ. Къ этому размежеванию назначено Землемъровъ: перваго класса 1, втораго класса 10-ть (Уклав 1768 года Генвар. 16). Въ этомъ же году производилось измъреніе земель въ Ингерманландія (Уклазь 1768 г. Октявря 9). На послъдовъ Правительство, замътивъ медлънность въ размежевания Московской Губерніи, въ коей въ теченіи двухъ льтъ размежевана только 4-я часть оной, сдъладо распоряже ніе объ усиленіи онаго, а именно: учреждены были для сего 92 межевыя партіи, каждая изъ нихъ состояла изъ одного Землемъра съ помощникомъ, двухъ учениковъ, и двухъ же канцелярскихъ служителей (Указъ

66

1769 г. Января 29), этими партіями размежеваніе означенной Губерни кончено было въ 1781 году. Въ 1771 году начато размежевание въ Рязанской Губерніи; въ 1773 году приступлено къ размежеванію трехъ Губерній: Ярославской, Костроиской и Владимірской; въ 1776 начато оное въ Губерніяхъ Тульской, Калужской, Смоленской и Тверской, а въ сладующемъ (1777) въ Воронежской. И такъ съ начала межеванія, невступно въ теченія 10 льть, начато и по большой части окончено межевание въ 11 Губерніяхъ. Въ продолженія этого времени употреблено денегъ на жалованье по Межевой Канцелярів и ся Конторамъ Землемърамъ съ партіями 644,029 рублей; по потому же межеванію и за продажу земель выручено 326,796 рубл. 68 коп., всего же получено и слъдовало получить 900,548 руб. 874 к. асс. Это показываеть, что межевание производилось собственными средствами, которыя покрывали отнущенныя изъ Штатсъ Конторы суммы. Вообще въ Губерніи командировано по большей части по 25 партій. Дабы побудить Землемъровъ въ особенной дьятельности, въ это время Правительство первоначально постановило: 1) чтобъ каждый Землемъръ производилъ въ день полевой работы по окружной межь со снятіемъ внутренней ситуаціи не менье 54 версты, а въ мъсяцъ 160 верстъ (Уклазъ 1768 г. Марта 26); причемъ подтверждено, что кто сего исполнять не будетъ, тотъ отставится отъ службы какъ нерадивый (Уклаъ 1772 г. Марта 30); 2) за тамъ вмънено въ обязанность каждому Землемъру сь помощникомъ проходить въ мъсяцъ одному по окружной межь 80 версть, а другому столько же для снятія ситуаціи, а обоимъ вмъсть 160 верстъ. (Уклазъ 1772 г. Окт. 18 пунк. 8); 3) постановлено аттестовать въ производству въ чины такихъ

Digitized by Google

только вемлемьровъ, кои обмежуютъ въ годъ не менье 15,000 десятинъ, и всь яа оныя планы кончать и представять въ свое время (Уклав 1775 г. Апрыля 9); 4) Межевое начальство могло перемьшать Уъздныхъ Землемъровъ къ Генеральному межеванию, а состоящихъ при ономъ въ Улздные Землемъры (Уклазъ 1777 г. Февраля 25). Въ 1778 году приступлено въ размежеванію Новгородской, Орловской и Олонецкой Губерній, а въ 1781 году Псковской и С.-Петербургской, а въ слъдующемъ: Вологодской, Пензенской, Тамбовской и Курской; а 1783 Могилевской; въ 1784 году, начато размежевание Витебской и Нижегородской, а въ 1793 году Казанской: въ 1798 году приступлено къ размежеванію Симбирской, Оренбургской, Саратовской, Екатеринославской, Херсонской и Таврической, а въ 1804 году Вятской. Въ 1817 году сдълано предноложение о размежевании Бессарабской Области (Ук. 1817 г. Марта 7), а въ 1822 году Периской Губерныя (Уклав 1821 г. Марта 51). Въ 1831 году посльдовало постановление о размежевании земель въ Тобольской Губерній посредствомъ мъстныхъ Землемъровъ (Высоч. утвер. Полож. Сибирск. Комит. 1831 г. Ноября 51). Въ 1832 году учрежденъ въ Лифляндія Верхній Посредническій судъ для разбора спорныхъ дълъ о границахъ между казенными и помъщичьими имъніями (Высоч. утвер. Мнъние Госуд. Совъта 1832 г. Октяв. 5). Судъ сей состояль подъ предсъдательствомъ Лифляндскаго Гражданскаго Губернатора, членами были: резидующій Ландрать, какъ постоянный представитель Дворянства, одинъ членъ мъстной Казенной Палаты, одинъ члень Главной Дирекціи Лифляндскаго Банка и одинъ членъ Рижскаго Магистрата. Въ 1835 Іюл. 31 состоялось Высочлише утвержденное Положение о раз-

межеванія земель Донскаго войска. Въ томъ' же году учрежденъ въ Москвъ Комитеть для составленія Устава по межевому управленію и упразднены Саратовская и Вятская Межевыя Конторы (Высоч. Уклзъ 1835 г. Млія 10), а для обмежеванія земельпо случаю предположенной колонизаціи въ Сибири, сформирована четверть роты топографовъ (Уклз. 1835 г. Іюля 21). Въ 1837 году открыто Генеральное межеваніе въ Астраханской Губерніи (Уклзъ 1837 г. Генвар. 26). За тъмъ распространены преимущества, облегчающія спеціальное размежеваніе, навсь Губерніи и Области, въ конхъ небыло Генеральнаго межеванія (Высочліше утвержденное Положеніе Комитета Гг. Министровъ Ноявря 1-го 1838 г).

Въ заключение должно сказать, что Генеральное земель размежевание принесло, сверхъ выше изложеннаго, значительную услугу Исторіи и Географія; ибо Земленьрамъ постановлено въ обязанность при межеваніи земель составлять авономическій журналь, поньщая въ ономъ въ примъчаніяхъ: о ръдахъ судоходныкъ, судоходствъ, о земледълія и промыслахъ жителей, о качествъ почвы, о лъсахъ, мъльницахъ, фабрикахъ и всякаго рода заведеніяхъ (НАСТАВ. Земл. состоя. 1766г. Іюля част. У пунк. 1). Въ этокъ же журналь должны были они вписывать заизчания о древнихъ курганахъ, о развалинахъ, пещерахъ, опу-СТЪВШИХЪ ЗАВОДАХЪ, ПЛОТИНАХЪ, О ЗАЧАТЫХЪ И НО доконченныхъ каналахъ, числь душъ, за владъльцами по послъдней ревнаім состоявшихъ, словомъ: въ атихъ примъчаніяхъ вмънено имъ въ обязанность показывать все, заслуживающее особеннаго вниманія по части Исторіи, Статистики и Географіи (Уклзы 1771 г. Апръля 9, 1788 г. Іюня 10).

Для главнаго надзора за успъшныхъ производствомъ межеванія, разръшенія встрътиться могущихъ Digitized by GOOgle по оному вопросовъ и окончательнаго рышенія дълъ по межеванию, учреждена была въ С.-Петербургь при 1-мъ Департаменть Сената Межевая Экспедиція, (которая посль переименована въ Межевой Департаментъ Правительствующаго Сената). Въ эту экспедицію биредьлены были Членами Сенаторы: Генераль Аншефъ Графъ Петръ Ивановичь Панинъ, Генералъ Поручикъ Николай Муравьевъ, Князь Алексъй Козловскій и правящій Генераль Прокурорскую должность Генераль Квартирмейстеръ Князь Алексьй Вяземскій, а въ Москвъ открыты Губернская Межевая Канцелярія и двъ Провинціальныя Конторы, одна въ Серпуховь, а другая въ Волоколанскь (Укла. 1765 г. Окт. 8 и Декавр. 31; 1766 г. Мля 27 и Генваря 20), и при первой назначена Чертежная, для храненія же плановъ и книгъ учрежденъ особеный Архивъ (Указъ 1768 г. Генваря 14). Межевою Инструкціею постановлено учредить по Губерніянь столько Канцелярій и Конторь, сколько надобность въ томъ предстоять будетъ (Меж. Инстр. гл. П.я пунк. 4). Губернскимъ' Межевымъ Канцеляріянъ и Провинціальнымъ Конторамъ постановлено быть въ тахъ мастахъ, которыя отъ Сенатской Межевой Экспедиція имъ назначены. Жалобы на не правильныя дъйствія Землемъровъ должны поступать первоначально въ Провинціальныя Конторы, на рышение Провинціальныхъ Конторъ приносились жалобы Губернскимъ, а на Губернскія Сенатской Межевой Экспедиціи, а на сію посльднюю восходили оныя въ Императорскому Величеству. Для присутствія въ Губернскихъ и Провинціальныхъ Межевыхъ Конторахъ и Канцеляріяхъ постановлено опредълять нь Члены, въ Губернскіе: по два лица Генеральскаго чина и одного 6 класса, а въ Провинціальные: въ каждой по 3 лица изъ Штабъ Офицеровъ и но одному б-класса. Въ Межевыхъ Канделяріяхъ и Кон-

торахи вельно только разсматривать споры о границахь земель, равно и о цьлости самыхь земель, принадлежащихъ пъ дачамъ; разсмотръніе же законности кръпостей и вообще споры о цълыхъ дачахъ, селеніяхъ и пустошахъ постановлено ръшать въ общихъ Гражданскихъ мъстахъ (Мкж. Инстр. гл. III пункт. 5, глав. IX пунк. 4 и 5). О дълахъ же подлежащихъ сомнънію, на которыя не будетъ яснаго указанія въ узаконеніяхъ, Конторы обязаны представлять въ Межевую Канцелярію, а сія въ Межевую Экспедицію (тамъ же пункт. 16).

Губернскія Межевыя Канцелярія, Конторы, равно учрежденный при Канцелярія Слободской Губернія, Вотчинный Департаменть состояли по размежеванію земель подъ въдъніемъ Межевой Эпспедиція (Указъ 1767 г. Октявря 25).

Въ 1777 году Московская Губернская Межевая Канцелярія переименована въ Межевую Канцелярію (Указъ 1777 г. Февѓ. 7), къ которой прибавленъ въ 1798 году Временный Департаментъ (Указъ 1798 г. Іюля 15), равно учреждена таковая же Экспедиція въ 1796 году при Вознесенскомъ Намъстническомъ Правленіи (Указъ 1796 г. Августа 20). Въ настоящее время распорядительная часть Межеваго въдомства состоитъ въ отдъльномъ Управлении Главнаго Директора Межеваго Корпуса, подъ завъдываніемъ и надзоромъ Министра Юстиціи (Указъ 1836 года Іюня 17).

При Главномъ Директорь состоитъ его. Товарищъ и межевые Ревизоры: старшій и младшій (Уклаъ 1836 г. Іюля 28 пункт. 1, 7; 1842 Іюня 24).

Главный Директоръ Межеваго Корпуса, для исполненія возлагаемыхъ на него обязанностей, имьетъ особенную свою Канцелярію, состоящую изь чиновъ

и служителей по штату положенныхъ (скотри танъ же).

Межевая Канцелярія состоять взъ Товаршина Главнаго Директора Межеваго Корпуса, одного старшаго и двухъ младшихъ Членовъ подъ начальствоять Главнаго Директора (Уклз. 1819 год. Деклер. 10 пункт. 1; 1842 Іюня 24).

При Межевой Канцелярів находятся: 1) Писцовый Архивъ; 2) Чертежная; 3) Чертежный Архивъ. Каждое изъ сихъ мъстъ состоитъ подъ начальствомъ особаго Директора, изъ Архиваріусовъ, Зеклемъровъ, Скотрителей и другихъ чиновъ по штату (тамъже).

Межевая Канцелярія есть вторая степень суда но межевому производству, аппеляція на рышеніе ея приносится въ Межевой Департаментъ Сената (Межев. Инстр. гл. XXX ст. 2 Свода Закон. Меж. стат. 12).

Въ производствъ дълъ Межевая Канцелярія сладуетъ общему порядку, для Губернскихъ мъстъ предписанному (Смотр. Гув. Устав. Указ. 1820 года Декабря 21; 1822 года Іюля 13; Свод. Закон. Меж, ст. 13).

Кругъ дъйствій Межевой Канцеляріи ограничавается одними дълами судебными, въ непосредственной зависимости Правительствующаго Сената (Свода Закон. Меж. ст. 14).

Товарищь Главнаго Директора Межеваго Корпуса управляеть Экспедицією Межевой Канцелярія по распорядительной части и находящимися при сей Канцелярія Чертежною, Чертежнымъ и Писцовынъ Архивами. Но окончательныя свои распораженія приводить въ исполненіе не иначе, какъ съ утвержденія Главнаго Директора. Въ случаь бользни или

. отсутствія Товарища исправляеть его должность Директорь Чертежной (Свод. Зак. Меж. ст. 15).

Сверхъ того при Межев. Канцеляріи состоитъ Константиновскій Межевой Институтъ, для пріуготовленія иолодыхъ людей на службу по Государственному земель размежеванію, который въ 1835 году получилъ особенное переобразованіе.

Константиновскій Межевой Институть состоять подь главнымь начальствомь Министра Юстиціи, въ въдъніи Попечителя, коего должность соединяется съ званіемъ Сематора, завъдывающаго меженою частію.

При Институть находятся, Директорь, Инсцекторь и потребное число чиновь, по штату цоложенное. Въ немъ обучаются нынь 231 челов. казенныхъ воспитанниковъ для поступления въ Государственную службу и должность Уъздныхъ Землемъровъ.

Въ 1844 году Институтъ сей Положеніемъ Высочлишк утвержденнымъ вновь преобразованъ во всяхъ частяхъ и дарованы учащимъ и учащимся въ ономъ особенныя права и преимущества, такъ, что заведение сіе можетъ равняться со-многими высшими учебными заведеніями Россійской Имперіи. — И кромъ того увеличенъ въ ономъ комплектъ казенныхъ воспитанниковъ.

И такъ теперь, когда протекло болье 70 льтъ оръ начала Генеральнаго земель размежеванія, то можно бросить нькоторый цаглядъ на прошедшее и разсмотръть, что въ періодъ этого времени было сдълано для спокойнаго и безспориаго владънія каждаго владъльца поземельною собственностію, сколько употреблено трудовъ, усилій, чтобы ату собственность упрочить на всегда закомнымъ образомъ. Мужъ государственный, человакъ мыслящій съ глу-

бовимъ благоговъніемъ усмотритъ изъ сего всю ту заботливость, которую устремляло Правительетво на этотъ предметъ, всъ тъ иногочисленные Указы, Инструкціи общія и частныя, кои были направлены на развитіе этого Государственнаго предпріятія.

И нельзя не удивляться съ одной стороны тъмъ, во всъхъ отношеніяхъ обдуманнымъ, распоряженіямъ, а съ другой той быстроть дъйствій, судя по общирности Государства, запутанности дачь, съ которою размежавание сіе производилось; ибо въ течении этаго времяни окончательно обмежевано самыхъ народонаселенныхъ 32 Губерній, изъ комхъ въ 30 находится дачь общаго владьнія 82,410, въ этихъ дачахъ заключается вемли 52,810,052 десятины; единственнаго владьнія дачь, 102,597, въ нихъ земли 175,671,627 дес. а всего дачь 185,007, въ нихъ десятинъ 228,481,679; картъ составлено Губернскихъ и Уъздныхъ по 42 176, атласовъ съ частями 1694, плановъ Губерн. 189,831. Это послъднее число слъспеціальныхъ дуетъ помножить на нъсколько разъ, ибо, кромъ подлинныхъ плановъ, оставленныхъ для храненія въ Ме'жевой Канцелярія, разосланы копіи съ нихъ для Губернскихъ Архивовъ и выданы таковыя же каждону владъльцу. Трудъ огромный, предпріятіе Государственное! Сверхъ того въ Писцовомъ Архивъ дълъ, полевыхъ записокъ и другихъ производствъ, до этого межеванія относящихся, образовалось болье 286,632, которыя всь описаны, внесены въ ал. фавиты и приведены въ порядокъ. Цыфры этъ весьма красноръчиво свидътельствуютъ о тъхъ общирныхъ занятіяхъ, которыя совершены въ прошедшее время. А чрезъ сіе сколько обезпечено собственности, прекращено споровъ, тяжбъ и судебныхъ разбирательствъ. Глубокій смысль печати Межевыхъ

Конторъ suum cuique, (каждому свое) вполнъ выражаетъ пользу этого Государственнаго предпріятія, и которое относительно издержекъ на сіе употребленныхъ покрывалось собственными средствами. Изъ въдомости, составленной о денежныхъ суммахъ этого межеванія съ 1766 по 1795 годъ, видно, что по этотъ годъ дъйствительно было собрано денегъ, какъ за приложение Государственной печати къ планамъ, такъ пошлинныхъ и другихъ 982,278 рублей 243 коп. Сверхъ того предоставлено взыскать Губерискому Начальству 1,514,774 руб. 133 коп., а Межевою Канцеляріею и подчиненными ей BCETO Конторами собрано и Гражданскимъ Судебнымъ мъстамъ съ разнаго аванія владъльцовъ предоставлено взыскать по означенной годь 2,497,052 руб. 51 коп. и въроятно сумма эта съ 1795 года по настоящее вреия возрасла въ значительномъ количествь. Между же тымъ по 28 Межевымъ Конторамъ, которые почти обнимаютъ весь періодъ межеванія, расходы по межаванию и другія издержки простираются съ небольшинъ до 8 мнл. ассигнаціями.

75



Digitized by Google

,

~

,

межевании земель въ губерніяхъ,

n

НА ОСОБЕННЫХЪ ПРАВАХЪ СОСТОЯЩИХЪ.

Мудрой Монархини не ограничилось Вниманіе одними Великороссійскими Губерніями въ этомъ общеполезномъ дълъ -- нътъ, ея истинно изумительная заботливость простиралась и на Губерніи и Области, присоединенныя къ Россіи, для которыхъ и изданы ею особенныя Инструкція, сообразныя тамошнимь узаконеніямъ, мъстному положенію этихъ Губерній и Областей, а главное онь заключають въ себь ту предусмотрительность, которая положительно разръшала встрътиться могущіе случан при самомъ производствь межеванія. Здъсь не знасшь, чему удивляться: обширности ли предпріятія вдругъ на нъсколькихъ пунктахъ Государства открытаго, или тъмъ необыкносредствамъ для этаго дъла, которыя сія * веннымъ Государыня, такъ сказать, создала изъ Великая ничего и въ самое короткое время! Съ благоговъйнымъ изумленіемъ представимъ въ краткихъ очеркахъ эти отдъльныя распоряженія по Генеральному земель размежеванию.

MEREBARIE OCTOBĚCKETS TYPEPEIĚ.

Въ 1765 году сдълано распоряжение объ учрежденик Коммиси для ревизіоннаго описания земель на островъ Эзелъ (Указъ 1765 года Февг. 25). По-

томъ въ 1806 году учреждена Ревизіонная Коммисія для описанія четырехъ уъздовъ Лифляндской Губерніи: Рижскаго, Венденскаго, Дерптскаго и Перновскаго (1806 года Іюня 5 Инстр. Ревиз. Ком. глава 1). Вскоръ посль сего учреждена Межевая Ревизіонная Коммисія всей Лифляндіи (Межев. Инстр. Ревиз. Ком. 1809 г. Февраля 28). Затъмъ въ 1822 году эта Коммисія была уничтожена и учреждена въ городъ Валкахъ Межевая Коммисія, для полныхъ описаній казенныхъ помъстьевъ въ Лифляндія (Ук. 1823 г. Апръля 7).

П. МЕЖЕВАНІЕ ВЫВОРГСКОЙ ГУВЕРНІЕ.

Въ 1765 году издана Инструкція для размежеванія Выборгской Кексгольмской и Кюменегорской провинцій (Ук. 1765 года Августа 1); въ 1800 году вельно произвести вновь ревизію казенныхъ имъній въ Выборгской Губерніи.

III. МЕЖЕВАНІВ ГУВЕРНІЙ ОТЪ ПОЛЬШИ ПРИСО-ЕдиненныхЪ.

Въ 1783 году издана Инструкція о размежеванія Могилевской и Полоцкой Губерній (Высоч. утвер. Инстр. 1783 года Генв. 30), которое и было кончено по Могилевской Губерніи въ 1784 году и перенесено въ Полоцкую (Указъ 1784 года Мая 30); а въ 1799 году приступлено къ межеванію земель Литовской Губерніи (Указъ 1799 г. Декав. 27).

Основныя правила Инструкціи, Высочлйшк утвержденной 1783 года Генваря 30, для размежеванія Могилевской и Полоцкой Губерній, суть сльдующія: 1. Въ каждомъ владьній къ разобранію и рьшенію споровъ за первое правило и основаніе вельно принимать десятильтнюю земскую давность, которую и считать отъ времени состоянія Указа въ 1777 г.

о предполагаеномъ размежеваніи назадъ десять льтъ, то есть съ 1767 года по 1777 годъ; а потому грамотъ и привиллегій къ присвоенію и пріурочиванію земель, равно какъ и самыхъ тъхъ граиотъ и привиллегій къ разбиранію споровъ постановлено не требовать и непринимать, промъ данныхъ владъльцами отъ одного къ другому кръпостныхъ документовъ, и другихъ законныхъ сдълокъ (§ 27, 28).

2. Ежели отъ помъщиковъ въ теченіи 10 льтъ, о завладьній землями ни какихъ претензій не предъявлено, или вообще таковыя дъла въ теченіи означеннаго срока не приведены къ окончанію, и поръшеніи споровъ настоящіе владъльцы тъми землями не владъли, то при межеваніи ни какія доказательства на право владънія въ уваженіе не принимались (§ 29).

3. При возникавшихъ же спорахъ о границахъ владънія основывались или на показаніи понятыхъ стороннихъ людей, или владъльцовъ оставляли въ томъ безпорномъ владънія, въ которомъ заставало ихъ настоящее размежеваніе; притомъ во всякомъ случаъ спорющимся, ежели не было полюбовнаго согласія, вельно отмежевывать по 8 десятинъ на каждую ревизскую душу, остальное количество отръвыватъ въ казну, или, въ случаъ недостатка земли на наръзку этой пропорціи, постановлено, смъщавъ спорныя всъ земли, раздълитъ между спорющимися по мъръ возможности, сколько на каждую душу причтется (§§ 22, 34).

4. На безспорно обмежеванныя дачи, а равно и на тъ, по коимъ споры прекратились полюбовнымъ соглашеніемъ, не требовалось ни какихъ доказательствъ, планы на такія дачи вельно выдавать не медленно, и по выраженію Высочлищей Инструкціи глав. III § 8), св отликными прилежанієми.

Въ 1810 году Октября 6-го состоялось Положеніе о размежаваніи Литовской и Виленской Губерній. Выше сказано, что одна изъ этихъ Губерніи межевана была въ 1799 году, но въроятно Генеральнымъ земель размежеваніемъ, слъдовательно послъднее относится болье до спеціальнаго межеванія.

Главныя основанія этого Положенія состоять въ слъдующемъ:

Положеніемъ симъ назначены два Межевыхъ Суда: судъ первой инстанціи и аппелляціонный. Суды эти избирались Дворянствомъ каждаго повъта и состояли изъ 15 Членовъ, или болье, смотря по народонаселенію и пространству повъта, но не превышали 21 (§§ 1, 2, 3 и 4).

Межевый Судъ первой инстанціи назначался общимъ Межевымъ Судомъ. Онъ состоялъ изъ одного Межеваго Судьи, Арбитровъ отъ тяжущихся сторонъ, Регентовъ или Секретарей, общимъ Межевымъ Судомъ .избираемыхъ и коморниковъ, чои также судомъ опредълялись (§ 13).

Въ Судъ аппелляціонномъ предсъдательствовалъ первый, въ Межевыя Судьи избранный чиновникъ, или первый, въ выборномъ спискъ' поставленный Членъ (§ 16).

Судъ первой инстанціи разбиралъ межевыя дъла на мъстъ и межевалъ имънія (§ 19).

Къ разсмотрънію аппеляціоннаго суда принадлежали:

1. Всъ дъла изъ Межевыхъ Судовъ на аппеллацію переносимыя, 2) равно и другія до земляныхъ владъній относящіяся.

Межевый Судъ въ полномъ числь его Членовъ, немедленно посль выбора открывалъ засъдание свое въ повътовомъ городъ (§ 23).

Открывъ присутствіе свое, Межевый Судъ отправляль повъстку ко всъмъ помъщикамъ своего повъта о времени ого открытія съ приглашеніемъ представлять ему просъбы о разсмотръніи межевыхъ и поземельныхъ споровъ и о назначеніи начальныхъ судовъ (§ 25).

По представленіи отъ помъщиковъ прошеній о размежеваніи или разсмотрьніи межевыхъ споровъ, Межевый Судъ дьаалъ опредъленіе о представленіи документовъ на право владьнія и о выњадъ на мъсто для принятія отъ тяжущихся поземельныхъ обводовъ и отводовъ (§§ 26, 27 и 28).

Къ освидътельствованію ихъ и къ соображенію доказательствъ съ мъстнымъ положеніемъ, собирались по очереди показанія тяжущихся сторонъ на вопросные пункты, къ которымъ и допускались только по три человъка понятыхъ съ каждой стороны (§§ 38 и 39).

Сверхъ того на всякую межу могли быть представляемы новые понятые, и большинство показаній отъ нихъ выводилось не изъ общаго количества допросовъ, но изъ соображенія показаній обвиняющей стороны съ возраженіями обвиняемой (§ 40).

Когда такимъ образомъ пріуготовительныя распоряженія, состороны Межеваго Суда, сдъланы, нужные документы представлены, обводы и отводы поземельные совершены безъ сопротивленія, тогда начиналось дъло первой инстанція (§ 29).

Если документы не представлены, и отводы не допущены, по сопротивленію кого нибудь изъ тяжущихся; то Межевой Судъ приговаривалъ содержать виновнаго шесть недъль вь Верхней Въжъ и изыскать съ него въ пользу обиженныхъ сто копъ грошей; приговоръ сей приводился въ исполненіе полиціею. Документы же представленные по исте-

ченім срока, отсылались примо въ Судъ первой инстанція (§§ 30 и 31).

По неявкъ ослушной стороны и по непредставленію оною документовъ на право владънія, судъ первой инстанціи не останавливался въ дълопроизводствъ; но по доказательствамъ съ одной стороны представленнымъ и по допросамъ окружныхъ обывателей, чинилъ ръшеніе спора, учреждалъ межи, и таковой приговоръ почитался дъйствительнымъ (§ 32).

Не взирая на взятую аппелляцію, ръшеніе Суда первой инстанціи приводилось въ исполненіе, Коморникъ означалъ межу, опредъленную судомъ и ставилъ межевые знаки съ содъйствіемъ мъстной полиціи, знаки эти оставались неприкосновенными до ръшенія дъла по аппелляціи (§§ 46 и 47).

Аппелляціонный Судъ имълъ постоянное пребываніе въ повътномъ городъ (§ 50).

Обязанность этого Суда состояла въ томъ, чтобы при началь спорнаго дъла склонять тяжущихся въ примирению, и въ случаь несогласія спрашивать тяжущихся: желаютъ ли они, чтобъ дъло было ръшено въ присутствіи Суда, или на мъстъ? (§§ 51 и 52).

Въ первомъ случаь приступалъ Судъ къ обревизованію рышенія Суда первой инстанціи и соображенію онаго съ подлинными документами и планами. По важному недоразумьнію, открытому въ дъль, отряжался одинъ изъ Членовъ Суда съ Ко морникомъ для осмотра межи и линій на мъсть; иначе же дъло рышалось въ присутствіи не медленно (§ 53).

Во второмъ случаъ изъ аппеляціоннаго Суда отряжались три Члена, которые и составляли отдъленіе, представляющее аппелляціонный Судъ въ полномъ его присутствіи, они на общій счетъ тяжущихся

выъзжали на мъсто спора для повърки и разсмотрънія ръшенія Суда первой инстанціи (§ 54).

Притоворъ этаго отдъленія почитался уже окончательнымъ (§ 55).

Споры о въъздъ въ лъса разбирались Межевыми. Судами на слъдующемъ основаніи: 1) Общій лъсъ раздълялся по соразмърности права владънія на землю, на которой онъ находится. 2) Если право въъзда не соединено съ владъніемъ земли, то Судъ опредълялъ по согласію тяжущихся денежное вознагражденіе, или ту часть лъса, въ которую дозволенъ былъ въъздъ. 3) Онъ раздълялся по роду деревъ, то есть, разлагался на столько участковъ, сколько есть родовъ деревъ, требующихъ времени для совершеннаго ихъ возраста, и наконецъ. 4. Лъсъ распредълялся къ вырубкъ въ разныхъ участкахъ уравнительно по роду деревъ (§ 76).

83



КАДАСТРАЦІОННОМЪ ОПИСАНІИ ЗЕМЕЛЬ ВЪ РОССІИ.

Когда началось Кадастраціонное описаніе земель въ Россія, того ясно опредълить нельзя; но что начатки его были издревле, на это есть нъкоторыя указанія льтописей и другихъ памятниковъ древности. Такъ на съверовостокъ Россіи по свидътельству лътописей еще въ 1357 году, по повельнію Монгольскаго Хана Мункъ, были присланы чиновники описать и изочесть всъ земли Великаго Княжества Владимірскаго; а на югозападъ еще остались копіи съ грамотъ Князей Галицкихъ даже XIII въка, въ которыхъ намъкается о началахъ Кадастраціоннаго описанія.

Въ чемъ состояло Кадастраціонное описаніе того времени? также трудно разръшить; ибо оффиціальныхъ документовъ того въка до насъ не дошло; впрочемъ по многимъ грамотамъ болье или менье близкимъ къ тому времени видно уже раздъленіе земель на добрыя, среднія и худшія или преднія, среднія и подлыя, также встръчается объясненіе почвы песчаной, гливистой, каменистой, сухой, болотной; земледъльцы дълились: на лучшихъ, зажиточныхъ, среднихъ и молодшихъ. Съ усовершенствованіемъ Государственной администрація, описаніе земель годъ отъ года дълалось полнъе и разно-

0

образнье, чему свидьтельствомъ служатъ нъкоторыя дошедшія до насъ писцовыя и переписныя книги.

Съ перемъною администрація Петромъ Великимъ, въ Россіи древнее описаніе земель отмънено и Кадастрація вышла изъ памяти; но она продолжала отчасти свое существование въ Заднъпровьъ, зависившемъ еще отъ Полыци. Впрочемъ должно замъчто Задныпровская Кадастрація въ новыйтить, своихъ формахъ получила свое устройство шихъ на началахъ западныхъ Германскихъ, и не всегда однообразна, чему лучшимъ доказательствомъ служатъ инвентари того края или гипотечныя книги. На Германскихъ же началахъ у насъ производится Кадастраціонное описаніе въ Отзейскихъ Губерніяхъ; но также не совсъмъ однообразное, хотя по постояннымъ, но не одинаковымъ правиламъ. Такъ на пр. въ Эстляндіи инвентари опредъляются вакенбухомъ. составленнымъ на основания положения 1804 года; а въ Курляндія въ семъ случаь руководствуются учрежденіемъ 1817 года Августа 25 дня.

Въ собственно Велико Россійскихъ Губерніяхъ съ недавняго времени стали дълать опыты Кадастраціоннаго описанія земель, сперва въ Удъльныхъ Имъніяхъ подъ именемъ поземельнаго сбора податей; а въ настоящее вреия и въ имъніяхъ Государственныхъ Имуществъ. Это описаніе вводится постепенно чрезъ особенно командированныхъ для сего образованныхъ чиновниковъ, во всъхъ имъніяхъ сего въдомства; и нътъ сомнънія, что описаніе сіе положитъ прочное основаніе къ оцънкъ этихъ имъній, а слъдовательно и къ болъе правильному взиманію податей.

спеціальномъ земель

0

РАЗМЕЖЕВАНІИ.

Образованіе чрезполосныхъ имьній въ Россіи относится къ самой глубокой древности; оно основывается на правъ наслъдственномъ, ибо, по духу нашего законодательства, не одинь старшій насльдуеть, но дълится недвижимое имъніе между сыновьями по равнымъ частамъ, а также изъ онаго получаютъ дочери и вдовы узаконенныя части; слъдовательно имъніе, перешедшее по наслъдственной линия въ третьи и четвертыя руки, дълается уже чрезполоснымъ, ежели каждый изъ сонасльдниковъ не получилъ отдъльной собственности. Древнія грамоты, Уложеніе и Писцовые Наказы служать яснымъ тому доказатель. ствомъ, а особенно послъдніе, въ коихъ часто упоминаются владьнія: чрездесятинное, черезземельное, чрезъ полосу, полосное (Писцов. Наказъ 1683 года Мая 20 стат. 10, Писцов. Наказъ 1686 года Марта 16 стат. 2, 1676 года Марта 3, Литовс. стат. Разд. ІХ, артикул. 16). Россійское Правительство, чувствуя однакоже невыгодность этого владънія какъ въ отношенія улучшенія поземельной собственности, такъдостижения спокойно безспорнаго владьнія, пеклось объ уничтоженіи чрезполосностей. Въ выпискъ изъ Писцоваго Наказа 1681 года Авгуета 26 стат. 23 о техъ помещикахъ, кои владеютъ

чрезполосными имъніями, сказано: «А землею влаидыотъ чрезъ десятину, а не сряду и тъ ихъземли «за ними писать и межевать противу писцовыхъ «книгъ и дачь и четвертную пашню сряду, а не и чрезъ десятину и дать жеребій, кому въ которыхъ омъстахъ по раздълу и по четвертямъ, которая земиля достанется. А буде ть помъщики и вотчинники «учнуть бить челомъ полюбовно, чтобъ тъ ихъ «земли не межевать, а владъть имъ по прежнему, «и тому ихъ полюбовному челобитью не върить; «а ть земли межь ими писать и межевать размъри-«вая по дачамъ, а чрезъ десятину владъть не веильть, чтобъ впредь имъ о межевани земель не «бить челомъ. « Но посль сего чрезъ три года по Писцовому Наказу 1684 года Апръля стат. 34 оно вновь разрышено, съ дозволеніемъ однакожъ каждому владъльцу выръзать свой участокъ изъ общаго владънія безъ согласія отъ совладъльцевъ. Довольно не понятно, почему владъльцы тогдашняго времени не воспользовались благодъяніемъ закона, дозволяющаго выдълъ безъ согласія совладъльцевъ. Далье, по дополнительнымъ статьямъ къ Писцовому Навазу 1686 года Марта 16 стат. 5 дозволено межевать чрезполосную дачу къ однимъ мъстамъ, съ. тъмъ, чтобъ и дворы не стояли уже противу чужихъ участвовъ, а были снесены въ свонмъ, а усадебныя земли и коноплянники дозволено оставлять въ чужомъ участкъ (*).

Трудность приведенія въ исполненіе атихъ предположеній была причиною, что чрезполосныя имънія оставались въ томъ же видъ, въ какомъ находились и прежде до 1754 года, въ который издана была Императрицею Елисаветою Петровною Инструк-

(') Смотр. Разсуждение Професс. Морошкина о владении стр. 148.

ція на размежеваніе Государства, въ томъ числь и чрезполосныхъ имъній; но вогда и это предположеніе не увънчалось успъхомъ; почему Императрица Екатерина II, издаеъ Инструкцію о Генеральномъ аемель размежеваніи, вполнъ постигла общирность предпріятія въ уничтоженіи чрезполосныхъ имъній, въ продолженіи стольтій образовавшихся, а отъ того предоставила она это на волю самихъ владъльцевъ впредь до будущаго спеціальнаго земель размежеванія. Къ атаго же рода размежеванію относятся: межеваніе коштное и межеваніе спеціальное чрезъ Уъздныхъ Землемъровъ.

I. О МЕЖЕВАНИИ КОШТНОМЪ.

Въ Губерніяхъ, гдъ не было открыто Генеральнаго земель размежеванія, въ тъхъ допущено производиться межеванію коштному, чрезъ особо командированныхъ Землемъровъ по Высочайшимъ повельніямъ, Указамъ Сената, требованіямъ казенныхъ мъстъ, въ въдомствъ коихъ состоятъ казенныя деревни и земли, или по просъбамъ частныхъ лицъ, желающихъ отмежеваться полюбовно одинъ отъ другаго (Межев. Инстр. глав. II-я стат. 5, Указ. 1797 года Апръля Зо, Свод. Закон. Межев. стат. 972 и 973).

Межеваніе сіе производилось на счеть казны, ежели имьнія казенныя, или владьльцевь, желзющихь размежеваться. Владьльцамь, имыющимь нужду въ спеціальномъ размежеваніи, вмьнено въ обязанность подавать о семь просьбы въ Межевую Канцелярію о посылкь Землемьра съ 1-го Октября по 1-е Февраля, (1767 г. Апрьля Инстр. Землемьр. пунк. 15, Свод. Закон. ст. 975).

Землемъру при коштномъ межеваніи постановлено руководствоваться общими межевыми узаконеніями,

изложенными въ Межевой Инструкціи, и ежели смежные владъльцы къ межуемой дачъ разведутся полюбовно, то дълопроизводство Землемъра по межеванію производится на простой бумагъ, а если возникнутъ споры, то употребляется гербовая бумага (Межев. Инстр. глав. II стат. 6, Свода Законовъ Межевыхъ стат. 985 и 987.

Въ сказкахъ о полюбовныхъ разводахъ вельно описывать подробно, по какимъ урочищамъ межи полагаются провести (Уклаъ 1773 года Ноября 19).

При коштномъ межеваній, если случатся такіе **v**ъзды, которые не были размежеваны въ Генеральземель размежевание, Землемъръ долженъ разное частную владъльческую дачу межевать такимъ образоять, чтобы оная могла войти въ составъ Генеральнаго вемель размежеванія безпрепятственно и безъ всякой перемъны (1767 года Апръля 18 Ин-. струкц. Землемър. пунк. 3). Притомъ долженъ наблюдать онъ, чтобъ казенныя, впусть лежащія земли не были примежеваны къ межуемой имъ дачь, а если окажется въ частной дачь излишняя земля противу крапостей и 15-десятинной пропорціи, на редушу назначенной, то въ этомъ случаь BN3CRV10 возпрещено выдавать на оную планы, а представтаковые на разсмотръніе Межевому Правилять тельству (Указъ 1780 года Декабря 5-го, Свода Закон. Межев. стат. 986 и 989).

При этомъ межеваніи постановлена мъра взысканія съ тъхъ владъльцевъ, которыхъ произведенные при ономъ споры окажутся неправильными, а имянно вельно лишатъ ихъ примърныхъ земель, и сверхъ того чрезъ Губернскія Правленія со всею строгостію безъ суда взыскивалась половина той суммы, которая Землемъру съ командой слъдовала въ жалованье

съ начала отправленія по день окончанія (Указъ 1766 г. Декавря 2, Свод. Закон. Межев. стат. 991).

II. О СПЕЦІАЛЬНОМЪ МЕЖЕВАНІН УБЗДНЫМИ Землембрами.

Въ 1806 году владъльцамъ, которыхъ земли во время Генеральнаго межеванія были обмежеваны въ одну окружную межу, предоставлено право просить мъстный Уъздный Судъ о размежеваніи ихъ къ однимъ мъстамъ, чрезъ Уъзднаго Землемъра, но не иначе, какъ по согласію общему, а равно и когда на размежеванную общую дачу они имъютъ попіи съ плана и книгъ Генеральнаго межеванія (Уклаъ 1806 года Октября 2, пунк. 1; Свод. Зак. меж. ст. 996 и 997),

Спеціальное размежеваніе производится на собственномъ иждивеніи всъхъ смежныхъ владьльцевъ, слъдовательно отъ коштнаго различается тъмъ, что производится посредствомъ мъстнаго Губернскаго начальства, по желанію всъхъ, въ одну округу замежеванныхъ владъльцевъ, и по составленію ими общей на то полюбовной сказки, а послъднее по Высочайшему повельнію, или по распоряженію Межеваго Правительства и по желанію даже одного лица.

Уъздный Землемъръ, командированный для спеціальнаго размежеванія отъ Губернскаго Начальства, прибывъ на назначенное мъсто, обязанъ частныя межи каждаго владъльца провести къ однимъ мъстамъ по тъмъ линіямъ, которыя назначены въ общемъ ихъ полюбовномъ разводъ, но отнюдь не выступая изъ предъловъ окружной формальной межи, учиненной всей той дачъ при Генеральномъ межеваваніи (Уклзъ 1806 г. Октября 2, пунк. 6, Свод. Закон. Межевыхъ стат. 1002 и 1003) и произво-

дить спеціальное размежеваніе, во всемъ согласное съ правилами, установленными для размежеванія одного владъльца отъ другаго при Генеральномъ межеванія (Тамъ же, Свода Зак. Межев. стат. 1004).

По окончанія спеціальнаго размежеванія, сочиненные Уъзднымъ Землемъромъ планы, межевыя книги и самое дъло-производство повъряются первоначально въ Уъздномъ Судъ, по томъ въ Губернской Чертежной, и ежели они найдутся върными, то Губернское Правленіе, получивъ оные отъ Губернскаго Землемъра, отсылаетъ вмъстъ съ производствомъ Уъзднаго Землемъра въ Межевую Канцелярію для утвержденія Государственною печатью (1828 г. Іюля Зі Настав. Гувернс. и Уъздн. Землем. Свода Зак. Межев. стат. 1006 и 1007).

Въ случаъ, ежели по разсмотрънію Уъзднаго Суда, или по жалобамъ найдутся невърности, или несогласія съ полюбовною сказкою, то Уъздный Судъ, непосылая производства въ Губернское Правленіе, требуетъ отъ Губернскаго Землемъра другаго старшаго Уъзднаго Землемъра, или Губернскаго и поручаетъ оному при членъ Суда произвести повърку на мъстъ и исправитъ недостатки (Уклазъ 1806 года Октявря 2, Свод. Закон. Меж. ст. 1008).

Но если и за тъмъ окажутся невърности, то Межевая Канцелярія, замътивъ это при разсмотръніи о семъ производства, отряжаетъ уже своего исправнъйшаго Землемъра съ партіею, на счетъ учинившихъ несправедливостъ чиновниковъ и не правой стороны, для исправленія (Уклазъ 1806 г, Октября 2, Свода Законовъ Межев. стат. 1012).

За тъмъ если Межевая Канцелярія найдетъ все върнымъ и достаточнымъ, то удостовъривъ свидътельствомъ своимъ и приложа къ планамъ и меже-

выхъ книгамъ Государственную печать, въ разсылкь копій съ плановъ и межевыхъ книгъ поступаетъ по общимъ узаконеніямъ, не полагая пошлинъ за приложеніе Государственной печати; ибо оныя взяты были при выдачъ Генеральныхъ плановъ (Тамъ же пункт. 11, Свод. Закон. Межев. стат. 1010).

приготовительныхъ мърахъ

0

къ

СПЕЦІАЛЬНОМУ ЗЕМЕЛЬ РАЗМЕЖЕВАНІЮ

овщему.

1836 годъ, достопамятенъ изданіемъ Высочлйшаго Указа, состоявшагося въ 8 день Января, о полюбовномъ спеціальномъ вемель размежеваніи, который есть одинъ изъ благодътельнъйшихъ постановлений, ознаменовывающихъ, къ счастию Россін, настоящее время. Этимъ Указомъ предположено пресъчь вредъ, происходящій отъ необмежеванныхъ чрезполосныхъ земель, отъ неопредълительности правъ общаго владънія и въъздовъ, или частныхъ правъ на владъніе неразграниченное, и потому въ обязанность вмънено владъльцамъ чрезполосностей добровольно размежеваться, съ назначеніемъ на это трехъ льтняго срока и съ предоставленіемъ значительныхъ льготъ темъ изъ нихъ, кои полюбовно размежують свои чрезполосныя имънія.

Для скорьйшаго приступа къ спеціальному размежеванію аемель, со стороны начальства сдъланы предуготовительныя распоряженія, а именно: 1. Въ каждой Губерніи вельно открывать особые Комитеты, состоящіе подъ предсъдательствомъ Губернскаго Предводителя дворянства, Предсъдателя Казенной Палаты и Управляющаго Палатою Государственныхъ

Имуществъ, двухъ Уъздныхъ Предводителей Дворянства, Губернскаго Прокурора, Совътника Гражданской Палаты, Губернскаго Землемъра и, по приглашенію Губернскаго Предводителя, одного или двухъ опытныхъ помъщиковъ, имъющихъ чрезъ полосное или общее владъніе а также управляющаго Удъльною Конторою, въ тъхъ Губерніяхъ, гдъ есть Конторы. (Указ. 1836 г. Января 8 пунк. 3, Свод. Закон. Межев. стат. 1017).

Составленные такимъ образомъ Комитеты, обязаны: а) по каждой Губернім собрать върнъйшія свъденія о всъхъ земляхъ общаго и чрезполоснаго владънія; b) изложить свойственныя мъстнымъ обстоятельствамъ правила спеціальнаго межеванія и с) представить свъдънія и соображенія свои съ мнъніемъ Начальниковъ Губерній въ Министерство Юстиціи.

Для разсмотрънія этихъ соображеній учреждень еще особый Центральный Комитетъ подъ предсъдательствомъ Сенатора Межеваго Департамента, Оберъ Прокурора сего Департамента и трехъ чиновниковъ отъ Министерствъ Внутреннихъ Дълъ, Финансовъ и Юстиціи; а по окончаніи всего дъла въ Комитетъ, оно должно представиться на дальныйшее разсмотръніе въ Государственный Совътъ чрезъ Г-на Министра Юстицій (Св. Зак. Межев. ст. 1017).

Правительство, постоянно сльдя за ходомъ дъла сего и замътивъ съ одной стороны не успъшность этаго Государственнаго предпріятія, а съ другой, постигая всю важность, произойти могущую отъ обоюдныхъ полюбовныхъ соглашеній, какъ основанныхъ на пользъ общей, предположило продолжить срокъ на полюбовное размежеваніе еще на два года, а потому Высочлишимъ Указомъ, состоявшимся въ 21-й день Іюня 1839 года, сверхъ дозволенія на отсрочку, постановлены новыя правила на полюбовное земель размежеваніе и дарованы особыя льготы и выгоды, кромъ. тъхъ, кои предоставлены уже Высочайшимъ Указомъ 8 Января 1836 года. Для лучшаго же въ соглашеніяхъ успъха, постановлено избрать въ каждомъ уъздъ изъ среды Дворянъ по одному и болъе Посредниковъ, кои и снабжены тогда же состоявшеюся Инструкціею.

Напосльдокъ минулъ и этотъ срокъ, не оправдавъ вполнъ ожиданія Правительства; въ слъдствіе чего Высочлйшимъ Указомъ, даннымъ Правительствующему Сенату 27 Мая 1841 года, срокъ полюбовнаго размежеванія продолженъ еще на пять льтъ; но съ тъмъ, чтобы лица, которыя явно станутъ уклоняться отъ полюбовныхъ соглашеній, могли пожалобамъ на сіе со стороны соучастниковъ, или представленіямъ мъстныхъ Начальствъ, обращаемы бытъ къ межеванію понудительному, на основаніи правияъ, которыя для сего составлены быть имъютъ и до взтеченія послъдняго срока.

Со дня открытія полюбовнаго земель размежеванія, то есть съ 1836 года для побужденія владъльцевъ къ добровольному разводу принадлежащихъ имъ земель, постановлены слъдующія правила: 1. Участвующіе во владьній общихъ и чрезполосныхъ дачь въ течения узаконеннаго срока, предварительно должны сдълать между собою полюбовный раздълъ и составить узаконенные акты, свидьтельствующіе о ихъ миролюбивомъ распоряжении и согласи въ разводь земель. 2) Въ случаь несогласія владьльцевъ, каждий изъ нихъ, по прошествія узаконеннаго срока, назначеннаго на полюбовное размежевание, можетъ просить о вымежевании слъдующей ему земли изъ общаго владънія. З) Для поощренія владъльцевъ, желающихъ миролюбиво размежеваться, предоставлены имъ примърныя земли и избавлены они отъ

пошлинъ съ тъхъ земель Крапостных**ъ** платежа и крестьянскихъ дворовъ, которые назначены буауть въ мъну пли уступку, а межевое по сему дълопроизводство освобождено отъ взыскания гербовыхъ пошлинъ и гербовой бумаги (Уклазы 1836 г. Января 8, 1839 г. Іюня 21, 1841 г. Мая 27, Свод. Завон. Межев. стат. 1018) 4. Сверхъ предоставленныхъ льготъ мнаніемъ Государственнаго Совата 8 Января 1836 года, между владъльцами дозволены: промънъ и уступка усадебъ, хуторовъ и деревень сь крестьянами и взятіе за то у техъ лицъ, съ дачами которыхъ дълается межеваніе, другихъ имьній, какъ принадлежащихъ къ дачамъ общаго и чрезполоснаго владьнія, такъ и отдъльныхъ, съ соблюденіемъ сладующихъ правилъ: а) Освобожденіе отъ платежа пошлинъ, относится къ уступкъ или промъну такихъ только населенныхъ имьній, кои заключаютъ въ себъ не болъе 20 душъ по 8 ревизіи. b) Когда имъніе состоить въ залогь по какимъ либо Кредитнымъ Установленіямъ, то безъ разръшенія оныхъ не должно быть уступаемо болье 10 душ. на 100, а изъ количества земли болье 4 части всего владънія; на всякую же уступку выше сей пропор ція должно, изпрашивать предварительно согласіе того мъста, гдъ имъніе состоитъ въ залогь. с) Если дълаемая уступка при полюбовномъ размежевании не превосходить 4 часть всего владьния, изъ котораго она дълается, то къ утвержденію полюбовной сдълки не почитаются равномърно препятствіемъ ни установленныя закономъ ограниченія владьнія, или распоряженія, ни тяжебное дьлопроизводство о такомъ имъніи, которое по тяжбъ не взято въ опеку. d) Если уступаемое превосходить 4 часть владьнія, то по имъніямъ, состоящимъ въ ограниченномъ владъніи и распоряженіи ожидается согласія тэхъ мэсть

и лицъ, или обществъ, которымъ принадлежитъ право ограничения, по имъніямъ же состоящимъ въ спорь раздаль совершается съ тамъ только, когда пріобратающій излишекъ земли, приметъ на себя отвътственность въ спорь, по соразмърности уступаемаго ему участка. е) Если на межуемомъ имъніи состоять запрещение по денежнымъ обязательствамъ; то уступка при межевания допускается не иначе, какъ съ обязательствомъ пріобрътателя участвовать въ долгахъ уступаемой ему части. f) Уступка земель свыше 4-й части воспрещается въ тахъ иманіяхъ, гдъ за отделеніемъ уступаемаго участка, останется всей земли менье 4-хъ десятинъ на ревизскую душу. (Уклат 1839 года Іюня 21 п. 3, Свод. Меж. Влкон. стат. 1022). 5) Слъдующая которому либо владъльцу изъ общей дачи часть, можетъ быть выдълена не въ одномъ только мъсть, но, смотря по удобству и возножности, въ двухъ, трехъ и болзе мъстахъ (тамъ же пун. 9, Свод. Меж. Закон. стат. 1029). 6) Мелкопомъстные владъльцы, имъющіе менье 15 десятинь земли, могуть быть оставлены въ общемъ владьній съ другими такими же мелкопомьстными дачниками, со снятіемъ только общаго владънія на одинъ планъ (тамъ же пунк. 10, Свод. Зак. Межев. стат, 1030). 7) Дозволяется по общему согласію оставлять въ общемъ владанія выгоны, дороги, водопои, мъльницы и рыбныя довли, (ТАМЪ ЖЕ ПУНК. 11, СВОД. МЕЖ. ЗАКОН. СТАТ. 1031).

Такія льготы и выгоды распространяются и на та Губернія, гда небыло еще Генеральнаго межеванія. Межи проведенныя при полюбовномъ размежеванія и составленные на это узаконенные акты принимаются за безспорные доказательства права собственности между тами владальцами. (Свод. Закон. Мижев. стат. 1033).

ГУБЕРНСКІЕ МЕЖЕВЫЕ ЧИНЫ.

Императрица Екатерина II-я не ограничилась • одними распоряженіями въ Генеральному земель размежеванію. Она въ то же время предположила усттроить это на прочномъ основаніи; въ слядствіе чего опредълены въ каждую Губернію Губернскіе Землемъры, въ уъзды же Уъздные, и при первыхъ открыты Чертежныя (Учрежден. о Губерн. стат. 69, 411 и 412).

O AGAMHOCTH FFEPHCKARO SEMAEMBPA:

Губернскій Землемъръ, состоя подъ непосредственнымъ въденіемъ Губернскаго Правленія и Гражданскаго Губернатора, (Высоч. утвер. наставл. Губер. и чуъздн. Землемърамъ 1828 г. Іюля 31 8 1). командируеть по требованию Присутственныхъ мъстъ Увздныхъ Землемъровъ въ полевую работу, (тамъ же́ § 1, 2, 3, Свод. Закон. Межев. стат. 220, 221, и 221) и ежегодно по наступлении весны, не позже Марта мъсяца, распредъливъ въ полевыя работы Уъздныхъ Землемъровъ, составляетъ особую въдомостъ, пому накое сдълано поручение. Ему же назпачены въ распоряжение два особыхъ Землемъра при Чертежной для свидьтельства плановъ, скопировки оныхъ, вычисленія земель и другихъ, могущихъ встратиться надобностей, (тамъ же § 6, Свода Зак. Межев. стат. 224). Онъ наблюдаетъ притомъ, чтобы отправленные въ полевую работу Уъздные Землема-

ры важдый мъсяцъ въ первыхъ числахъ доставляли къ нему подробные отчеты, или въдомости объ успъхахъ своего занятія, (тамъ же § 13, Свод. Закон, Меж. стат. 231). По распоряженію Губернскаго Землемъра свидътельствуются планы и полевыя производства Уъздныхъ Землемъровъ въ состоящей при немъ Чертежной, которые онъ и утверждаетъ, ежели они окажутся исправными; въ противномъ же случаъ или исправляютъ невърности въ Чержной, или обращаютъ для исправленія въ натуръ, тому Землемъру, который составлялъ оные (тамъ же § 16, 17., Св. Зак. Меж. ст. 234 и 233).

о должности узадныхъ замланъровъ.

Уъздные Землемъры, командируемые по предписанію начальства Губернскимъ Земленьромъ для практическихъ дъйствій, получають на пути своемъ до означеннаго мъста подводы съ лошадьми, какъ для себя, такъ и подъ инструменты, а равно и квартиры, со стороны каждаго мъстнаго начальства (1828 года Іюля 31, § 24, Инструкц. Земленьрамъ, Сводъ Закон. Межев. отат. 244). По прибыти на назначенное мьсто Уъздные Землемьры, истребовавъ отъ Земскихъ Судовъ върныйшія свъдьнія о случившихся перемьнахъ въ земляныхъ владьніяхъ и долженствующихъ измъниться по рышеніямъ Судебныхъ мъстъ, (Тамъ же § 26) приступають къ исполнению порученныхъ имъ дълъ немедленно по старшинству, а не повыбору и дыйствують въ натурь, руководствиясь во всемъ изданными для Генеральнаго зещель размежеванія, узаконеніями и формами (Тлиъже § 28, Свод. Закон. Межев. стат. 247, 248 и 249). По окончанія дъйствія Генеральныхъ Землемьровъ каждый каходящійся при оныхъ Уьздный Землемъръ долженъ наложить на бунагъ вновь утвержденныя Ге-

Digitize To Google

неральнымъ Землемъромъ въ натуръ землямъ межи, съ показаніемъ между какихъ именно дачь и селеній они учинены и съ исчисленіемъ порознь удобныхъ и не удобныхъ земель. Ежели же на вновь сочиненныхъ Генеральными Землемърами планахъ послъдуютъ противу прежнихъ во внутреннихъ ситуаціяхъ перемъны; то Уъздные Землемъры должны составитъ уменьшительные въ пятую часть планы и представить оные Губернскому Землемъру (такъ же § 30, Свода Закон. Межев. стат. 251).

Уъздные Зеилемъры отъ назначенныхъ имъ начальствомъ полевыхъ работъ не могутъ отвлекать себя занятіями по частнымъ просъбамъ, на примъръ: размежеваніемъ въ однъмъ мъстамъ владъльцевъ общей дачи; но представляютъ о таковыхъ случаяхъ своему начальству и ожидаютъ себъ въ разръшеніе предписанія. (Тамъ же § 31, Св. Зак. Меж. ст. 252).

Никто изъ Уъздныхъ Землемъровъ, находящихся въ полевой работъ, не можетъ и не долженъ безъ позволенія высшаго начальства имътъ пріъздъ въ Губернскій городъ, да и въ Уъздный городъ отъ порученныхъ имъ дълъ отлучаются только для излеченія бользни, донося о томъ Губернскому Землемъру (тамъ же § 58, Свода Закон. Межев. стат. 262).

По наступленія анмняго времени Уьздные Землемъры обязаны составить отчеты: первый о порученныхъ имъ дълахъ, съ показаніемъ, какія ими дъйствительно окончены и какія не исполнены и почему именно; вторый объ употребленныхъ ими матеріалахъ и отпущенныхъ деньгахъ и доставлять Губернскому Землемъру не позже 15 Декабря, къ коему и сами должны явиться, оставаясъ при Чертежной въ Губернскомъ городъ до слъдующей весны и новаго откомандированія, (тамъ же § 40, 41, Свода Закон. Мъжевыхъ стат. 264, 265.)

приложения.

Digitized by Google

таблица

помъстнымъ окладамъ, которые назначались соовразно занимаемой каждымъ должности и чину.

	Окл	ады.	Сколько лось во Мосявъ	11. N. B.P.	
А) духовнымъ властямъ.	Чет	верти.	городина в огород	одяме дворы	
·) 	Въ Москов. увадъ.	Динихь полахь.	В5 дляву саженъ.	Шарнау сажонъ.	
Патріархамъ	-	2000			
Митрополитамъ, Архіепи-			·		
скопамъ и Епископамъ .	1-	1200	-	—	
Архимандритамъ: Троицкой Сергіевой Лавры					
Рождественскаго монасты-	-	900			
ря, что во Владимірь, Чу-			·		
дова въ Москвъ	_	800	_		
Прочихъ монастырей	-	500	-	_	
В) чиновнымъ лицамъ.					
Боярамъ	200	1000	100	50 ⁱ	
Кравчему съ путемъ	150	900	 90	45	
Окольничимъ и Думнымъ			. °		
Дворянамъ	150	800	80	40	
Казначею		650	80	40	
Печатнику	-	550	55	27-1	
Постельничему, Кравчему			2.3		
и Думнымъ Дьякамъ	150		70	3.5	
Стряпчему съ ключемъ	150	450	55	271 271	
Московскому Ловчему и	1	18-			
Спальникамъ		450	45	$22\frac{1}{2}$	
Ясельничему		400 350	45	$22\frac{1}{2}$	
Стольникамъ	100	000	45	$22\frac{1}{2}$	
сковскимъ и Степеннымъ		_			
ключникамъ	100	300	30	15	
Дьякамъ, и Путнымъ ключ-				.	
	100	200	20	10	
Аворянамъ городовымъ по выбори		a Fa	1		
выбору	70	250	25 Digitized		

Дворянамъ по дворовому списку	×
Жильцамъ	-
Тайныхъ дълъ Дъяку . – 250 50 г Стремяннымъ конюхамъ, Московскихъ стръльцовъ сотникамъ 50 гоо го Московскихъ стръльцовъ головамъ 100 – 20 г Дворянамъ по дворовому списку 200 – –	
Стремяннымъ конюхамъ, Московскихъ стръльцовъ сотникамъ	<u>z</u>]
Стремяннымъ конюхамъ, Московскихъ стръльцовъ сотникамъ50 100 10 Московскихъ стръльцовъ Головамъ100 – 20 Дворянамъ по дворовому списку200 – –	JĮ
сотникамъ	
Головамъ	5
Дворянамъ по дворовому списку	
списку	0
Съ городомъ • • • — 150 15	ł
Чарошникамъ, Стряпчимъ,	1
Въщникайъ — 150 15	1/2
Сытникамъ, Подключни-	
камъ, Сокольника́мъ — — 15	ł
разныхъ Приказовъ, подъ-	
ачимъ, которые верстаны	
окладами	

Указь 7181 г. Мая 2, 7180 Іюня 21 ст. о раздачь земель, 7184 Марта 10 Новоук. стат.

Примляс. 1. Къ церквамъ изъ помъстныхъ и вотчинныхъ земель примежевывали съ 600 чет. и выше по 20 чет., а съ 500 и до 100 по 15 чет. а съ 100 и ниже по 10, сънныхъ же покосовъ давали на четвер. по копив. Но если бы случилось такъ, что у помъщика находилось земель отъ 30 до 20 и менъе четвер. а онъ пожелалъ бы выстроитъ вновь церковь, то примежевывали въ оной по 10 чет., ибо постройка церковъ зависъла отъ его воли.

7197 г. Апръля Писц. Наказ. ст. 3.

2. По Уложению служившимъ при Дворъ, называвшимся тогда Дворовыми людьми, Стряпчимъ, Сытинкамъ, Царицына чина дътямъ Боярскимъ, ведъно въ Московскомъ уъздъ давать помъстной земли, сообразуясъ съ ихъ окладами въ другихъ мъстахъ во 100 по 10 четв.

Уложен. Главы XVI ст. 1.

5. Полковникамъ, Головамъ Московскихъ стредъцовъ и всякихъ чиновъ начальственнымъ людямъ назначались поместья по чину кло какой занималъ.

7191 Мая 20 Писцовой Наказь.

въдомость,

105

. Показывающая время генеральнаго межеванія

КАЖДОЙ ГУВЕРНИ.

Je Per	Sbahib Fybep- Hiž.	Въ доторонътоду началось нежезая.	околлено неже: Околлено неже:	at'	званів гувір- ній.	Въ неторонъ году начадось исперани.	В5 неторожѣ году окончено нежезан.
		TOTA	FOJY			FOAT	FOAT
1	Mockobckan	1766	1781	17	Вологодская • •	1782	1796
2	Слободско-Укранис.	1769	1781	18	Пензенская	1782	1792
5	Рязанская	1771	1781	19	Тамбовская	1782	1797
4	Ярославская	1773	1783	20	Курская	1782	1797
5	Костромская	1773	1783	21	Могидевская	1783	1784
6	Владимірская , .				Витебская		1797
7	Тульская				Нижегородская .		1797
8	Калужская				Казанская		1803
9	Смоденская				Симбирская		1821
10	Тверская	1	5		Оренбургская		1835
11	Воронежская	}		1	Саратовская . :		1835
	Новгородская		}	1	Екатеринославская		1828 1828
	Орловская	ł		1	Херсонская		1843
15	Олонецкая	1	1	1	Таврическая		1835
16	AICRUBCAME	1781		1	Вятская		1843
Ĩ	СПетербурговая	1701	1795	32	Пермская	1022	1013
	•					1	
		1					
ŀ		ſ		١.		I	1

Ваята наъ документовъ Межевой Канцелярін.

въдомость

106

оЗ существовавшихъ межевыхъ конторахъ, съ ПОКАЗАНІЕМЪ СУММЪ УПОТРЕВЛЕННЫХЪ НА СОДЕРЖА-НІЕ ОНЫХЪ ИЗЪ ГОСУДАРСТВЕННАГО КАЗНАЧЕЙСТВА.

HASBAHIE KOHTOPB.		a a se a		St	HASBAHIE Kontopa.	Сколько на содер маніе отпущено денегь.		
_	AUTION D	Рубап.	K.	_		Рубли.	K.	
1	Владимірская .	17,740	481	15	Псковская	95,386	51	
2	Вологодская .	87,382	20‡	16	Пензенская	54,195	12;	
3	Водокодамская	41,549	52 <u>1</u>	17	Полоцвая	78,850	274	
4	Ватская	1,214,359	51	18	Пермская	1,560,588	20	
5	Екатеринослався.	800,537	821	19	Переславль-Раз.	7162	20;	
6	Костромская .	64,707	39	20	Рязанская	6667	12	
7	Калужская	11,766	48	21	Саратовская .	1,251,704	82	
8	Курская	93,488	234	22	Серпуховская .	53,084	963	
9	Казансвая	66,506	191	23	Смоленская .	32,015	39	
10	Могидевская .	7690	291	24	Симбирская .	341,481	30	
11	Новогородская	102,779	30	25	Тамбовская ,	88,355	873	
12	Нижегородская	75,599	221	26	Тульская	23,202	90	
13	Орловская	26,173	401	27	Тверсвая .	40,745	35	
14	Оренбургская .	1,725,299	791	28	Харьковская .	76,343	87	
				Kat.	0107 M	8,045,362	67	
					, ,	ACCHT.		
	,		1					

Велта нав документовь Межевой Канцелярін.

ведомость

107

О ПЛАНАХЪ, АТЛАСАХЪ Ж КАРТАХЪ ПО КАЖДОЙ Губерния, хранящихся въ чертежномъ архивъ, межевой канцелярия.

НАЗВАНИЕ ГУРЕЙРИЙ. Налих Далина 1 Архангальской	:		-923 огожу.	Чи кар	сло ТЪ.	Чис	1 0.
2 Асхраханскей	76	HASBARIE FYBERHIË.		Губерн- опихъ.	¥21,	AT.13- 0933.	Частей атласов.
5 Витебодой	1	Архангальской	583		••		••
4 Вхаднийрской 11,217 42 5 Вологодской 15,799 1 12 12 105 6 Воронежской 1620 15 65 7 Ватской 2926 8 Грузаннокой Области 2926 9 Власериносларокой	2	Астраханской	• . 42			-	
5 Вологодской	5	Витебокой	. 1708	1	11	11	53
6 Воронежской 1620 15 65 7 Вятокой 2926 8 Грузиновой Области 2926 9 Вятеринославской	4	Владимірской	11,217	·			42
7 Вятокой	5	Водогодской	15,799	. 1	12	12	103
8 Грузяннокой Области	6	Воронскок	1620			15	65
9 Ваатериносаавской	7	Вятской	2926	·		-	
10 Винсейской	8	Грузинской Области.	. 2	00 -			
11 Шрнутской	9	Ваатеринославской	1139	. ••			
12 Кавжазской	10	Винсейской	. 3		••	-	
15 Калужской	11	Шрвутской	61		. 4		
14 Казанской,	12	Kasnascnon	. 4		. •		••
15 Костромовой	13	Калужской	6380	. 1		12	28
16 Курской	14	Казанской	. 2701	. 1	12	18;	49
17 Мокилевской,	15	Костронской	. 16,129		15	15	60
18 Московской	16	Курской с	. 2794	. 1	15	15 [.]	38
19 Нижерородской	17	Мокылевской	1,847	1	12	12	70
20 Новгородской 1 10 10 88 21 Одожещной 1 1 6 6 28	18	Московской	7887	1	••	15	34
21 Одожещной 1850 1 6 6 28	19	Нижегородской	4053	1	13	13	34
	20	Новгородской	16,320	1	10	10	88
22 Оренбургской 1636 1 12 12 237	21	Флонецной	1850	1	6	6	28
Digitized by GOORIC	22	Оренбургсной	1636	1		(237

		Число епе-	Чи жар	с л о тъ.	Чжс	LO.
20	HASBAHLE F yberhik .	ціальных 5 пальных 5	Губерн- сияхъ.	¥23.4	AT.13- 2083.	Частей атласова.
25	Ордовской	4318	1	,,	13	40
4	Пензенской	1785		••	13	51
5	Пермской	582		. ••		••
6	Полтавской	2		-	-	
7	Псковской	16,969	1	9	9	40
8	Рязанской	5310	1	•	12	55
:9	СПетербургской	4727	1	5	5	51
50	Саратовской	2747	•	••	-	
51	Сныбирской.,,	2947				
52	Смоленской. і	6754	1	12	12	65
55	Таврической	1 115	.			
54	Тамбовской	50 16	1		12	60
55	Тверской	'17,138	•1		14	50
56	Тобольской	42				
57	Томской	- 6	,		.	
58	Тульской	5721	1	·	12	28
59	Харьковской.	2659	1		15	66
40	Херсонской	1536				
41	Черниговской .	1				
42	Ярославской	15,977	1	12	12	59
	Общій итогъ	189,831	22	164	287	1407
•	Прим. Чиско атласовь и карть показано вь одинь рядь, кото- рыхь по изкоторымь Губерніямь имъется по 2 и по 3 экземпля- ра, сверхь того не показаны атласы и карты, составленные въ чериз, но не оконченные.					
	ваята наъ документови	Межевої	Kat	initized		1 009

Google

перечневая въдомость

1

О КОЛИЧЕСТВЪ ДЪЛЪ И ДОКУМЕНТОВЪ, ОБРЕВИ-ЗОВАННЫХЪ И ВНЕСЕННЫХЪ ВЪ КАТАЛОГИ И АЛФАВИТНЫЕ РЕЭСТРЫ ПИСЦОВАГО АРХИВА ПО КАЖДОЙ ГУБЕРНИИ ОСОБО.

Взята изъ Писцоваго Архиза Межевой Канцелярія.

	Описано, обревнаовано и внесено въ катодо- ги дълъ.										
J 8	IIO KAKEMS	1 2	H 14	_	1:0	1					
	F FBPHIANS .	Споримтъ н апелляці- операть.	Медоч. ныхъ.	Слъдствени.	О продажъ земель.	Комтиаго межованія.	Цолевихъ записокъ, особо хра- нящихся.	BCELO			
1	Московской	826	4044	26	124	44	5300	10,364			
2	Владимірской '.	1022	1840	ŗ	60	50	9468	12,427			
5	Рязанской	39 0	1277	2	200	49	5018	4956			
4	Калужской	498	808	5t	24	18	2561	5940			
5	Тульской	485	1472	7	288	116	4324	6690			
6	Харьковской .	127	252	1	6		1266	1652			
7	Тверской	2507	1514	•	44	7	11,661	15,753			
8	Орловской	571	1050	5	148	90	1717	3579			
9	Смоленской.	671	5 63	1	47	••	6049	7331			
10	Костранской .	594	1657	7	•	25	12,835	15,118			
11	Саратовской	482	5517	29	16	37	• 942	7023			
12	Вятской	264	3427	93	••	1	2630	6415			
15	Симбирской	531	1338	27	54	26	1964	4000			
14	Ярославской.	520	1682	5	46	` 9	11,420	13,683			
15	Могидевской	57	83				1683	1823			
16	Пензенской	213	871	2	54	8	1439	2587			
17	Новгородской .	1546	803	••	26		13,184	15,559			
18	Одонецвой	29	26	1		••	1525	1579			
19	Вологодской.	753	477	1	140	.8	13,097	14,476			
20	Псковской	1635	1403	7	29		15,462	18,536			
21	СПетербургской	402	458	1	2		4449	5312			
22	Витебской .	57	58	1		1	1299	1616			
23	Курской	400	992	5	40	53	1109	2599			
24	Нижегородской	281	992	7	40	43	3064	4427			
\$ 5	Kasancrok	388	1149	9	57	47	2300	3344			
26	Ворожежской .	229	856	7	47	47	1011 Digitized by	2177			

		Описал	ко, обрев		ано в Гдед з		есено въ	Katalo-
5	IIO KAKEM'S Fybephiam's.	. Спорпыхз в апеллијон- вмуз.	Мелоч- ныхъ.	Сладствени.	Опродажь земли.	Коштиаго межеванія.	Полевыхъ записовъ, особо хра- иящихся.	BCEFO
27	Екатеринослався.	146	654	7			650	1457
85	Херсонской	387	946	14			366	1713
29	Таврической	60	64	•	•		80	204
50	Кавказской облас.		6		••		·	. 6
51	Пермской	60	581	37			75	751
52	Тамбовской	368	2088	9	158	147	1057	3827
53	Иркутской	9				-		9
54	Астраханской .	13	73		50	11		127
55	Архангельской.	3	2	••	••		.	5
56	Полтавской	3	-	••			•	5
57	Оренбургской .	488	1168	33	28	11	-	1728
58	Тобольской	14	17	•			.	51
39	Томской		5	••			·	5
1 0	Енисейской	2	••					2
\$1	Омской области	1	••				-	1
	По прикази. столу							
	Межевой Канцел.		47,858					47,858
	Конторъ ся		22,496	••	•.			22,496
	ГосподицаГлавна- го Директора		7610					7610
•	Прокурорскихъ		1646					1646
	По Чертежной		.343					343
	Прежняго межев.		2469			 		2468
	И того	17,030	122,663	380	1708	828	137,202	279,817
	Сверхъ сего раз- ныхъ книгъ и до- кументовъ.							. 6815
	А восго	17,030	122,663	580	1708	828	137,202 Digitized	286,632



о старинномъ лътосчислении

H

ЦЕРКОВНЫХЪ ЦЫФРАХЪ.

Въ древней Россія льтосчисленіе съ принятія Христіанской въры и введенія граматности производили отъ сотворенія міра, и до 1389 года новольтіе начинали съ Марта мъсяца; а въ этомъ году, въ Княженіе Великаго Князя Василья Димитріевича, сына героя Донскаго, начали считать съ Сентября иъсяца, производя оное также отъ сотворенія міра, и продолжалось до 1699 года, съ котораго что Императоръ Петръ Великий Указомъ 20 Декабря. повельль считать новый годь, сообразно съ порядконъ принятымъ цълою Европою, съ 1-го Января, и производить оное уже отъ Рождества Христова, которое и началось 1700 годомъ. Въ прежнихъ же актахъ годы остались писанными сообразно состоянію оныхъ, какъ выше объяснено; слъдовательно, чтобъ узнать въ настоящее время по году, писанному отъ сотворенія міра, годъ отъ Рождества Христова, должно поступать такимъ образомъ: извъстно, что Рождество Христа Спасителя посльдовало въ 5508 году отъ сотворенія міра, по чему ато число и слъдуетъ вычитать изъ значущагося въ актахъ года отъ сотворенія міра, остатокъ покажеть годь отъ Рождества Христова: въ "SyuS (6756) году отъ сотворения міра узнать, какой соотвътствуетъ оному годъ отъ Рождества Христова,

для чего слъдуетъ поступать по означенному правилу 6756—5508, остатокъ 1248 будетъ искомый годъ. Но здъсь замътить должно, что это правило можно употреблять тогда только, когда въ документахъ не объяснены мъсяцы; но съ обозначениемъ ихъ должно уже допустить нъкоторыя исключения, такъ въ Мартовскомъ лътосчисления при вычетъ лътъ отъ Рождества Христова изъ числа лътъ отъ сотворения мира въ актахъ писанныхъ въ Генваръ и Февралъ^{*} мъсяцахъ, должно^{*} вычитатъ^{*} 5507 лътъ; а въ Сентябрскомъ въ актахъ писанныхъ въ Сентябръ, Октябръ, Ноябръ и Декабръ мъсяцахъ 5509 лътъ; ибо въ первомъ лътосчисления годъ начинается двумя мъсяцами позднъе Генварскаго, во второмъ же четырмя мъсяцами раньше.^{*}

ТАБЛИЦА,

церковной цыфири.

ЕДИНИЦЫ.

акгде 53н **д** 123456789

десятки.

1 AI AI FI AI EI 51 31 HI AI N A 10-11 12 13 14 15 16 17 18 19 20 30

> м н з с п ч 4 л л бо - 70 8 о до

сотни.

•	6	T	Y	ф	.X	¥	ũ.	4
100	\$ 00	300	400	500	600	700	800	900

тысячи.

Въ тысячахъ принимаютъ тъже буквы съ привавкою знака ч

₩Å	۶ΓI	# O.	≠ П _з еАЦМА	≠p.
1000	15,000	70,000	81,941	100,000

наименование древней мъры

И

СРАВНЕНІЕ ОНОЙ СЪ НЫНЪШНЕЮ.

Прежде измъряли землю четвертями, а каждая чстверть заключала въ себъ нынъшнихъ 1¹/₂ десятины (въ дикихъ поляхъ двъ); въ десятинъ же находилось 2400 квадратныхъ саженъ, то есть 80 длины и 30 ширины (а). Осмина, третникъ и про-(а) Свод. Закон. Гражд. Межев. Том. Х. ст. 491.

ТАБЛИЦА,

показывающая счисленіе долей.

•	Сажен.	Доли, саже- ней.
Третникь составляеть	1200	
Полътретвика 6-ю часть (четверти)	600	
Полъ-полъ-третника 12-ю часть	300	
Полъ-полъ-полъ-третника 24 часть	150	
Полъ-полъ-полъ-полъ-третника 48 часть Полъ-полъ-полъ-полъ-полъ-третника 96	75	
часть	37	$\frac{1}{2}$
ка 192 часть	18	1 H 1
третника 384 часть	9	1 = 1
Восемь разъ полъ 768-ю часть.	4	11 H 1 28 H TE
Девять разъ полъ 1536-ю часть	2	$\frac{1}{4}$ $\frac{1}{5}$ $\frac{1}{8}$ $\frac{1}{3}$ $\frac{1}{7}$
Десять разъ полъ 3072-ю часть (*)	1	11 882H 1 882H 64
(*) Примпт. Во всёхь мёстахь считать дробн, примвнаясь кь сей таблица.		

чее означали половину и третью части, четверти (б). При обращеніи четвертей въ десятины надобно имъть въ виду слъдующее: на примъръ, ежели гдъ сказано одна четверть въ поль, а въ дву потомужъ, то должно дълить сіе количество на три части, что и составить по полудесятинь въ поль; гдъ 100 четвертей въ поль, а въ дву потомужъ, тамъ по 50 десятинъ въ каждомъ поль, и такъ далье (в). Гдъ по писцовымъ книгамъ пашня написана десятинами, а не четвертями, тамъ полагать должно по вышеписанному правилу по десятинь въ каждомъ изъ полей на одну писцовую десятину. (г) Но трехъ гдъ сънные покосы написаны десятинами, тамъ межевать десятина за десятину, а не втрое, какъ выше сказано о земляхъ пашенныхъ (д). Сънные покосы, ежели обозначались копнами, то каждыя 10 копенъ составляютъ десятину (е). Если пашия, сънные покосы или льса написаны верстами, тамъ должно при исчислении въ десятины полагать въ версть по 1000 саженъ трехъ аршинныхъ. Но число покосовъ и лъсовъ измъривается на версту въ одинъ рядъ, а не въ трехъ поляхъ (ж). Гдъ же въ крыпостяхъ написано льсу вдоль на версту, а поперегь тожъ, тамъ кладется по 416 десятинъ и по 1600 квадратныхъ саженъ въ одинъ рядъ, а не втрое, хотя бы у кого подъ лъсными дачами.

- . (в) Смотри выше прилож. таблицу.
 - (г) Свода Закон. Межев. Том. Х стат. 495.
 - (д) Тамъ же ст. 494.
 - (e) Тамъже ст. 495.
 - (ж) Тамъ же ст. 497.

⁽⁶⁾ Примлг. По Судебн. ст. 103 и Писцов. Наказу Царя Іоанна Васнаьевича тогожь года десятина въ даину и ширину закаючада въ себъ десятую часть версты, а верста имъда 500 саженъ Царскихъ. Примлг. къ Судев. издан, Татищев. стр. 159. Максимов. Указат. Закон. стран. 322.

ВЪ Кръпостакъ, или выписахъ, въ противность настоящимъ писцовымъ книгамъ написано было столько-то въ поль, а въ дву потомужъ (з). Въ Новгородской Губерніи мъра означалась: 1) коробьями, который заблючалъ въ себъ 3 десятины; 2) обжами, имъвшими 15 десятинъ, то есть въ каждомъ поль по 5 десятинъ (и).

Въ Смоленской Губерніи по прежнимъ писцовымъ книгамъ мъра имъла слъдующія названія: 1) выть или волокъ, заключавшій по 19 десятинъ 2010 квадратныхъ саженъ; 2) шнуръ, составлявший 23 сажени трехъ аршинныхъ. 3) Тамъ, гдъ количество земли обозначалось службами, слъдуетъ полагать на одну службу 198 десятинъ и 900 квадратныхъ саженъ, на полъслужбы 99 десятинъ 450 саженъ, сънныхъ покосовъ на цълую службу по 100 копенъ, иля 10 десятинъ, на полъслужбы по 50 копенъ или 5 десятинъ (i). Тамъ, гдъ сънные покосы измъряны моргами, должно полагать въ каждой моргь 1452 сажени квадратныхъ, и сей счетъ ведется по настоящей мъръ въ одинъ рядъ, а не въ трехъ поляхъ (к). Гдъ вемля изчислена жеребьями, тамъ полагать въ каждомъ жеребьъ 13 четвертей съ должно третникомъ, или 20 десятинъ (л).

Отведенныя изъ дикихъ поль-дачи постановлено межевать по слъдующему разчисленію: кому дано 100 четвертей въ поль, а въ дву потомужъ, тому отводить въ каждомъ поль по 50 десятинъ, и сверхъ того подъ усадьбы и на выгонъ 5, на сънные покосы 25 десятинъ, на лъсныя угодъя 20 десятинъ,



⁽з) Сводъ Закон. Граж. Межев. Тома Х ст. 508.

⁽m) TANS ME CT. 498 H 499.

⁽i) TAME RE CT. 500.

⁽к) Тамъже ст. 501.

⁽A) TAME ME CT. 502.

а всего на 100 четвертей со всъми угодъи межевать 200 десятинъ; кому же дано больше или меньше 100 четвертей, тымъ межевать земли по сему расчету, противу даннаго числа четвертей (м). Гдъ по писцовымъ книгамъ написаны среднія и худыя земли съ наддачею, и въ концъ означено, восколько четвертей оныя считать противу доброй земли: тамъ въ настоящую дачу должно считать столько четвертей, сколько каждаго рода земли порознь окажется, неисключая и прежде положеннаго на одабриваніе числа четвертей; при ныньшнемъ же межеваніи ни какихъ наддачь въ одабриваніе дълать не вельно, а кому примърныя земли отданы писцами въ одабривание съ описаниемъ мъры, за тъми межуются оныя въ видъ писцовыхъ дачь (н). Изъ въъзжихъ льсовъ, лежащихъ между сель и деревень, въ которые по писцовымъ книгамъ написаны въззады смежнымъ помъщикамъ, а нъкоторымъ чрезъ постороннія земли изъ дальнихъ мъстъ, отводится въ дачу на каждыя 100 четвертей по писцовымъ книгамъ или по другимъ кръпостямъ по 20 десятинъ (0).

- (N) Свода Закон. Гражд. Мяжкв. Том. X. стат. 50[†].
- (я) Тамъ жи ст. 506.
- •) TAMB ME CT. 509.



объяснение нъкоторыхъ словъ,

встръчающихся въ древнихъ документахъ,

PABHO

N

АЗВЧЕНИЯ МНОГИХЪ ГРАМОТЪ И ЮРИДИЧЕСКИХЪ АКТОВЪ Прежняго судопроизводства.

AXT M.

Древніе Акты въ Россія были они на столбцахъ; были писаны на пергамень, такъ писано и Уложеніе а съ XIV стольтія на бущагъ, первый актъ, писанча на столбцъ, длиною въ ный на бумагъ, есть договорная грамота Великаго наго года въ слъдствіе ука-Князя Сумеона Гордаго съ ва 1700 года Февраля 19 братьями его 1341 (Совранае Государственныхъ дяхъ.

грамотъ и договоровъ ЧАСТ. I СТР. 35, Исторія Госуд. Росс. Карамз. т. Русскія всплакашась ар-IV СТР. 450 и 451). До кучи: уже напъ своихъ мивременъ Петра Великаго, лыхъ ладъ (мужей) ни мыи имянно до 1700 г. писаны слію смыслити … ни очима

Примях. Слова, обнаруживающія Финское происхожденіе, взяты изъ превосходной статьи П. Григорьевича Буткова, помъщенной въ V части Трудовь Россійской Академін, прочія же изъ трудовь Г-дъ Максимовича, Татищева, Профессора М. П. Погодина, Соколова. Выборъ состоялъ изъ тъхъ только статей, кои относились до объясненія трудныхъ мъстъ, встрътиться могущихъ при чтеніи древнихъ кръпостей, нъкоторыя прибавилъ сочнинитель и свои. Общая польза побудила его воспользоваться этими дъльными статьями Гг. составителей.

сглядати.... Ярославна рано всякое здълье дълати и плачетъ въПутивль на зобраль, аркучи: о вътръ вътрило, чему господине насильно въеши?» Въ руколисной внигь, льтописець Новгородскій вкратце церквамъ Божіимъ (въ библіотекь Румянц. Музея по каталогу Востокова, N250) сказано: убища Новгородци (1347) Посадника Остафія Дворянинцова аркучи на вечь, яко въ тебь волости наша поимала Литва.

Нъкоторые писатели сло-BO аркать составляютъ **ИЗЪ СОЮЗА 4 И ГЛАГОЛА РКУ** говорю, въщаю; но въ такомъ значения оно слабо выражало бы вопль женъ и ожесточеніе Новгородцевъ. По Фински harkka: израчение суровое, язвительное, колкое. И у насъ въ просторъчіи есть глаголъ гаркать — кричать громко (Труды Общ. Люб. Росс. словесности ХХ, 39, 118, 135, 195; Слов. Акаде. Россійс. Взято изъ стат. г-на Буткова).

Ать, да, въ значения повелительнаго наклоненія. Атъ не въ ъздятъ, да невъ азжають (л. л. э. т. і. N5).

Бобыль. Въ порядной записи бобыля Евдокима .Лукьянова, писанной 3 Марта 1624 года сказано: жити мнъ.... въ Монастырской вотчинь въ бобыльхъ,

страда бобыльская страдати, что... прикажутъ. а подмоги взялъ я у игумена четверть ржи да осмину жита (жито ячмень) да двъ четверти овса, да на лошадь взялъ денегъ два рубля.

Карамзинъ (11, прим. 59) слово страду принялъ за жалованье. Въ нъкоторыхъ Губерніяхъ страдою сельскія называютъ в.р конць льта работы. Въ Актахъ Юридическихъ ст. 145 и 274 свазано: А ловища и пожни и страдомыя земли и льсь. Злъсь видно, что страдомыя земли суть пахатныя удобренныя поля, --- ихъ называли и пострадь (Ак. Юрид. ст. 46).

Въ Словарь Абадеміи Россійской бобыль, означаетъ крестьянина безъ собственной пашни. По Фински populi: человькъ не имъющій своего, живущій въ чужомъ домъ. Ваято изъ статьи Г-на Буткова.

Бевдъльны прогь пошли, то есть безъ успъха. Примъчание къ Псковской льтописи.

Бобровыя гоны-промыслы или ловля бобровъ. Улож. ГЛАВ. Х СТАТ. 214. Бортныя угожья, пчеловодство, Улож. гл. Х ст. Монастырское 239, 240 и 245. bigitized by GOOGLE

Вораши, дълатели шатровъ. Энц. Лев. T. 4 стр. 311.

Борань. Вы судебникъ 1550 года, сказано крестьянамъ отказывать изъ волости въ волость, изъ села въ село одинъ срокъ въ году, а останется у котораго крестьянина хльбъ въ земль: и какъ тотъ хльбъ пожнетъ, и онъ съ того хльба даетъ бор'анъ 2 алтына . . . Карамзинъ принялъ слово боранъ въ Двинской грамоть за дворовое животное борана, а въ Судебникъ за харчь. На противъ въ обоихъ иъстахъ полъ словомъ боразумьется ранъ пеня, ваыскъ. Взято изъ стат. Г-на Бутвова.

Буй — кладбище.

Примъч. къ Псков. льтописи Профессора Погодина, Буй такъ же означаетъ порочнаго, а иногда глупаго, дерзскаго.

Братаничь, а по Новгородски братанъ, племянникъ, сынъбрата, Ак. Юр. N 110.

Будеть, вначитъ ежели, буде.

Будуги, присутствующій находящійся (Коших. 17).

Быто, ммъніе, вещи (тамъ же).

Быть — не съ опаст. Не принимать предосторожностей (тамћ же).

Бляки. Лъта 1610 года

Января въ 10-й день, сотскій взялъ дань и оброкъ съ Болотныя деревни съ полуторныхъ обежъ по 20 алтынъ и по 4 деньги съ обжидани и за пустую м за бълку. Дана порука за крестьянина Теплина × двухъ сыновъего вътомъ, чтобъ жить имъ въ селъ Өедосьевь на льготь, на четырехъ бълкахъ; съ нынъшняго 1620 г., съ Ильяна дни на трехъ бълкахъ, а на четвертой былкь съ 1621 года съ Николина дни весенняго; на трехъ до 1624 года до бълкахъ Ильина дни, а на четвертой бълкъ до 1625 года до Николина жедня вешняго... акакъ изъ льготы выдутъ, платить подати и оброки и издълье дълать Съ четырехъ бълъ съ сосъдми рядомъ (Акт. Юрид. ст. 221, 298 и 299). По Фински pelkkae: чистый очищенный; слъдовательно бълка означаетъ земприготовленную 016 КЪ засъву. Взято изъ стат. Г. Буткова.

Ватамань, начальникъ рыболовной ватаги, ходити тремъ ватагамъ моимъ на море, а ваттамманъ Андръй Крытцкый (A. A. D. T. I. N I).

Взлть управу съ къмъ, унять кого.

Вира, денежный сборъ, пеня. Digitized by Google .

Власти, церковные начальники: Архіепископы, Епископы, Архимандриты, Игумены.

Враго, въ топографическихъ описаніяхъ значитъ оврагъ.

Возветрить, ожесточить, обратить къ звърству.

Волока, переъздъ сухимъ путемъ между двумя ръками, текущими другъ отъ друга не въ дальнемъ растояніи.

Волости, отдълъ увада, состоящій изъньсколькихъ селъ и деревень, и визющій своего волостеля.

Ворга. Въ Царской грамотъ на волокъ Пинежскій выборному земскому судьъ 28 Августа 1606 года написано: въ нашу казну съ того мъста (церковнаго) отъ ручья, по Малетинскую воргуи съпоженъ, оброку сходитъ по 5 алтынъ нагодъ (Ак. Истор. 11,92).

По Фински wuori, по Лопарски ware холмъ, гора. Взято изъ статьи Г-на Буткова.

Воры. Въ Царской жаграмоть Сузлованной дальскому Епископу о Архіерейскихъ вотчинахъ З Февраля 1578 года написано: СЪ ТЭХЪ слободъ (крестьяне) нашего всякаго тягла не тянутъ, ни въ воры на лоси, и на медвъди и на волки, и на лисыцы не вздятъ (ART.

Истор. І. част. 367). Въ Финскомъ языкъ слово аго означаетъ долину между горъ, лугъ дикій, сухой, Смотри стат. Г-на Буткова.

Воровать, нарушать порядокъ, противозаконно поступать, дълать подлогъ. (смотри всъ древ. грамоты, гдъ встръчается это слово); а отсюда дълающіе это назывались воровскими людями.

Впрокъ, навсегда.

Впрямь, дъйствительно точно (Коших. 23).

Вручи, въ руки (Ак. Юр. N. 93).

Всполка, гнъвъ.

Вслуды и перевлсы, упоминаемые въ писцовыхъ книгахъ и Уложеніи были способы для ловли водяныхъ птицъ, которые состояли въ томъ, что между двухъ водъ вырубали просъки, ежели былъ тамъ лъсъ, и ставили въ оныхъ съти, потомъ ночью вспугивали птицъ, которыя, перельтая просъкомъ къ другой водъ, запутывались въ сътяхъ.

Всю приправу, все нужное. Примъч. къ Псков. лът. Проф. Погодина.

Вымолз. Въ пзданномъ между 1167 и 1190 годами Княземъ Ярославомъ уставъ о мостовыхъ въ Новгородъ сказано: мостить отъ вощникъ По-Digitized by GOOGLE

саднику до великаго ряда; Князю до Нъмецкаго вымола, Нъмчемъ до Еваня вымола, отъ Еваня вымола Гтомъ до Геральда вымола до задънего, отъ Геральдова вымола до Бу-Ильинтянина вымола, цамъ до Матвъева вымола. Карамзину казалось, что вымоль въ Новгоуставь О мо-DOACROMЪ стовыхъ, можетъ ознамельницу. Напрочать тивъ wihmelen, Финское слово: болотистое мъсто; мокредина, зыбь. Взято маъ статьи Г. Бутбова. Вымирить, изключить

ивъ миру.

Выносить родз, усилить прославить. (Примъч. къ Псковской лътописи.)

Выть, пай, участокъ, доля

Влдомость, въдомство, подсудимость. (Кошихи. стр. 99.)

Вара, присяга, отсюда взять на въру, т. е. по присягъ, върные таможники, которые не по откупу сбирали таможенныя пошлины; а по присягъ.

· Впгной геловпка, рабъ (Коших. 127).

Верстать, зачислять, ставить въ извъстный разрлдъ.

Гадать, думать размышлять.

Головажил, ступка мъра, а Вирнику головажия соли. (Лексик. Энцик. том. 14 стр. 371.)

Головство, должность головы.

Гость, купецъ торгующій оптомъ, оттуда гостинство, званіе гостя.

ТРАМОТЫ.

Безопасныя выдавались отъ Государя либо отъ вождя ушедшему преступнику съ тъмъ, что онъ до, означенняго срока свободно могъ возвратиться въ отечество или явиться къ суду (Воинск. проц. 1716 г. Марта Зо, час. I глав. II пунк. 1, 6.)

Бевсудныя или несудимыя грамоты были двоякія: первыя состояли въ томъ, что Государь жаловалъ кого либо тъмъ, что невельлъ ни гдъ его су дить, кромъ собственнаго. его суда или опредъленнаго мъста. Вторыя да**ού**вались истцамъ на виненныхъ отвътчиковъ. укрывающихся отъ суда, чрезъ которыя дозволялось ихъ всюду преслъдовать и ловить для представленія ихъ въ оный, или для учиненія ммъ наказанія, или для правежа, въ случаъ не заплаты долговъ (Судеб. изд. Тат. стр, 76). Были еще беасудныя быглыя грамоты, ком давались по суду на Digitized by GOOGLE отысканіе бъжавшихъ холовей и рабовъ (Суд. **CTAT. 63, 66, 78.**)

Богомольныл грамоты, повелъвалось мо-ROHMH литься о побъдъ надъ врагами, объ отвращении угрожающихъ несчастій, подобныя грамоты посыланы были по большой части во время военныхъ **дъйствій**, походовъ Государей и моровыхъ повътрій. Онь посылались отъ Государей, Патріарховъ, Митрополитовъ (Акты Арх. Экспед. часть Ι 286, 302, 312, 360, CTP. 362, 368, 1I HACT. CTP. 78 и друг.)

Благословительныя или благословенныя грамоты ваключали въ себъ благословеніе на какое либо духовное или церковное распоряженіе, постройку церквей, монастырей (Ис. Росс. Іерарх. часть III стр. 300).

Веовныя грамоты выдавались по тъмъ имъніямъ, на которыя прежніе документы утратились, или утверждалось за къмъ либоотцовское, или мужнино (Уложен. имъніе ГЛАВ, XVIII, CTAT. 3 H 14.)

Губныл грамоты 38Kлючали въ себъ Уголовныя наказы.

Данныл, родъ раскладки или разчисленія о числь владьемой земли и угодьевъ и о платежь податей и повинностей (Акты Археогр. Экспед. том. I стр. 24, III т. стр. 94).

Договорныя, которыя состояли въ договорныхъ статьяхъ Князей между собою, равно и городовъсъ городами, примъромъ тому служитъ: договорнал грамота 1372 г. Кн. Дмитрія Іоанновича и Владиміра Андреевича съНовымъ городомъ; 1407 года Мая 14 Полоцка съ Ригою (Акты Археогр. Экспед. час. І стр. 4, 6, 9, 11, 17 и др.)

Докладныя грамоты, которыя выдавались въ слъдствіе судебнаго ръшенія: »а Намьстникамъ и Волостелямъ безъ Боярскаго суда правыхъ грамотъ, полныхъ и докладныхъ не давати» (Судеб. ст. 66). Подобнаго рода грамоты помъщены въ Актахъ Ар. Экспед. том. 1.

Духовныя, которыми дълались посмертныя расцоряженія объ оставшемся имъніи и другихъ предметахъ. Къ числу оныхъ принадлежатъ 1479 года духовное завъщаніе Преп. Ефросима Псковскаго (Акты Археограф. Экспед. том. I стр. 83).

Епитрахильныя и стихарныя грамоты давались: первыя вдовымъ священникамъ, а послъднія вдовымъ двяконамъ и при-

Digitized by GOOGLC

четникамъ 1209 г. Декабря 26 Инстр. старос. цоповскимъ.

Жалованныл грамоты жиъли самое общирное значеніе въ древности. Посредствомъ ихъ Россійскіе Государи изливали разныя милости и награды на своихъ подданныхъ, назначали помъстья и денежные оклады, обращали помъстья въ вотчину. Къ таковымъ грамотамъ прикладывалась Государственная печать въ Печат. номъ Приказь и взыскивались печатныя пошлины. Грамоты сін, вообще подписывали Думные Дьяки на другой сторонь ихъ Царь Веливій такъ: H Князь (здъсь обозначалось **ммя** Государя) всея Руссіи Самодержець, а ниже печати съ лицевой стороны писали: а писалъ Царя и Великаго Князя Дьявъ (такой то), Улож. ГЛАВА XVIII СТАТЬЯ 6, Указы 7181 Ноявря 13, 7188 года Апръля 12.

имянномъ Указъ Βъ ?178 года Января 18 о печатаніи грамоть сказано: «Великій Государь указалъ своя Великаго Государя жалованныя взъ Приказа Книгоцечатнаго **дъ**ла грамоты раздавать Боярамъ, Окольничимъ и Дворянанъ Думнымъ Ж.,

ставищею и съ букажи киноварными, а цену укавалъ Великій Государь въ свою Великаго Государя казну имать за грамоту по пяти рублей; а Стольникамъ и Стряпчимъ, и Дворянанъ Московскимъ, и Полковникамъ, и Головамъ стрълецкимъ и Жильцамъ указалъ Великій Государь раздавать свои Великаго Государя изъ помъстья вотчинныя грамоты, буки, и заставицы чернильныя, а цену указаль Великій Государь въ свою Великаго Государя казну имать по 5 рублей за гра-MOTV.

Зазывныя грамоты отправляемы были за отвътчикомъ, когда онъ пожалобъ истца въ судъ не явился, но если поручную запись отвътчикъ по себъ прислаль, то давалась другая зазывная (Улож. гл. Х, СТАТ. 114, 120, УКАЗЪ 7207 FORA MAPTA 16). Съ сими грамотами посылались недъльщики (Улож. гл. Х, ст. 109, 115 и 118).

Заказныл, ком заключали въ себъ распоряжения о сборъ церковныхъ пошлинъ, какъ то, вънечныхъ и другихъ (Акты Архког. Экспед. т. IV стр. 145).

дъла грамоты раздавать Запретительныя, при-Боярамъ, Окольничимъ и мъромъ этого рода гра-Думнымъ Дворянамъ и мотъ можетъ служитъ Думнымъ Дьякамъ съ за- грамота 1533 года Января

Digitized by GOOGLE

ээ В. К. Василья Іоанновича о запрещеніи Бълозерцамъ пріважать для торговли въ Кирилловъ монастырь (Акты Арх. Экспед. т. І-й).

Авсотныя, кои освобождали или отъ платежа податей, или исправленія какихъ либо повинностей. (Суд. Ст. 45 и проч.)

Наказныл заключали въ себъ постановленія объ либо обязаннокабихъ стяхъ. Примъромъ тому можетъ служить Окружный Царскій наказъ, послъдовавшій въ слъдствіе Стоглаваго Собора 1551 года Декабря объ обязанностяхъ поповскихъ старость, десятскихъ СВЯщенниковъ, также наказъ К. Василью Звенигородскому и Семену Безобравову, о ваготовлении матеріаловъ RLE строенія Смоленской крыпости (Ак. Археогр. Экспед. т. I стр. 266 и 450).

Настольныя жаловались Государями, Патріархами и Епископани духовнымъ особанъ съ присвоеніенъ имъ разныхъ въ служеніи преимуществъ (Смот. Истор. Россійс. Іврарх. Амврос. Архібп.).

Оберегательныя давались посадскимъ людямъ, волостнымъ крестьянамъ и анщикамъ для охраненія земель и людей (Улож. ГЛАВ. XVIII, СТ. 21).

Оброгныя, коими полагалось сколько крестьянамъ платить съ сохи оброковъ, податей и исправлять повинностей, ежели крестьяне были на особыхъ правахъ (Акты Арх. Эксп. т. I стр. 279).

Обыскныл заключали въ себъ распоряженія о розысканіи владънія, также въ случаъ не добора по таможеннымъ и кабацкимъ статьямъ (Указъ 71680 г. Іюня 11).

Одерноватыл грамоты были акты, дающіе право въчнаго полновладьнія. Продалъ есми (землю) въ дернь безъ выкупа во въки. (Акт. Юр. стр. 110, 112, 115, 117, и друг.)

Опасныл, кой выдавались на охраненіе кого либо (Ул. гл. X ст 133).

Отказныл, коими предоставлялись во владьніе земли и угодья. Смотри 1471 г. Августа 11 отказную Новгородскую грамоту на Двинскія земли (Акты Археогр. Экспед. том. I стр. 72).

Откупныя, въ конхъ обозначалось количество суммы слъдующей за откупъ, и излагались правила сбора податей по откупу (Акты Археогр. Экспед. т. I стр. 375).

Отписныя, коими отпясывались у кого либо аа

вину в преступленіе иньнія. (Ак. Археог. Эксп. т. I стр. 368, 427).

Отреченныя, посредствомъ которыхъ кто либо отрекается, или отказывается отъ своего сана. Примъромъ тому можетъ служить отреченная грамота 1539 года Марта 26 Митрополитя Даніила, которою онъ слагаетъ СЪ себя обязанность управленія Митрополіёю (Акты Археогр. Экспед. T. T стр. 163).

Охранныя листы давались въ военное время для охраненія кого либо отъ грабежа и отъ всякихъ обидъ; они прибивались уворотъ, или на публичномъ мъстъ. (Уставъ Воин. 1716 года Марта Зо, Воин. Арт. глав. III ста. 23.)

Повелительныя в позволительныя грамоты, которыми дозволялось производить церковное строеніе: первыя давались отъ Государя, а послъднія Патріархомъ.

Политныя означали отсрочку или освобожденіе отъ платежа долговъ на извъстное только время (Судев. ст. 89, 90) и пр. а объльныя грамоты избавляли отъ всъхъ вообще повинностей.

Похвальныя, посредствонъ конхъ изъявлялась признательность за особенные, заслуживающіе похвалы подвиги; такъ на примъръ въ 1609 году Маія 15 дана Царская похвальная грамота Вологожанамъ за върную службу; съ объщаніемъ льготъ и разныхъ милостей (Акт. Арх. Эксп т. II стр. 223).

Приговорныя грамоты заключали въ себъ обязательныя постановленія. Въ 1555 году Окт. 31. Троицко - Сергіева МонастыряСоборъприговорилъ о недопущеніи вредныхъ людей имъть пристанище въ Просъцкой волости. (Акты Архео. Экспед. т. I стр. 267).

Проплякія выдавались желающим в эхать въ иноземныя Государства, также Посламъ и чужестранцамъ (Росс Вивлюе. ч. IV стр. 38, Указъ 1704 года) въ Москвъ получали сіи грамоты съ разръшенія Царскаго, а въ городахъ съ дозволенія Воеводъ.

Правыл давались оправданному судомъ и въ нихъ писался весь приговоръ (Суд. ст. 33, 35 и проч.) Правыя грамоты получали и не довольные ръшеніемъ судебнаго мъста, что нынъ аппелляторы. Начало сихъ грамотъ относится ко временамъ Іоанна III (Смотр. Улож.

Іолина Васильевича 1497 года).

Послушныл, кон обязывали крестьянъ повиноваться владъльцу (Уклазъ 7208 года Декабря 9); эти грамоты были разныхъ родовъ, на примъръ: а) выданныя изъ Сибир-Приказа состояли скаго въ томъ, чтобы посланнымъ отъ правительства лицамъ оказываемо было послушаніе (Уклаъ 7603 года Сентября 4); b) Бурмистрамъ безъ послушныхъ грамотъ изъ Ратуши не вельно давать въ расходъ денегъ (1700 г. Іюня з статья о сборь пошлин. пунк. 32); c) безъ послушныхъ грамотъ изъ Германландской Канцеляріи въ дворцовыя имънія не вельно ни кого посылать. (Уклав 1705 г. Млія 2); d) безъ таковыхъ же грамотъ наъ Ратуши также не вельно было посылать никого и ни откуда въ Архангельскъ по дъламъ Ратушскаго въдомства (Указъ 1705 г. Августа 13).

Сошныя грамоты содержали въ себъ расчисленіе, сколько каждая волость должна была платить Государственныхъ податей (Улож. гл. XVIII, ст. 54).

Срогныя и отсрогныя грамоты заключались въ томъ, что Приставъ, по-

жалобъ истця, отправляясь за отвътчикомъ, срочною грамотою назначалъ ему день быть на отвътъ: это называлось накинуть срочную. Но истецъ и отвътчикъ по взаимному согласію могли отсрочить назначенное для нихъ время, и въ семъ случав давалась имъ отсрочная (Судев. глав. VI ст. і и 6, глав. Х ст. 108).

Судныя, кои заключали въ себъ постановленія о порядкъ судопроизводства и о судебныхъ пошлинахъ (Акт. Археог. Экспед. т. І. стр. 69 и 79).

Сыскныя давались ДЛЯ отысканія порожнихъ земель (Улож. глав. XVIII, стат. 54).

Сыскныя грамоты также были выдаваемы: 1) По суднымъ дъламъ съ ръчей истца и отвътчика и сословесныхъ ихъ общихъ ссылокъ (Указъ 7186 г. Декабря 19). 2) Изъ Разбойнаго Приказа объ обыскъ подсудимыхъ и о сыскъ въ случаъ грабежа и разбоя дознанныхъ В.Р томъ лицъ (Указъ 7196 года Марта Зі).

Примот. Стоять у грамоты зна чило свидателемь быть, Судеб ст. 76.

Таможенныя показывали сколько платить пош. линътаможенникамъ(Рус. Достоп. Овщест. Истор.

и Древнос. Россійск. част І стр. 132).

Тарханныл, кои освобождали отъ суда.

Уставныл, кои заключали въ себъ распоряженія о производствъ суда, взысканім податей, объ исправленім повинностей и вообще относились до управленія округомъ, городомъ и волостью (Акт. Ар. Эк. т. 1 стр. 4, 6, 8, 92, 114).

Грань, отмътка намежевомъ столбъ или на деревъ, служащая межевымъ признакомъ.

Гривенка въсъ, равняющійся фунту (Татищев. Лексик.)

Гулящіе люди, не состоящие въ тягль.

Даль рубежъ земль и водь, назначилъ границу, сторону. (Примъч. къ Псков. Льтоп.)

Деорище, порожняя земля, бывшая подъ деоромъ или усадьбою (Ак. Юрид. N 86.)

Добываться, наживаться.

Доводгиях, стряпчій повъренный (Суд. стат. 26 и 62.)

Доворщика, лицо отправляемое по спорамъ въ вемляхъ на межу (Судев. стат. 83).

Доконгать, рышить, сдълать, постановить.

Доспять, сдълать при. Ист. тон. I стр. 16).

готовить, на пр. надубь доспъли грань.

Доправить, вытребовать, ваыскать.

Доворъ, пересмотръ.

Апловый, относящійся до раздълу, отсюда дъловая грамота, актъ раздъля, дъловые люди — крепостные, доставшиеся по раздълу, дъловые земли, вотчины пріобрътенныя пораздълу.

Едма. Въ раздъльной Новгородской, XV BERA грамоть сказано: достается Василью... въ OTдълъ... Заволокомъ въ Райбаль большой дворъ и нижняя едма по Огашку рьку, а отъ Огашки рьки по ручью, кои прожьжи двемя едмами. ПоФински хетю-маа, (Hotymaa) земля покрытая болотами. (Смотри СТАТЬЮ Г-НА **Bytroba**).

Ежегодь, каждогодно.

Жалобкикв, челобитчикъ.

Жальника, владбище.

Животы, пожитки.

Животы легкіе—легкіе пожитки.

Забой, тынъ, плетень, огорода (Прав. Русс. гл. IV ст. 3).

Заводной, зажиточный, достаточный (Коших. 37).

Заградъ, Божье поле, кладбище, а иногда Рай, (смотри Ходяк. Свор. Ист. ток. I стр. 16).

Заградя, церковь, ризница.

Заградарь, церковнослужитель.

Заградния, пономарь.

Задница, наслъдіе, наслъдственное имъніе (Пр. Русс. глав. XXI ст. 1).

Заживная, польтная служивая кабала, обязательство на услугу, работу.

Закладень, тоть который, ие имъя права жить въ городъ или волости, дълалъ на себя закладной актъ лицу, имъвшему право жительства въ ономъ, и по этому акту проживалъ за тановымъ лицомъ, ненеся повинностей.

Закрпплять, скрынять, подписывать.

Записинать, излагать дъло, оттуда юридическій теришнъ записка.

Записныя вотчинныя кинги, книги въ которыхъ внисывались всъ акты по вотчинамъ, купчія, мъновыя, дъловыя, закладныя и подоб. (Акт. Юрид. N 108.)

Засякный сторожь, охранная пограничная стража.

Захребетник, который, не состоя въ тягль, не имълъ собственнаго дома, но нанимался у другихъ работать.

Зелье, порохъ.

Зелцы, аборигены, природные жители страны,

но не переселенцы, оттуда земацкіе земля, вемли принадлежащіе аборигенамъ (Новгор. писц. книги).

Зернь, игра въ кости. Знадьба, признакъ.

Знамя, знакъ положенный для отмътки какой либо вещи, на пр. дубъ знаменный; дубъ съ отмъткою.

Излюбить, выбрать, признать способнымъ, отсюда излюбленные головы, головы, получившіе должность помирскому выбору.

Исполнение, исправность (Коших. 29):

Испоставить, построить поставить (Коши. 7, 79).

Истина, когда въ древнихъ грамотахъ идетъ дъло о капиталъ и процентахъ; то настоящій капиталъ безъ процентовъ называется истина.

Исполовье, обязательство воздълывать землю изъ половины тъхъ произведъній, которыя на ней родятся.

Испомястить, дать помъстье.

Искродомя, тайкомь.

Истерлть, портить.

Истолно, обременительно.

Истора, убытки (оттуда и проторы).

Кабала, письменное въ разсуждении чего нибудь обязательство. Кабалы были засмныя и служилыя: давати на такихъ холопей кабалы тыкь людякъ, кто ихъ въ Приказъ съ кабалою пряве-(Улож. 20 глава летъ стат. 78).

Казна, кромь обозначесуммъ, ленежныхъ нія подъ именемъ оной разумълись собственно серебдругія разныя ряныя M металлическія вещи, чт0 прежде называлось кузнь.

Керби. Въ таможенной грамоть, изданной 28 Ноября 1592 года о сборъ пошлинъ въ сель Чарондъ сказано: А со лну-с' керби имати десятую горсть (Ак. Юрид. ст. 360, Акт. Арх. Эксп. 1, 434). Въ cerpo Финскомъ языкъ связка, пукъ, снопъ. (См. стат. Г. Буткова).

RHEFE.

писцовыя и межевыя (*).

писцо-Существованіе выхъ книгъ, или описанія земель относится къ самой глубокой древности; нбо еще въ Русской Правдъ и Судебникъ Царя и Князя Іоанна Великаго Васильевича упоминается о межахъ и межевыхъ при слъдовательно знакахъ, ньть сомньнія, что межи

Поилос. Книги помещены здесь не по азбучному порядку, но тому значенію, которое онв имъютъ въ Архивахъ.

и межевыя признаям суть послъдствія разграниченія земель. Къ описанія Ħ крайнему сожальнію книги самаго древняго письма до нашего времени не **M8**сохранились вполнь, ключая не многихъ и одной на городъ Тверь, составленной еще въ 1540 году, описанія, произведеннаго Иваномъ Петровичемъ Заболотцениъ ж Михайловъ Усовымъ-Татишевымь. Царь и Великій Князь Миханлъ Өеодоровичь, желая уврачевать Государство, растроенное внутренними смяи нашествіемъ теніями Поляковъ, вновь повелълъ учинить описаніе земель всего Государства по наличному числу помъщиковъ, что послъдовало въ 1627 и 1628 годахъ; но вакъ книги сін оказались во многомъ недостаточными, а притомъ частые переходы имьній отъ одного владъльца въ другому требовали исправныйшаго описанія земель, то Царь Алексый Михайлоловичь повельлъ BHOB5 таковое произвести, которое впрочемъ ограничилось частными измаренакоторыхъ ¥\$8ніями довъ, а особенно Московскаго, и размежеваніемъ по спорамъ владъльцовъ; очемъ состоялись указы Digitized by GOOGLE

писцамъ наставленія 10 1676 года Матя 28, 1679 г. Декавря 12, 1680 г. Марта 26, Іюля 25, Ав-**ГУСТА 25, 1680 Г. Сен**тявря 17 и 18, 1682 г. Іюня 2, 1685 г. Сентявря 8, 1684 г. Апръля дня.) Книги писцовыя раздъляются на два рода, въ называющихся первыхъ писцовыми, описаны, въ городахъ: 1) кръпости съ разнымъ крыпостнымъ строеніемъ X военными снарядами, 2) церкви съ находившеюся нихъ въ утварью; З) живущіе въ городь разнаго званія люди: военные, гражданскіе вообще всякаго рода M промышленники; 4 лавки, торговыя мъста и приносимый ими доходъ; въ уъздахъ: 1) помъщики, 2) крестьяне и бобыльскіе принадлежавшіе дворы, Дворцовому Приказу, помъщикамъ, Патріархамъ, Митрополитамъ, монастырямъ и церквамъ, 3) состоящія за атими владъльцами вемли, луга и льса и отхожія (отдъльныя) пустоши, съ объясненіемъ качества земель, то есть, доброи, средней и худой. Замътить должно, что изчисленія количества земли въ этихъ книгахъ, были разнообразны, а именно: древнее означено сохами, въ Нов-

городской области обжами, Смоленской служба-. ми, новъйшее четвертями; сънные покосы исчислены льса верстами. копнами, писцовыя Втораго рода книги называются межевыя или писцовыя межевыя. Книги сіи заключа- имена ютъ въ себъ: и прозванія помъщиковъ, или означенныхъ выше сего владъльцевъ; 2) селенія, земли, особенныя пустоши, льса, луга, принадлежавшіе каждому власъ подробнымъ дъльцу, описаніемъмежевыхъ признабовъ, отдъляющихъ одного владъльца отъ другаго, съ объясненіемъ постороннихъ имъній, прильгающихъ въ обмежеванной земль. Каждое селеніе и каждая пустошь межеваны были особенно, хотя бы они принадлежали и одному помъщику. Въ межевыхъ и писцовыхъ книгахъ обозначалось: 1) сколько въ уъздъ становъ, большихъ дорогъ и волостей, четвертной пашни, сънныхъ покосовъ и лъсовъ; 2) перечнемъ количество помъстныхъ и вотчинныхъ и порожнихъ земель, крестьянскихъ и бобыльскихъ дворовъ, съ исчисленіемъ плативъ нъкоторыхъ мыхъ податей по каждому стану и волости осо-

Digitized by GOOGLE

бенно; а изъ становыхъ составлялся общій по цьлому уъзду. Эти вниги подписывали писцы, владъльцы имъній, кромъ ближнихъ и Думныхъ Дворянъ, которые приказывали сіе дълать другимъ, равно подписывали и всъ ть, которые при описаніп земель находились, понятые и сторонніе люди 7191 г. Мая 20 Писцов. Наказъ пункт. 42, 74, 7194 г. Марта 16, Допол. СТАТ. КЪ ПИСЦОВОМУ НА-RAЗУ ПУНК. 4.)

Изъ этихъ книгъ давали владъльцамъ на примърныя земли выписи $\frac{7}{684}$ года Апръля Писц. На казъ пунк. 4. Изъ древнъйшихъ писцовыхъ книгъ сохранилисъ въ цълости относящіяся къ годамъ: $\frac{70}{1540}$, $\frac{70}{1564}$, $\frac{70}{1567}$, $\frac{70}{1568}$, $\frac{70}{1679}$, $\frac{7987}{1575}$ г.

ДОЗОРНЫЯ.

Дозорныя книги значатъ тоже, что и писцовыя; дозорными же названы они потому, что такъ называемые дозорщики дозорили или повъряли за писцами. Дозорщики же разръшали споры въ межевыхъ границахъ, или усильномъ завладъніи къмъ либо недвижимыхъ имъній.

Въ книгахъ сихъ обозначались служивые люди,

иомастныя и вотчинныя земли и врестьянскіе дворы. О дозорщикахь упоминается еще въ Судебникь (стат. 84); Улож. же главы Х стат. 235, вельно разрыйать споры въ земляхъ писцовыми, дозорными и отдъльными книгами.

Изъ сохранившихся въ цълости дозорныхъ книгъ есть относящіяся къ годамъ 7682, 7095, 7096

приправочныя.

Приправочныя BHNTE служатъ дополненіемъ въ писцовымъ и дозорнымъ; ибо частые переходы шмъній отъ одного владъльца къ другому и пожалованіе ихъ вновь, требовали дополяеній въ симъ вингамъ, а особенно по истребления большой части ЭТИХЪ КНИГЪ, пакъ BO время самозванцевь, такъ и напествія Поляковъ, почеми и посылались писцы частию учинить ихъвновь, а частію повърить прежнія, сохранившіяся въ цьлости, отъ чего И CQставились приправочныя, RHMTM.

Изъ сохранившихся приправочныхъ книгъ относятся къ годамъ $\frac{7979}{1574}$, $\frac{7082}{1578}$, $\frac{7093}{1585}$, $\frac{7094}{1586}$, $\frac{7094}{1586}$, $\frac{7094}{1586}$, $\frac{7094}{1586}$,

OTXABELLE.

Отвазныя вниги суть документы исполнительные потемъ грамотамъ и указакъ, которые посылались или отъ Государей, или изъ Понъстнаго Приказа къ Воеводамъ. Прикащигородовымъ камъ, Губнымъ CTADOстамъ объ отказъ утвержаенныхъ за помъщиками недвижимыхъ имъній. имъній Отказъ сущестдревнъйшихъ вуетъ съ временъ, что видно изъ сохранившихся отказныхъ княгъ 7101, 7106, 7114, 598, 1606, 7118 7119 7126 ГОДОВЪ и Уложенія главы XVI 53, главы XVIII стат. 14. 17 и 59. Укастат. 7175 г. Марта 5. 30въ Февраля 18 и 20 71<u>8</u>4 Мая 4 и прочихъ, 7169 состоявшихся за тъмъ постановленій. Въ грамотахъ, или указахъ, послъдовавшихъ по Cemy случаю, первоначально прописывалось содержаніе прошенія, потомъ справки; затъмъ повельніе, или приговоръ, покоторому должно было учинить исполненіе, и сіе послъднее **дъйс**твіе называлось отказными книгами, въ коихъ поименовывали подробно, за къмъ сколько СЛЪДОВАЛО ОТКАЗАТЬ ИМЪнія, дворовъ и прочаго, ихъ писали двойнымъ чи- | городовъ,

сломъ, однъ оставляли въ томъ городъ, гдъ имъніе состояло: въ Воеводской или Провинціальной Канцеляріяхъ, а другія препровождаемы были въ Помъстный Приказъ при отпискахъ, или въ Вотчинную Коллегію (по уничтоженім перваго) при рапортахъ Воеводъ. Случалось такъ, что посылали иногда нарочныхъ чиновниковъ по нькоторымъ дъламъ для отказа имъній, въ руководство коимъ давали особенныя на этотъ предметъ инструкціи. Причины, по которымъ таковыя распоряженія слъдовали, были по большой части поданныя отъ владъльдовъ прошенія, комми объясняли они свои не удовольствія съ мъстными Воеводами, a отъ того и не полагались безпристрастіе. на ихъ Отказъ производимъ былъ примьстныхъобывателяхъ и понятыхъ стороннихъ людяхъ, попахъ и дьяконахъ, и какъ первые, такъ и послъдніе прикладывали руки къ отказнымъ кни-

HAATEMHAM.

гамъ.

Платежныя книги названіе свое получили отъ того, что онь заключають въ себъ: 1) описи лавокъ,

Digitized by

говыхъ мастъ, оброчныхъ статей, съ поименованіемъ лицъ, занимавшихся въ нихъ торговлею и объясненіемъ платимаго ими оброка и порукъ по нихъ въ исправномъ взносъ денегъ. 2) Сколько за каждымъ владъльцемъ состоитъ четвертной пашни и прочаго; ибо какъ въ древнія времена взыскивались подати, требовалась выставка людей, первоначально съ числа сошнаго письма, потомъ количества четвертей владъемой земли, то писцы обозначали эти предметы и въ сихъ книгахъ краткимъ образомъ.

Изъ уцъльвшихъ отно-СЯТСЯ КЪ ГОДАМЪ 7<u>061</u>, $\frac{7103}{1595}$, $\frac{7104}{1596}$, $\frac{7105}{1597}$, $\frac{7106}{1598}$, 7120 M 7123.

Книги сіи, можетъ быть получили свое начало отъ такъ называвшихся книгъ размътныхъ, которыя вельно по Судебнику (ст. 72) присылать каждогодно въ Москву Намьстникамъ о состоянія городскихъ и посадскихъ людей; тамъ сказано: «а по городамъ Намьстникамъ градскихъ и посадских в людей всъхъ судити, обыскивая по ихъ животомъ и промысломъ и во размъту, сколько кто рублевъ Царевы и Вели-Kar o Киязя дани даетъ, потому ихъ обыскивал и судити, и управу чинити; а розмътныя книги (окладныя) старостамъ и цьловальникамъ, и сотскимъ, и десятскимъ и всякимъ людямъ тахъ городовъ СВОМХЪ разметовъ, за земскаго Дьяка рукою и за своимы руками ежегодно присылати Moна скву кътъмъ Боярамъ и Аворецкимъ и Казначелиъ и къ Дьякамъ, у кого который городъ въ Приказъ, а другія книги своихъ разметовъ старостамъ и сотскимъ и десятскимъ тъхъ городовъ, гдъ кто живетъ, отдавать старостамъ и цъловальникамъ. которые у Намьстниковъ въ судъ сидять.

засъчныя.

Засъчныя книги содервъ себъ описаніе жатъ казенныхъ 386555. Эти засъки были двухъ ровъ кои восдовъ: однъ, прещался въ ъздъ для рубки лъса частнымъ владъльцамъ и даже ратнымъ людямъ: (Улож. глав. VII, ст. 23, Уклаъ 7480, 1723 годовъ Декабря 25, инструкции Оберъ Владмейстеру ст. 7 и 8). Другія въ видь укрыпленій по черть границь, а особенср южной но стороны Россіи отъ набъговъ Татаръ; ибо въ прежнія времена служили защитою

Digitized by GOOSIC

отъ внезапнаго непріятельскаго нападенія въ лъмыстахь густота сныхъ деревьевъ и сдъланные изъ нихъ завалы и частоко́лъ. въ безлъсныхъ же замъняли ихъ вырытые рвы и учиненные насыпи въ видъ валовъ, по коимъ въ извъстномъ растояніи расположены были укрыпленія или остроги, а также находились укръпленныя ворота. Въ внигъ Большаго Чертежа о засъкахъ сказано: (стр. 113 н 114) отъ Могу 13 верстъ, рька Долцы, и отъ Долецъ 5 верстъ ръчка Боброкъ. а по Броку съчена лъсомъ засъка и надолбы къ ръкъ къ Окъ поставлены были и остроги и ровъ копанъ и въ водъ на ръчкъ по Брику (Броку) частникъ (часто) колье дубовое вострое въколоды ставленъ.

Къ симъ засъкамъ, острогамъ и воротамъ опредъляемы были для охраненія ихъ такъ называемые засъчные сторожа, а сверхъ того къ нимъ же назначалось потребное число Московскихъ Дворянъ, къ коимъ придавали стръльцовъ и солдатъ.

Засъчные сторожа подчинялись Воеводамъ и засъчнымъ Головамъ, изъ сосъдникъ зажиточныхъ Дворянъ избиравшимся. (Уклазы 71678 Сентявря 27, 71878 Іюня 25).

Засъчные сторожа пользовались BMACTO жалованья отведенными ИМЪ освобождались землями . отъ платежа, въ послъдствіи времени учрежденнаго подушнаго четырехъ. гривеннаго сбора денегъ (изключая платимаго на полки осмигривеннаго, Ук. 1726 года Марта 30); потомъ отъ поставки рекрутъ (Уклаъ 1739 г. Февраля 14). Напослъдокъ вельно и съ нихъ брать рекруть (Уклав 1757 г. Декавря 12). Омежеваніиказенныхъ засъкъ въ новъй-

Вь Указь 7167 года Августа 8 сказано: — Выбрать Дворянъ Московскихъ, кого пригоже, и послать къ Тульскимъ, къ Веневскимъ и къ Рязанскимъ засъкамъ и по воротамъ, а съ ними стръльцовъ и солдатъ, по разсмотрънію; да съ ними же велъно быть наъ засъчныхъ кръпостей посощнымъ людямъ, и изъ селъ, и наъ тъхъ, наъ когорыхъ бывали сошные люди на предъ сего; а буде кръпости порушились, и то все велъно подълать; и отъ прихожитъ воинскихъ людей чрезъ кръпости не пропустить; а котораго числа, и кто имяны Дворяне къ засъкамъ и по скольку человъкъ съ ними солдатъ и стръльцовъ будетъ послано, и Боярину и Воеводъ велъно о томъ отписать къ Великому Государю.

никъ постановленіяхъ находятся узаконенія: Меж. Инстр. 1754 года Мая 13 въ XXXI ГЛАВЪ; 1766 Г. Инструки. Генеральн. Межев. § 92; Мля 25 Инструк. Межев. Губер. и Провинц. Конторамъ глав. XIII. Въ послълствія времени большая часть этихъ засъвъ, извлючая приписанныхъ въ заводамъ, продана съ публичнаго торга (смот, Ук. 1762 года Іюля 23 и Ав-ГУСТА 22, 1766 Г. МАРТА 14 и Мая 25; Инстр. Межев. Контор. ГЛАВ. XXXII).

Въ описаніяхъ сихъ засъкъ всегда объясняли зеили, прилегающія къ нимъ, сосъдственныхъвладъльцевъ верстъ за 5 и за 10.

Архивъ Вотчиннаго Департамента имъетъ у себя въ храненіи засъчныя книги не старъе 71448 г.

РАЗДЪЛЬНЫЯ, ОТДЪЛЬНЫЯ и отводныя.

Раздъльныя, отдъльныя и отводныя книги содержатъ въ себъ дъйствіе, по которому или въ слъдствіе добровольнаго согласія, или по распоряженію Правительства, кому либо назначались, отдълялись части изъ общаго имънія или дачь, въ одной округъ лежащихъ Въ отдъльныхъ, раздъльныхъ и отводныхъ книгахъ заключается производство, подобное содержащемуся въ отказныхъ книгахъ. Изъ древнихъ отдъльныхъ книгъ находятся въ цълости 7083, 7084 и 7504 год.

ANTOTHES.

Въ даточныхъ книгахъ значится число HOMSCTныхъ имъній, данныхъ кому либо на прожитокъ, заслужбу, и особенно въ послъднемъ случаь изъ пустопорозшихъ, OTINCныхъ за преступленія, за утайку присмотрахъ H верстаны помъстныхъ земель; впрочемъ въ этихъ книгахъ видны и вообще переходы сихъ иманій чреаъ наслъдство, мъну, поступку, указную часть. Даточныя книги относятся къ позднъйшему времени, нежели писцовыя и содержатъ въ себъ описаніе земель всъхъ пянаходившихся въ тинъ, Новгородской и Псковской областяхъ, безъ означенія крестьянскихъ дворовъ. (Указами 7<u>150</u> г. Декабря 20, 7160 г. Ноября 20, 7184 г. Фев-РАЛЯ 20, 7183 г. МАЯ 7) вельно прислать эти книги въ Сентябрь, но не далье Октября **мься**ца.

Изъ древнихъ даточныхъ находятся въ цълости съ 1982 и 7082, по 1819 годъ.

HEPENMCHLIS.

Книги сім называются переписными потому, что переписывались въ нихъ города, подгородки, посады, селенія, погосты, священно и церковно служители, служилые и всякихъ чиновъ люди, владъльцы поиъстныхъ ивотчинныхъ иньній, съ объясненіемъ враткимъ образомъ въ какомъ уъздъ, или городъ, или селеніи и погость завъмъ сколько состоитъ дворовъ, съ живущими въ нихъ людьми, крестьянами, бобылями, захребетниками, задворными и дъловыми людьми, съ показаніемъ и ихъ лътъ въ нькоторыхъ книгахъ.

Книги сім служили въ разръшеніемъ **Древности** въ спорахъ при побъгахъ крестьянъ отъ одного владъльца къ другому до навначеннаго срока, то есть, Юрьева дня осенняго; въ семъ случаъ и Уложеніемъ постановлено принимать ихъ за основаніе при доказательствахъ опринадлежности людей. Уложен. гл. II стат. 9. Помнънію моему книги сія книгь численныхъ, въ которыхъ во время Татарскаго ига Баскаки переписывали людей, обязанныхъ платить подати.

Переписныя книги сохранились: $\frac{7145}{1637}$, $\frac{7150}{1647}$, $\frac{7154}{1646}$, $\frac{7154}{1647}$, $\frac{7154}{1646}$, $\frac{7154}{1647}$, $\frac{7154}{1648}$ годовъ. Слъдующихъ же за тъмъ годовъ находится большее количество этихъ книгъ.

OTINCHME.

Отписныя книги получили свое название отъ того особенно, что когда кто либо изъ владъльцевъ лишаемъ былъ помъстья или части онаго, за не выполненіе обязанностей по службь, преступленіе, или оставались они за намъреніемъ положеннаго количества IIO занимаемой должности, или за раздачею на прожитокъ, или выморочные, то эти помъстья и отнисывались на Государя; книги же, заключающія въ себъ производство сіе, имънуются отписными. Въ нъкоторыхъ изъ таковыхъ книгъ изложены подробно причины, по ко-. отписывались имьимъ нія, равно оправданія обвиняемыхъ и затъмъ приговоры.

Уложен. гл. II стат. 9. Изъ древнихъ отпис-Помнънію моему книги сіи получили свое начало отъ сящіяся къ 7124 году

OTTCHME

Описныя книги имыють одинаковое аначеніе съ иисцовыми. Въ нихъ обозначено сколько каждой помыцикъ имълъ усебя вовладъніи помъстныхъ и вотчинныхъ земель, а также прописывали и крестъянскіе дворы.

Изъ древнихъ описныхъ книгъ сохранились относящіяся къ 7<u>101</u> году.

перечневыя-подворныя

Перечневыя книги значатъ тоже, что и переписныя, отъ коихъ разнятся только тъмъ, что въ нихъ объяснено кромъ владъльцевъ и ихъ семействъ мужескаго пола, подробное количество земли, находящейся во вдадъніи укаждаго помъщика.

Примбч. Есть еще книги: 1, сыскныя, которыя содержать въ себѣ производства объ отыскании помъстныхъ дачь TTNA лицани. которымъ следовали таковыя въ помъстный окладъ по занимаемой ими должности, впрочемъ эти кныги одинаковое имѣютъ содержаніе съ описными. 2, строильныя, въ которыхъ обозначалось сколько по накоторымъ городамъ отведено земли подъ постройку домовъ.

Койгась, какъ скоро.

Копалматка. Въ отводной на земли Вяжицкому и Юрьеву Монастырямъ 15 Іюня 1505 года, сказавъсту (Коших 7).

но: на Шали рыни падуны (водопадъ), отъ падуна на копалматку посереди Гряхновы нивы (Акты Юрид. страниц. 164) По Фински каріа matka, узкая дорога. (Смотри ст. Г-на Буткова.

Копа, куча, груда, копна хлъба, съна, дровъ.

Кола тоже что заколъ, ъзъ, перегороженное въ ръкъ мъсто для ловли рыбы. (Ак. Юрид. N 85)

Кость означала въ XVII въкъ участокъ чего либо. (Акты Архе. Эксп. І стр. 376, 111, 240. IV 35); Koствиже были денежный сборъ, какой взимался. унасъ въ старину съ торговыхъ заъзжихъ людей. сверхъ тамги, мыта, гостиннаго и другихъ пошлинъ. Карамзинъ полагалъ въ этихъ косткахъ дорожныя пошлины, Проф. Морошк. производя отъ Герман. слова kosta, означающее морскій берегъ, принялъ оныя за береговую пошлину, Г. же Бутковъ относить ихъ късторожевой плать, за сохраненіе товаровъ.

Котора, убытокъ, на напрасная трата, а иногда ссора, распри.

Кружетный дворъ, строеніе гдъ продавалось казенное вино.

Крутить, Одъвать невъсту (Коших 7). Dignized by GOOG[e

Краль, кръпостной локументъ навладъніе землею (Ак Юрид. N 83)

Кулига-нива, пашия, находящаяся въ лъсу, гдъ срубленныя деревья и вырытыя корни сжигають, итъмъ первое удобреніе земли дълаютъ.

Куна-мелкая монета.

Въ старину вмъсто денегъ сперва цълая шкуравърка этого имени ка употреблялась, а потомъ лапки имордки вмъсто монеты были въ обращения. Тогоже льта въ Новгородь начаша Новгородцы торговати бъльими лапки и гроши литовскими и артуги и нъмецкими, а куны отложища, еже есть мордки куньи (Древ. Лът. Слов. Соколова.)

Кута, уголь, кутній vгольный , Примъч. КЪ Псков. льтописи.

Лайбина. Въ отводной на земля Вяжицкому и Юрьеву Монастырямъ, 15 Іюни 1505 года сказано: отъ Овдъевы нивы прямо къ Шаль ръки промежу дву лайбинъ (Акт. Юрид. Стран. 164). Lampi по Фински, Lrbbek по Лопарски озеро малое, глухое, не текучее. (Взято изъ статьи Г. Буткова).

Логв, высохшее русло DAKH.

Въ 1483 году Лубъ.

настыря судилисъ въ Псковъ со старцами Кузмо-**Демьянскаго** монастыря за воспрещеніе имъ владъть, для проъзда, принадлежащею имъ шестою частію ръки Перервы. Отвътчики возражали, что то не ръка Перерва, а выкопанный ими водяный ровъ. Князь Псковскій Ярославъ Владиміровичь, Посадники и соцкіе посла-ЛН Княжого Боярина Михаила Чета, да Клименту сотцаго тоя воды въ Перервъ досмотрити. И Княжъ бояринъ Михаилъ да Климентъ сопкой тое воды досмотрили, да и на лубъ выписали и передъ осподою положили, да и велись полубу. Искъ Снътогорскаго Монастыря найденъ справедливымъ (Актъ Юрид. стр. 3) Нътъ Сомньнія, что Бояринъ Михайло и-соцкій Климентъ составили спорному мъсту чертежъ; ибо подобчертежи извъстны ные были у насъ въ XV въкъ (Акт. Археогр. Экспед. 1. 336,357; Татищева въ Истории Р. І. 506) Кеппенъ и Снъгиревъ подъ словомъ лубъ разумъютъ писаніе, начертанное на древесномъ лубъ; (Журн. Минист. Государ. Имущ. 1841 года N 3, ст. 23. старцы Снътогорскаго мо- | Москвитянинъ, 1841 го-

Digitized by GOOGLE

да N 5 стран. 131) Г. Бутковъ полагаетъ, что слово лубъ есть Финское lupi, соотвътствующее Латинскимъ plane, penitus, Рускимъ ясно, явственно, ибо вошедшее въ нашъ языкъ Французское слово plan, чертежь, начертаніе, заимствовано Латинскато отъ слова planus ровный, плоскій, ясный, очевидный.

Лука, морской берегъ, пространство извъстное моря, составлявшее собственность рыболова, отсюда владънія рыболововъ дълились на луки, какъ поля на четверти, луга на копны, это слово встръсобственно чается въ Двинскихъ, Обонежскихъ и Печерскихъ грамотахъ, на пр, въ Двинской грамоть 1471 года, а Низовая лука вся до моря.

Лукг... по Фински luku число, счисленіе головъ или людей, платящихъ подать. Слово сіе неимьетъ однако связи съ стръломътнымъ лукомъ, который Финны называють laukaisen. (Взято изъ статьи Г-на Буткова).

Аучшіе, средніе и молодшіе люди. Въ уставной грамоть, данной Важскимъ жителямъ 1552 года Марта 21 дня сказано: А разводить Шенкурцевъ и въ Вельску на посадь посад-

скимъ людемъ лучшимъ, средн**имъ** и молодшимъ межь себя самимь по животомъ и по промысломъ. крестьянамъ которые 8 живуть въ станькь и въ волостъхъ, лучшимъ людемъ и среднимъ и нолодшимъ разводить по томужъ по пашнямъ и по животамъ и по сохамъ. (Акты Археогр. Экспедицій часть і стр. 233). Изъ этого видно, что податныя общества раздълялись на три разряда: лучшихъ, среднихъ и молодшихъ людей. Молодшіе происходять не отъ молодыхъ лътъ, но отъ своего состоянія и отъ того вліянія, которое они имъли на общественныя дъла.

Лучиться, случиться.

Алдь, лядо, нияменное луговое мъсто, пустое поле.

Меклосл, медленно было. Мешкота, замедленіе.

Мостовщина, пошлина сбиравшаяся запровозы по мостамъ (Коших. 83).

Мытника, сборщикъ мытной пошлины, т. е. проважей, по Ярославовой Правдъ мытникъ былъ даже что то въ родъ маклера, предъ которынъ совершались торговыя сдълки.

Мыто, проъзжая пошлина съ товаровъ.

Мпнить, обмънять, сдълать мъну.

Наволоки, земля намытан прибоемъ ръки.

Надвлока, приданое.

Наймиты, наемники

Налъжать, принадлежать.

Нампснигій корли, кормовыя деньги. Въ древности помъщение на службу, а особенно занимавшимъ болъе почетныядолжности, называлось кормленіемъ. Оно было двоякое: или съ дълъ, или съ помъстныхъ земель. Судебн. 7988 г. ст. 62-й сказано: А Бояромъ и дътямъ Боярскимъ судити, за которыми кормленіе съ судомъ; (стат. 65.) А отъ правыя грамоты имати Боярину или сыну Боярскому, за которымъ кормленіе съ судомъ Боярскимъ, отъ печати съ рубля по 15-ти денегъ, то ему и съ тіуномъ; да Дьяку его, который грамоту напишетъ, имати отъ письма съ рубля по Зденьги, (ст. 68). А которому Намъстнику даны въ кормленіе волости и пр. Въ Указъ 7964 г. Сентя. бря 20, между прочемъ сказано: А Бояръ и дътей Боярскихъ и всъхъ воиновъ устроилъ, (т. е. Государь) кормленіями (помьстьями), праведными урови, ему же достоить по

отечеству ипо дородству; а городовымъ въ четвертый годъ, а иныхъ въ третій годъ денежнымъ жалованьемъ. Впрочемъ иногда взыскивались эти деньги вдругъ, что видно уставной Двинской изъ грамоты 1556 г. Сент. В'Ь которой вслъдствіе прошенія Двинянъ сказа-Намъстникомъ но: еси своимъ Двинскимъ и ихъ Тіунамъ судити и кормовъ и всякихъ своихъ доходовъ имати и доводчикомъ и праведчикомъ ИХЪ ВЪЬЗЖАТИ КЪ НИМЪ не вельлъ. А за Намъстничи и за ихъ пошлинныхъ людей и за всякіе доходы вельлъ еси ихъ пооброчити, давати имъ въ нашу казну въ Москвъ съ сохи по двадцати рублевъ въ Московское число, да пошлинъ по два алтына съ рубля, опрочь ямскихъ денегъ и посошныя службы и обежныя дани и городоваго дъла и иныхъ нашихъ пошлинъ.

Напрасно, вдругъ.

Напроваживать, наводить, подсылать.

Невпрники правдь, крестному цълованью, не ис-. полнившіе крестнаго цълованья. Примъч. къ Пск. Льтописи.

Необыгайный, не опытный, непривычный (Коши. 41). Digitized by GOOg[e

Ногата, монета.

Ношка, доля (Навлюд. 1837 г. N 18 стр. 233).

Обовнавать, освъдомляться (примъч. къ Пск. льтоп.)

Объльный, предметъ, за который внесенъ окупъ, отсюда объльныя земли, земли съ которыхъ не взимаются подати, потому, что сумма равияющаяся ежегодному платежу податей уже внесена напередъ.

Огурника. Въ поручной записи, писанной 4 Сентября 1524 года сказано: и а д ъ л ь е монастырское намъ (крестъянамъ) дълати ни въ чемъ не огурятись. « По Фински huria безпечный, праздный, huora lainen своевольный, ослушникъ. (Смотр. Г-ил Буткова).

Одерны, употреблялось это слово въ смыслъ въчнаго, полнаго правовладънія.

Опала, означала жестокій гнъвъ Царскій, немилость на кого либо съ увольненіемъ отъ двора, а иногда съ заточеніемъ и съ потерею имънія.

Орудье, средство, способъ, дъло.

Осадные дворы, такъ назывались дворы уъздныхъ жителей, строившіеся въ городахъ на случай неиріятельскихъ набъговъ. Остроез, большой льсь. Остоежся, купч. 1568 года: »да не доъховъ варницъ остоежъ пожня... а не доъхавъ Юрьевскіе Варницы пожни четыре остояжъ и въ горъ на Угъ наволокъ два остояжъ, сънокосятъ (Акт. Юрид. N 83) очевидно остоежъ назывался лугъ сънокосный.

Отарица, отарица и копа, упоминаемыя въ Русской Правдъ, изъ коихъ издатели этой Правды первую сочли за мьсячный кормъ, вторую за денежную a плату, Г. Бутковъ производить отарицу оть Финскихъ словъ atra, aatra, aага, означающихъ плугъ или соху; копу же принимаетъ просто за копну хльба, отдьляемую обыкновенно рабочему за его трудъ

Отговаривать, отклонять, отводить (Коших. N 39).

Пасозокъ, особое судно ръчное, на которомъ помъщалась тяжесть ста возовъ зимнихъ (грам. 1465 года, А. А. Э. Т. I N 78).

Пакость, вредъ.

Пализ. Въ Бълозерской писцовой книгъ 1674 г. сказано: «съ старогородскихъ и Шехонскихъ и Заустейскихъ старыхъ и новыхъ посадскихъ розчистей съ 91 пожни, да Digitized by Google дву кулить по межамъ, и съ ласу и съ болота, и съ палмъ оброку 50 рублевъ (Ак. Юрид. ст. 257). По Фински раlias голал, ни чего не производящая земля. (Ваято изъ статъи Г. Буткова).

Память, указъ.

Памятить, помнять.

Перевара. Въписцовыхъ книгахъ Корельскаго увзла, составленныхъ въ1596 году сказано: въ Сакульскомъ (Саккола) погость Великаго Князя деревни оброчныя Мартемьяновскія Өеоклистовы въ Святской (Пюге-ярви, т. е. Святое Озеро). переварь деревня Кимерви V озера у Кимерви (Кимаярви); Въ Кирьяжскомъ (Курки юки или Кроноборгскомъ) погость Великаго Князя волости; за Намъстникомъ за Корельскимъ Кулолаская перевара. По Фински perae край, конець, wara выше иниже. Слъдовательно перевара вначить конець поименованнаго озера, (Ввято изъ статын Г. Буткова).

Перелога, поле, которое перестали пахать, имогда даже поросшее мелкимъ кустарникомъ. Въ грамотахъ югозападной Руси для этого былъ особый юриди зесній терминъ заросль.

Пауга, Новгородская

мъра земли, содержащая въ себъ двъ сохи, слъдовательно шесть обежъ.

Погость, Новгородское раздъление пятинъ, погостъ собственно ровнялся Московской волости и состоялъ изъ нъсколькихъ селъ и деревень, имъвшихъ одну управу и одного начальника.

Подсяка, мьсто, гдэ вырубленъ лъсъ (Ак. Юри. N 83).

Полузобенье, въсы городскіе, или мъсто гдъ они находились. (Примъч. къ Исковской лътописи Професс. Погодина.)

Половника, который пашетъ изъ половины того, что выростетъ на пащнь.

Поминки, подарам.

Полгище, мъра земли у рыболововъ и звъролововъ.

Поскотина, земля навыгонъ скоту (Ак. Юрид. N 71).

Пополнка, добавокъ (Ак Юрид. N 84).

Потуга. Въграмоть 1305 года сказано: кто купецъ пойдетъ во свое сто, а смердъ пойдетъ въ свой погостъ. То же сказано и въ грамоть 1327 года, но подъ 1434, 1456 и 1471 годами написано: потягнетъ въ свой потугъ. Въ Финскомъ языкъ роцтал, с 10 риціи, значить связывать, совокуплять воедино, приобщать, прикраплять. Сладственно по мнанію Г. Буткова тягнуть въ свой потугь есть тоже, что идти въ свое масто, въ свою волость, въ свою деревню; участвовать во всахъ тамощнихъ повинностяхъ. Но не скоръе ли ато значитъ потянуть въ свое тягло?

Пожил, Сънобосъ.

Попригожеству, по благоразсмотрънию.

Поранье, раннее утро. Порубленный, заточенный, т. е. посаженный въ порубъ. (Примъч. къ Псковской лътописи).

Послуха, свидътель.

Посоха, родъ ополченія, милиція.

Правежи, древнее взысканіе податей и долговъ посредствомъ битъя палками по пятамъ.

Приставныя памяти были родъ повъстокъ, съ которыми посылались приставы за отвътчиками для вызова ихъ къ суду. Приставъ, отыскавъ отвътчика, давалъ его на поруки, для чего собирались поручныя записи, (Суд. ст. 44 и 49, Улож. глав. Х, ст. 100, 119 и 157; глав. XVIII ст. 46).

Противень, копія. Прожитокъ, что то въ

родъ пансіона, часть помъстья, оставляемая жень и малольтнымъ дътямъ по смерти служилаго человъка, а также часть помъстья оставляемая за стариками, которые уже сдълались не способными къ службъ.

Пуля, пуло самая мелкая мъдная древняя монета. Нътъ ни пула, то есть, ни полушки денегъ.

Плтал деньга, особая подать, состав*и*явшая пять процентовъ.

Илтина, пятая доля Новгородскаго узада, раздэлявшаяся прежде на ряды, а потомъ на погосты.

Разруба, разкладка податей между жителями одной волости.

Развиаленуеть, старые знаки уничтожить, а виъсто оныхъ новыя положить (Прав Рус. глав. Х ст. 1).

Рель, луговой покосъ. (Смотр. обозръніе Кор. Роземкамфа, примъч. къ стран. 126).

Ригахь, мъсто пригороженое къ овину (Акт. Юридич. N 87).

Разверстанів, расчисленіе.

Розгисть, поле назначенное подъ пашню на мъстъ, гдъ вырубленъ лъсъ и выдраны уже его корни. (Ак. Юр. N 85).

Ролейный, пахатный (Прав. Русс⁴ глав. IV ст. 2).

Рота, присяга (тамъ же § 10).

Рубъжника, поединщитъ (Истор. Сворн. часть II стр. 10).

Разань, мелкая монета (Правд. Руск. § 5).

*Ржев, ли*хва, ростъ (тамъ же § 29),

Рядв, ряда, договоръ, условіе, постановленіе (Пра. Русск. глав. XXIV ст. 1, глав. XIX ст. 3).

Рлдя, древній Новгородскій раздълъ пятинъ, въ послъдствіи замънившійся погостомъ.

Рядныя, вговорныя записи (Судев. ст. 137).

Ряса, топь, болото.

Самосуда, самосудомъ считалось, на прим. когда кто поймавъ вора на дълъ, отпускалъ его, не объявя отомъ на передъ судьъ, смотр. грам. В. К. Іоанна Васильевича Двинскимъ Тіунамъ, помъщенную въ Русскихъ доетопамятностяхъ.

Свада, ссора, побранка (Прав. Русск. § 4).

Сводь, огная ставка (Пр. Русск. § 18).

Селза. Въ отводной на земли Важицкому и Юрьеву монастырямъ 15 Іюня 1505 года написано: отъ лычныхъ горъ по селгамъ прямо въ Кукоозерское соломя, (Акты Юрид. ст. 164) по Фински selcoinen, пустыня, мъсто необитаемое. (Взято изъ статъж Г на Буткова).

Сенаника, сунодикъ, монастырская книга, въ которой записывали для поминовенія имена выладчиковъ; ихъ называли: 1) Сенаникъ подстънной, который привъщивался на стънь близь жертвенника и прочитывался во время проскомидіи и 2) вседневный списокъ; З) литейный сенаникъ, гдъ вциимена владчисывались ковъ, по которымъ должно служить литіи; 4) кормовой, въ **БОТОРЫЙ** вносились имена вкладчиковъ, дабы въ дни памяти ихъ была пъта панихида и ставилась трапеза братіи для поминовенія.

Серебрякика, кростьянинъ, который воздълываль вемлю за забратыя у помъщика деньги на обзаведение хозяйства.

Сестригь, сынъ, сестры. Сеунга, гонецъ.

Сколока, копія съ записки.

Соха. Соха была самая древнъйшая мъра въ Россія, извъстная еще въ 885 году; ибо въ этомъ году, Радимичи согласились давать дань Русскимъ по шляху съ сохи (И. Г. Рос. томъ П стро 126). Соха имъла, какъ кажется, въ прежнія врежена самое общирное значеніе, по ней измърялся трудъ, а слъдовательно и пънностъ его. Она, какъ общій представитель труда абмледъльческаго, обратилась послъ въ мъру протижения, а напослъдокъ назнание ото едвали было не общимъ мъриломъ въ опредъленія величины нещей.

Дальньйшее значение сохи, кромьновемельной, было сладующее: лавка, неводь, кузища, кожевенный чань считались за соху, ладья за двъ сохи (Смотр. Ист. Гос. Рос. Н. М. Каража. томъ V стр. 269); въ соку полаталось 64 двора (смотр. примъч. 278 въ IX тому Ист. Гос. Рос.). Изъ отписан Вычегодцевъ Декабри 24, 1608 года видно, что въ жалую сошку тамъ съется по 80 четвертей (Акты Арх. Эксп. том. П стр. 189). Въ Новгородской грамоть (1437) названа работа двумя лошадьми съ припряжкою плугъ, который равнялся двумъ сохамь, 4 пъшехода одной сохъ, одинъ по-AOBHMET $\frac{1}{2}$ COXE, (CMOTP. прим. Професс. Морош--жина къ опыту Истор. ЗАК. СТР. 149). И накожецъ отъ сохи произощ-

ло слово посоха, означающее рать, какъ объясняетъ М. П. Погодинъ и П. М. Строевъ (смотри Псков. Льтоп. стр. ХХ, ключь къ Ист. Гос. Рос. томъ II, стр. 284); а иногда родъ ныньшняхъ **Ca**перовъ, въ обязанность коихъ входили поправка мостовъ, окопы дорогъ, валовъ. Доказательства тому: льтописець говорить: «Въ посоху пойдоша сами (Псков. Льт. стр. 20); а въ Пскова байдаки, лодьи большой по-СОХОЙ ТЯНУЛИ (ТАМЪ ЖЕ) Поль Полоцкомъ посохи было пъшей и коневой 80.900 челов. Изъ Пскова (К. В. ВАС. Іолн. послалъ) К. Ив. Шуйскаго со Псковскою силою и съ нарядомъ и съ пищальники и съ посохою. Βъ другомъ мъстъ сказано: а (1448)Новгородцы посохи много послаша, Себежа новаго дълати. ---Столь обширное значеніе сохи было причиною, что въ древнихъ документахъ, по большой части, подати и повинности опредълялись сохами. Впрочемъ надобно соэнаться, что въ послъдствіи времени были накоторыи изманенія въ платежь податей. Соломя. Въ отводной на земли Вяжицкому и Юрьеву конастырянъ 15 Іюня 1505 года написано: (прошан межу).... отъ Лычныхъ горъ по селганъ прямо въ Кукоозерское селомя въ большое, отъ Кукоозерскаго солмяни прямо на Тетеревинской мокъ, на островокъ къ Шаль ръкъ (Акты Юрид. ст. 164). По Фински salnai заливъ, проливъ. (Взато изъ статъм Г.Буткова).

Спрятать дворъ, -- снеоти дворъ.

Срока соркоша, назначили срокъ.

Срубить съ 10-ти сохъ человъвъ конной, или не рубленые люди, охочій человъвъ не поразрубу, выратаютъ нынъщній рекрутскій наборъ и поступленіе маслужбу безъ о̀череди.

Стакя, часть волости, состоящая изъ нысколькихъ селъ и доревень. (Писц. кн. Твер. 1540 г.).

Судя съ голови, съ начала.

Сискать, сдълать слъдствіе, изслъдовать, разобрать.

Теся, потесь. Въ судномъ спискъ 25 Апръля 1504 года сказано: потесы клали отъ Сусельскихъ деревень.... тъ потесы клали мы... и монастырскіе крестьяне съ нами же потесы клали... отводчики вельли тесати потесы, а граней класти не вельли и ямы конати. Въ раздъльной Князей Кемскихъ на отчину, илсанной -7 Октября 1520 года, сказано: а розъвздъ и межи земли и деревнямъ ръкою Погорьлкою вверхъ ĤА Погорельское прудище, да прямо тесолъ на Тонковскія воротща, да подль оськъ на сосну съ гранями, (Акт. Юрид, ст. 22 и 276. Авт. Истор. I, 311). По Фински tyssåån отсъкаю, обрубаю. Слъдственно тесь означаетъ межевой знакъ, просъку. (Ваято изъ ст. Г. Бутк.)

Терять, губить.

Толки-переводъ.

Третей, посредникъ.

Третвикь, третья доля десятины, треть четвертя, треть осмины.

Пол-третья, два съ половиной.

Тлнуть, идти въ разкладку податей.

Уговорщикь, подрядчикъ. Урогище, твавание мъ-

ста, (Ан. Юр. N 83).

Усады, порядки домовъ (Сынъ Отеч. 1833 года N 1 стр. 20).

Угугг, перегородка черевъ ръку для рыбной ловли, въ иныхъ грамотахъ онъ называется заколокъ, въ другихъ ъзомъ, язокъ.

Цренз, сковорода соловаренная. (смотр. Арцыб. т. III, стр. 228).

Чернокунци. Въ писло-Digitized by GOOgle выхъ внигахъ Корельскаго уъзда XVI въка, на которыя выше делаланы были ссылки, сказано: въ Городненскомъ "города Ко-Великаго рела) HOPOCTS Князя деревни Чернокунскіе, что были за Вла-(Новгородскимъ), лыкою а нынь приданы Намьст-Корельскому. Въ HHRV томъ же погость Великаго Князя деревня въ Чернокуньской въ Тиврь (деревня Тіурисъ) — Въ Ровдужскомъ (Раутусь) погость Великаго Князя Чернокунцы, что были за Владыкою, а нынь придалъ Князь Великій Намъстнику Коръльскому. По Фянски sortta черный, kynnan орю, пашу, возземлю; kunnò азлываю вспаханное поле. Слъдовательно Чернокунцы были

то же что черносошные крестьяне. (Вз. изъ ст. Г. Буткова).

Чища, мъсто разчищенное въ лъсу для пашни или для другихъ хозяйственныхъ распоряженій.

Чищенина, сънокосъ по разчищенному льсу между пнями, (Ак. Юрид. N 96).

Шеломя - Шаломя. Въ словъ ополку Игоревъ сказано: о Русская вемле! уже за шеломянемъ еси. Въ лътописи подъ 1185 и 1380годами «Наворопницы (передовые) перешедше

Хороль (рьку) взыдоша на шоломя, глядая, гдь уврьти я (Половецкаго Кончака). се Мамай . . . взыде намъсто высоко на шюломя, и ту ста, хотя видъти кровопролитіе. Въ примъчаніяхъ на Слово ополку Игоревъ, напечат. въ Въстникъ Европы 1821 года N 21, доказано, что шеломя означаетъ холмъ: курганъ. По Фински selka хребетъ, maki гора, холжь по Лопарски soloi хребетъ горы. (Взято изъ стат. Г. Буткова).

Амскіл деньги. Въ древнихъ грамотакъ вообще упоминается объ ямскихъ деньгахъ, поступавшихъ на содержаніе тогдашней почты или гонцевъ. -Этоть зборь быль самый вначительный, какъ по причинь дурнаго состояния дорогъ, такъи помалонаселенности Россіи. О значительности этого сбора можно судить по прилагаемой въдомости сошнаго цисьма, а также и по жалованной грамоть, данной .Переяславскимъ рыболовамъ 1588 года, Сент. 9, которая освобождала ихъ отъ платежа ямскихъ денегъ на два года, по причинь скудости, и коихъ они платили по 11 руб. 25 алтынъ съ полу-сохи. Это самое побуждало мно-

духовныхъ властей испрашивать у Государей изключительныхъ привиллегій на освобожденіе, при- | скихъ денегъ.

гіе монастыри и вообще | надлежавшихъ имъ имъній отъ платежа нъкоторыхъ податей и въ особенности отъ взысканія ям-





BTI BISTHEIK. KH3ACH igonugano somunu Zamino tomozaraine at and soprion примаринатоло арешопания порети Eructuaso nouori (Ap) nounyou o a onega TAMMARDAEUR (TTOEEsconde Cop) (0) 100 7000 4000 @ MARKINO ת A MINIB ПОЛ EN EN TEN CO 1 . 40 TE A LEHUNO QUARCO Office Our Terran u ATTO E Dar H A LA TUNE GAAT 4 MOT E AD NE иотино () то ли С С иланию панисто сагии чистрицанию пе (пр лашно Дкузе « АДУша пашнилполешер (тоген сбная ДА ца ще (токопе (р) поссарело Срелино нани



176 cmp.19 म(१ वे NTOH MICHOWY TILIUY ginp CG าง (สอีแงน า a no haz แน สันดสราง () ส po mpour MYTTOS AH LAQUOPHUN sa MOHA TTG: PA aptur 1 mm , N TTY 1 anyer 110 moi l.t Noch & TTO THE ME TO Строни Строни omopule (omjul) OHBE AUEROCM (DE OF 66 кицио лирх д = Городен נ π μ μ (יא ο πρи το κ א ס א ס א ב 556 MYTTA

. .

•

-

.

.

,



п Дьяку Тимашеву и 71853 Декаб-

.

.

.

.

· · · ·


· .

ымъ		Окладъ не служилымъ Новикамъ.						
		Окладъ земли.						
_		Стать ж.						
_	5.	1.	2.	3.	4.	5.		
-	ти.	Чe	<u>т</u>	Be	<u> </u>	ти.		
>	0	300	250	200	150	100		
	150 150	 	_	-	-	-		
>	100	2 50	200	150	100	80		
	0	-	-	-	-	0		
)	70 80 0	200 	150 — —	100 — —	' 70 — 0	50 0		
)	5 <u>0</u>	150 —	100 —	70 80	50 `0	40 0		
þ	40							
	ан, чт п Дъя			атей I		·		

,

Digitized by Google

7



,

•

.

Къ страницъ 106.

владънія.

		ro	За тъмъ		0.0		
		1		разнаго ро-	Общее число дачь и		
		ro		состоящихъ	земли по межеванію		
	3			нственномъ	въ каждой Губерніи.		
			Вла	адъніи.	вы камдон і убернія.		
		во	Число	Количество	Число	Количество	
			дачъ.	земли.	дачъ.	земли.	
I]]	5 99	1245	5,010,251	1737	3,593,650	
2	ł	5 14	5950	2,482,261	1.1,112	4,038,275	
3		62	6204	33,094,580	15,672	35,327,342	
4]]	77	628	3,013,975	1441	6,824,252	
5		24	2872	13,372,454	2952	13,535,278	
6		646	892	5,365,243	1136	6,172,589	
7		11	3570	1,657,395	6563	2,785,106	
8		88	2074	4,715,382	2624	5,688,570	
9	1	225	6990	3,759,481	16,110		
0		916	1118	783,461	2748	3,409,377	
I		01	1327	2,800,785	1847	3 ,77 8 ,886	
2		662	5625	2,116,358	7781	2,935,720	
3		45	1961	2,679,319	3584		
4		-53	7555	6,171,801	16,407		
5		222	1540	15,290,799	1855		
6		889 801	1346	26,576,967	1662	28,034,856	
7		664	1910	1,579,880	4177	4,040,544	
8		617	916	1,683,914	1702	3,492,531	
9		800	11,945	2,746,451	16,603		
0		004 161	2073 2186	1,136,44 <i>7</i> 1,343,845	5574 4623		
1 2		548	2100	1,040,045 17,055,816	4023 2765		
:2	•	944 944	2242 1616	4,540,159	2504		
4		944 899	4016	2,798,963	6 ₇ 6 ₇	4,868,862	
5		999 958	1532	3,439,008	2746	5,896,966	
6		161	10,097	5,218,174	16,856	5,401,335	
7		381	2693	1,297,905	5694	2,719,786	
8	1 4	n 1	0.0 7	0 /0/	-	- 0 0	
9		513	1318	5,330,950	1541	6,136,963	
íŏ		946	7493	1,533,119	15,9 ³ 7	3,049,065	
		52	102,597	175,671,627	185,007	2,990,098 6,136,963 3,049,065 228,481,679	
	-	убеј	ній, въ к	оторонь нахо)-)-	Diaitized by	
		дов	ументовъ Ч	Іертежнаго Арх	нва Межев.	Канд.	


.

. . .

•

ł

Digitized by Google



.

Къ страницъ 147.

номъ

рахъ и вотчинна и посадомъ, какъ этхъ людей, иднвмъ избушкамъ тхъ и слобожан масшеровыхъ и ра денежнымъ

	•						
сяти- ны.	Вити. СС	Монас- тырской худой вемли чет.	DT- ER DU.	Слобод- сків дворы. 	Бобыль- свіе дворы. ЦŽ	платежемъ	, ,
та 25 нелу.	уч ВГ св полу.	р й	Γ.α 		۲. کړ	га НГ га и. д. дов.	
μ4 ΛΑ 	12 H H C3 VETADO.	Öe .	••••	на КЗ 5683 третя.	 N	гд да ва. ез полу гд д дет.	
га El 20.77 2 20.57чет.	га Г съ колучет,	га оснаново ЛЗ		ра ГГ съ третъю.	-	ра ра Дал. Г ден. съ кортвою или съ друмя пулы, а мортна вся.	
			-н	a Kpecm	ижина.		tized by Google

